



**ПОСТАНОВЛЕНИЕ
ПРАВИТЕЛЬСТВА КАБАРДИНО-БАЛКАРСКОЙ РЕСПУБЛИКИ
КЪЭБЭРДЕЙ-БАЛЪКЪЭР РЕСПУБЛИКЭМ И ПРАВИТЕЛЬСТВЭМ И
УНАФЭ
КЪАБАРТЫ-МАЛКЪАР РЕСПУБЛИКАНЫ ПРАВИТЕЛЬСТВОСУНУ
БЕГИМИ**

12 февраля 2021 г.

№ 15-ПП

г. Нальчик

**О внесении изменений в постановление Правительства
Кабардино-Балкарской Республики от 26 февраля 2000 г. № 75
и об утверждении положений о памятниках
природы регионального значения**

Правительство Кабардино-Балкарской Республики
постановляет:

1. Утвердить прилагаемые:

изменения, которые вносятся в постановление Правительства Кабардино-Балкарской Республики от 26 февраля 2000 г. № 75 «Об упорядочении организации учета и охраны особо охраняемых природных территорий, расположенных в Кабардино-Балкарской Республике»;

Положение о памятнике природы регионального значения «Хазнидонская теснина»;

Положение о памятнике природы регионального значения «Суканская теснина»;

Положение о памятнике природы регионального значения «Черек-Балкарская теснина»;

Положение о памятнике природы регионального значения «Черек-Безенгийская теснина»;

Положение о памятнике природы регионального значения

«Тызыльская теснина»;

Положение о памятнике природы регионального значения
«Чегемская теснина»;

Положение о памятнике природы регионального значения
«Чернореченская впадина»;

Положение о памятнике природы регионального значения
«Молокановская впадина»;

Положение о памятнике природы регионального значения
«Екатериноградская впадина»;

Положение о памятнике природы регионального значения
«Урочище Таркан»;

Положение о памятнике природы регионального значения
«Урочище Подкова»;

Положение о памятнике природы регионального значения
«Урочище Куртимас»;

Положение о памятнике природы регионального значения
«Урочище Эрокко»;

Положение о памятнике природы регионального значения
«Пойма реки Малка, между селом Куба и станицей Солдатская»;

Положение о памятнике природы регионального значения
«Дуб А.С. Пушкина».

Председатель Правительства
Кабардино-Балкарской Республики



А.Мусуков

УТВЕРЖДЕНЫ
постановлением Правительства
Кабардино-Балкарской Республики
от 12 февраля 2021 г. № 15-ПП

ИЗМЕНЕНИЯ,
которые вносятся в постановление Правительства
Кабардино-Балкарской Республики от 26 февраля 2000 г. № 75
«Об упорядочении организации учета и охраны особо охраняемых
природных территорий, расположенных в Кабардино-Балкарской
Республике»

1. Наименование изложить в следующей редакции:
«Об упорядочении организации учета и охраны особо охраняемых
природных территорий Кабардино-Балкарской Республики».
2. Пункт 1 изложить в следующей редакции:
«1. Утвердить перечень особо охраняемых природных территорий
Кабардино-Балкарской Республики.»
3. Пункты 2 и 3 признать утратившими силу.
4. Пункт 4 дополнить словами «, за исключением положений,
предусматривающих установление категорий и режима особо
охраняемых природных территорий, перечень которых утверждается
постановлением Правительства Кабардино-Балкарской Республики».
5. В перечне особо охраняемых природных территорий
Кабардино-Балкарской Республики федерального и регионального
значения по категориям, утвержденном указанным постановлением:
 - а) наименование изложить в следующей редакции:
«Перечень особо охраняемых природных территорий
Кабардино-Балкарской Республики»;
 - б) графы «Статус» и «Ведомств. принадлежность» исключить;
 - в) разделы «Заповедники», «Национальные парки»,
«Лечебно-оздоровительные местности и курорты» признать
утратившими силу.


(Шабалов И. П.)

УТВЕРЖДЕНО
постановлением Правительства
Кабардино-Балкарской Республики
от 12 февраля 2021 г. № 15-ПП

ПОЛОЖЕНИЕ
о памятнике природы регионального значения
«Хазнидонская теснина»

I. Общие положения

1.1. В соответствии с Федеральным законом от 14 марта 1995 г. № 33-ФЗ «Об особо охраняемых природных территориях» и постановлением Совета Министров Кабардино-Балкарской Автономной Советской Социалистической Республики от 4 апреля 1978 г. № 180 «Об утверждении ряда ценных природных объектов республики памятниками природы» природный объект естественного происхождения «Хазнидонская теснина» является особо охраняемой природной территорией – памятником природы регионального значения.

1.2. Памятник природы «Хазнидонская теснина» входит в перечень особо охраняемых природных территорий Кабардино-Балкарской Республики, утвержденный постановлением Правительства Кабардино-Балкарской Республики от 26 февраля 2000 г. № 75 «Об упорядочении организации учета и охраны особо охраняемых природных территорий Кабардино-Балкарской Республики».

1.3. Памятник природы «Хазнидонская теснина» создан и функционирует в целях сохранения уникальных, невозполнимых, ценных в экологическом, научном, культурном и эстетическом отношениях природных комплексов.

1.4. Памятник природы «Хазнидонская теснина» обеспечивает решение следующих задач:

- сохранение природных комплексов в естественном состоянии;
- восстановление ценных в хозяйственном, научном и культурном отношениях, редких и исчезающих видов растений;
- сохранение мест произрастания с оптимальными экологическими условиями для жизнедеятельности охраняемых видов растений;
- осуществление экологического мониторинга;
- выполнение научно-исследовательских работ по изучению объектов растительного и животного мира;
- создание условий для поддержания рекреационного потенциала занятой территории;

экологическое просвещение населения.

II. Сведения о площади, местонахождении и границах памятника природы «Хазнидонская теснина»

2.1. Площадь памятника природы «Хазнидонская теснина» - 120 га.

2.2. Памятник природы «Хазнидонская теснина» расположен на территории Лескенского муниципального района Кабардино-Балкарской Республики, в долине реки Хазнидон. Хазнидонская теснина пересекает Скалистый хребет горной системы Центрального Кавказа юго-западнее села Ташлы-Тала, протяженность теснины 4 км.

2.3. Границы памятника природы «Хазнидонская теснина».

Северная граница. От северо-восточной оконечности горного хребта граница идет на юго-восток, пересекает реку Хазнидон, далее идет до края теснины в лесном массиве.

Восточная граница. От края теснины в лесном массиве граница поворачивает на юго-запад и идет по краю теснины до лощины, расположенной в 130 метрах от серпантина на горной дороге.

Южная граница. От лощины, расположенной в 130 метрах от серпантина на горной дороге граница поворачивает на северо-запад, пересекает реку Хазнидон и идет до края теснины, расположенной северо-восточнее сухого русла.

Западная граница. От края теснины, расположенной северо-восточнее сухого русла, граница поворачивает на северо-восток и в общем северо-восточном направлении граница идет до северо-восточной оконечности горного хребта.

2.4. Границы памятника природы «Хазнидонская теснина» обозначаются на местности предупредительными аншлагами и информационными знаками.

2.5. Сведения о характерных точках границ памятника природы и схема расположения границ памятника природы приведены в приложении к настоящему Положению.

III. Организация, осуществляющая управление памятником природы «Хазнидонская теснина»

3.1. Управление и контроль деятельности памятника природы «Хазнидонская теснина» осуществляет уполномоченный исполнительный орган государственной власти Кабардино-Балкарской

Республики в области охраны окружающей среды – Министерство природных ресурсов и экологии Кабардино-Балкарской Республики (далее – Минприроды КБР).

3.2. Обеспечение функционирования, соблюдение режима особой охраны, сохранения и воспроизводства объектов животного и растительного мира в отношении памятника природы «Хазнидонская теснина» осуществляет государственное казенное учреждение «Дирекция особо охраняемых природных территорий Кабардино-Балкарской Республики» (далее – ГКУ «Дирекция ООПТ КБР»).

IV. Режим особой охраны памятника природы «Хазнидонская теснина»

4.1 На территории памятника природы запрещается всякая деятельность, влекущая за собой нарушение сохранности памятника природы, в том числе:

промысловая, любительская и спортивная охота, лов рыбы и иные виды пользования животным миром, за исключением:

охоты в целях осуществления научно-исследовательской деятельности, образовательной деятельности;

охоты в целях регулирования численности охотничьих ресурсов;

охоты в целях акклиматизации, переселения и гибридизации охотничьих ресурсов;

нахождение на территории памятника природы лиц с оружием (за исключением специально уполномоченных должностных лиц при исполнении ими служебных обязанностей), боеприпасами, взрывчатыми веществами, собаками, ловчими птицами, капканами и другими средствами охоты либо с добытой продукцией охоты, за исключением лиц, имеющих разрешение, выданное администрацией ГКУ «Дирекция ООПТ КБР»;

все виды рубок древесно-кустарниковой растительности, за исключением выборочных санитарных рубок древесных насаждений, пострадавших в результате пожаров, ветровала либо поврежденных вредителями;

добыча воды из поверхностных источников (водоемов, водотоков) или подземных водных горизонтов;

проведение несанкционированных раскопок;

проведение работ по геологической разведке недр, разработке полезных ископаемых;

распашка земель;

строительство зданий, строений, сооружений, дорог, трубопроводов, линий электропередач и иных коммуникаций;
разведение костров вне специально отведенных и оборудованных мест;

выжигание естественной растительности;
применение химических средств защиты растений, горюче-смазочных материалов и взрывчатых веществ;
разорение муравейников, гнезд, нор и прочих жилищ диких животных;

промышленная заготовка ягод, грибов, лекарственно-технического сырья, древесно-веточных кормов;

движение любых механических транспортных средств вне дорог общего пользования (за исключением случаев проведения поисково-спасательных работ, тушения лесных пожаров), а также мойка автотранспорта;

любые виды загрязнения территории, включая промышленные выбросы, замусоривание территории, захоронение мусора, устройство свалок и скотомогильников.

4.2 Все собственники, владельцы и пользователи земель в границах памятника природы принимают на себя охранные обязательства по обеспечению сохранности природных и историко-культурных объектов.

4.3 Лица, виновные в нарушении установленного режима особой охраны памятника природы, несут ответственность в соответствии с законодательством.

4.4 Режим особой охраны памятника природы учитывается при разработке документов стратегического планирования, землеустроительной документации и водохозяйственных балансов.

V. Режим использования земельных участков памятника природы «Хазнидонская теснина»

5.1. Создание памятника природы «Хазнидонская теснина» не влечет за собой изъятия земель у собственников, владельцев и пользователей земельных участков.

5.2. Собственники, владельцы и пользователи земельных участков обязаны соблюдать установленный режим памятника природы «Хазнидонская теснина».

VI. Допустимые виды использования памятника природы «Хазнидонская теснина»

6.1. На территории памятника природы «Хазнидонская теснина» допускаются:

 пробывание граждан с обязательным соблюдением установленного режима особой охраны;

 заготовка и сбор для собственных нужд дикорастущих плодов, ягод, орехов, грибов, других пригодных для употребления в пищу лесных ресурсов, а также недревесных лесных ресурсов, за исключением дикорастущих растений, их плодов и семян, виды которых занесены в Красную книгу Российской Федерации и Красную книгу Кабардино-Балкарской Республики;

 фенологические и зоологические наблюдения;

 организованный экологический туризм и экскурсии;

 проведение выборочных санитарных рубок древесных насаждений, пострадавших в результате пожаров, ветровала либо поврежденных вредителями;

 заготовка дров для нужд местного населения при проведении санитарно-оздоровительных мероприятий леса;

 проведение противопожарных мероприятий;

 проведение биотехнических мероприятий, связанных с регулированием биологической емкости угодий;

 сбор ботанических, зоологических, геологических коллекций по специальным разрешениям, выданным в установленном порядке;

 проведение научных исследований, мероприятий по экологическому просвещению и природоохранной пропаганде.

6.2. Эколого-просветительская деятельность, осуществляемая на территории памятника природы «Хазнидонская теснина», должна быть направлена на воспитание бережного отношения к природе, рационального использования ее богатств.

6.3. На территории памятника природы «Хазнидонская теснина» допускается ведение хозяйственной деятельности, не противоречащей целям и задачам, для которых он создан.

6.4. По согласованию с ГКУ «Дирекция ООПТ КБР» допускается:

 создание инфраструктуры экологического туризма для обслуживания посетителей памятника природы (возведение гостевых домов, кемпингов, глэмпингов, остановочных пунктов);

 создание условий для развития малого и среднего бизнеса, сопутствующего экологическому туризму (организация

крестьянско-фермерских хозяйств, традиционных промыслов и ремесел, производства экологически чистых продуктов, сувенирных изделий).

VII. Заключительные положения

7.1 Финансирование памятника природы «Хазнидонская теснина» осуществляется за счет средств республиканского бюджета Кабардино-Балкарской Республики и других не запрещенных законодательством источников.



(Шавыев У.Н. 30.01.21г.)

ПРИЛОЖЕНИЕ
к Положению
о памятнике природы
регионального значения
«Хазнидонская теснина»

ОПИСАНИЕ
местоположения границ памятника природы регионального
значения «Хазнидонская теснина»

Сведения о характерных точках границ памятника природы
(Система координат МСК-07)

Обозначение характерных точек границ	Координаты, м	
	X	Y
1	2	3
1	465109,22	272578,74
2	465198,96	272662,96
3	465296,35	272734,86
4	465351,60	272767,86
5	465453,06	272763,18
6	465474,77	272770,27
7	465569,76	272829,89
8	465630,84	272893,07
9	465705,87	272946,16
10	465863,86	273072,64
11	466062,87	273172,82
12	466167,73	273274,61
13	466314,10	273412,75
14	466406,78	273546,48
15	466451,16	273659,00
16	466482,96	273793,02
17	466556,75	273898,92
18	466585,99	273953,49
19	466454,28	274105,65
20	466385,08	274048,48
21	466293,99	273970,34
22	466270,94	273898,06
23	466238,58	273823,82
24	466220,20	273728,45
25	466182,29	273649,10
26	466151,54	273617,98
27	466078,89	273573,84
28	465993,86	273524,78

Обозначение характерных точек границ	Координаты, м	
	X	Y
1	2	3
29	465946,35	273486,07
30	465906,74	273432,49
31	465857,07	273395,39
32	465802,61	273370,84
33	465715,81	273350,18
34	465652,53	273366,68
35	465602,08	273373,43
36	465574,66	273369,10
37	465537,80	273351,87
38	465511,50	273322,14
39	465486,25	273245,08
40	465479,80	273204,30
41	465437,21	273116,67
42	465401,19	273090,02
43	465319,04	273036,24
44	465251,83	272973,97
45	465197,34	272928,86
46	465110,81	272919,59
47	465048,65	272892,69
48	464988,69	272872,82
49	464917,83	272838,33
50	464896,16	272817,93
51	464878,46	272775,17
52	464861,84	272738,51
53	464808,63	272727,29
54	464757,62	272700,00
55	464718,29	272660,94
56	464706,83	272654,31
57	464668,87	272650,55
58	464621,45	272620,10
59	464555,66	272559,98
60	464467,10	272463,15
61	464457,44	272425,54
62	464459,70	272359,65
63	464453,43	272355,56
64	464411,94	272358,44
65	464392,08	272355,79
66	464333,94	272335,60
67	464313,40	272322,07
68	464282,47	272288,17
69	464233,62	272250,76
70	464220,72	272236,06
71	464207,54	272202,68
72	464170,82	272204,99

Обозначение характерных точек границ	Координаты, м	
	X	Y
1	2	3
73	464151,62	272202,44
74	464100,57	272185,13
75	464076,18	272167,17
76	464040,87	272118,57
77	464034,31	272106,22
78	464016,92	272058,24
79	463983,15	272010,17
80	463952,56	271995,70
81	463930,65	271975,50
82	463911,09	271938,03
83	463887,83	271928,09
84	463875,94	271930,43
85	463823,41	271952,74
86	463787,31	271956,38
87	463742,60	271947,62
88	463730,41	271905,94
89	463730,06	271859,73
90	463701,66	271812,24
91	463628,03	271755,08
92	463569,70	271689,51
93	463439,17	271616,70
94	463564,15	271533,38
95	463598,00	271414,91
96	463636,97	271349,12
97	463677,63	271378,84
98	463821,11	271465,31
99	463975,18	271619,57
100	464027,49	271676,79
101	464127,11	271722,82
102	464170,99	271799,42
103	464242,46	271897,14
104	464321,92	271940,50
105	464418,40	272062,79
106	464555,85	272117,26
107	464663,89	272175,34
108	464743,94	272298,91
109	464844,69	272361,88
110	464966,78	272404,98
111	465048,36	272498,34
1	465109,22	272578,74

СХЕМА
расположения границ памятника природы регионального значения
«Хазнидонская теснина»



(Улавак У.Т. 20.01.2)

УТВЕРЖДЕНО
постановлением Правительства
Кабардино-Балкарской Республики
от 12 февраля 2021 г. № 15-ПП

ПОЛОЖЕНИЕ
о памятнике природы регионального значения
«Суканская теснина»

I. Общие положения

1.1. В соответствии с Федеральным законом от 14 марта 1995 г. № 33-ФЗ «Об особо охраняемых природных территориях» и постановлением Совета Министров Кабардино-Балкарской Автономной Советской Социалистической Республики от 4 апреля 1978 г. № 180 «Об утверждении ряда ценных природных объектов республики памятниками природы» природный объект естественного происхождения «Суканская теснина» является особо охраняемой природной территорией – памятником природы регионального значения.

1.2. Памятник природы «Суканская теснина» входит в перечень особо охраняемых природных территорий Кабардино-Балкарской Республики, утвержденный постановлением Правительства Кабардино-Балкарской Республики от 26 февраля 2000 г. № 75 «Об упорядочении организации учета и охраны особо охраняемых природных территорий Кабардино-Балкарской Республики».

1.3. Памятник природы «Суканская теснина» создан и функционирует в целях сохранения уникальных, невозполнимых, ценных в экологическом, научном, культурном и эстетическом отношениях природных комплексов.

1.4. Памятник природы «Суканская теснина» обеспечивает решение следующих задач:

- сохранение природных комплексов в естественном состоянии;
- восстановление ценных в хозяйственном, научном и культурном отношениях, редких и исчезающих видов растений;
- сохранение мест произрастания с оптимальными экологическими условиями для жизнедеятельности охраняемых видов растений;
- осуществление экологического мониторинга;
- выполнение научно-исследовательских работ по изучению объектов растительного и животного мира;

создание условий для поддержания рекреационного потенциала занятой территории;
экологическое просвещение населения.

II. Сведения о площади, местонахождении и границах памятника природы «Суканская теснина»

2.1. Площадь памятника природы «Суканская теснина» - 120 га.

2.2. Памятник природы «Суканская теснина» расположен на территории Черекского муниципального района (левый берег реки Сукан-Су), Лескенского муниципального района (правый берег реки Сукан-Су) Кабардино-Балкарской Республики. Суканская теснина пересекает Скалистый хребет горной системы Центрального Кавказа, юго-западнее села Верхняя Жемтала. Протяженность теснины 4 км.

2.3. Границы памятника природы «Суканская теснина».

Северная граница. От излучины лощины, в 100 метрах от реки Псыгансу, граница идет на юго-восток, пересекает реку Псыгансу и идет в том же направлении до пересечения со второй надпойменной террасой.

Восточная граница. От мест пересечения со второй надпойменной террасой граница поворачивает на юго-запад и идет в лесном массиве по второй надпойменной террасе до безымянного правого притока реки Псыгансу.

Южная граница. От места пересечения второй надпойменной террасы с безымянным правым притоком реки Псыгансу граница поворачивает на северо-запад, пересекает реку Псыгансу и идет до места пересечения гравийной дороги, реки Псыгансу и горного хребта.

Западная граница. От места пересечения гравийной дороги, реки Псыгансу и горного хребта граница поворачивает на северо-восток и идет в общем северо-восточном направлении по краю теснины до излучины лощины, в 100 метрах от реки Псыгансу.

Границы памятника природы «Суканская теснина» обозначаются на местности предупредительными аншлагами и информационными знаками.

2.4. Сведения о характерных точках границ памятника природы и схема расположения границ памятника природы приведены в приложении к настоящему Положению.

III. Организация, осуществляющая управление памятником природы «Суканская теснина»

3.1. Управление и контроль деятельности памятника природы

«Суканская теснина» осуществляет уполномоченный исполнительный орган государственной власти Кабардино-Балкарской Республики в области охраны окружающей среды – Министерство природных ресурсов и экологии Кабардино-Балкарской Республики (далее – Минприроды КБР).

3.2. Обеспечение функционирования, соблюдение режима особой охраны, сохранения и воспроизводства объектов животного и растительного мира в отношении памятника природы «Суканская теснина» осуществляет государственное казенное учреждение «Дирекция особо охраняемых природных территорий Кабардино-Балкарской Республики» (далее – ГКУ «Дирекция ООПТ КБР»).

IV. Режим особой охраны памятника природы «Суканская теснина»

4.1. На территории памятника природы запрещается всякая деятельность, влекущая за собой нарушение сохранности памятника природы, в том числе:

промысловая, любительская и спортивная охота, лов рыбы и иные виды пользования животным миром, за исключением:

охоты в целях осуществления научно-исследовательской деятельности, образовательной деятельности;

охоты в целях регулирования численности охотничьих ресурсов;

охоты в целях акклиматизации, переселения и гибридизации охотничьих ресурсов;

все виды рубок древесно-кустарниковой растительности, за исключением выборочных санитарных рубок древесных насаждений, пострадавших в результате пожаров, ветровала либо поврежденных вредителями;

добыча воды из поверхностных источников (водоемов, водотоков) или подземных водных горизонтов;

проведение несанкционированных раскопок;

проведение работ по геологической разведке недр, разработке полезных ископаемых;

распашка земель;

строительство зданий, строений, сооружений, дорог, трубопроводов, линий электропередач и иных коммуникаций;

разведение костров вне специально отведенных и оборудованных мест;

выжигание естественной растительности;

применение химических средств защиты растений, горюче-смазочных материалов и взрывчатых веществ;

разорение муравейников, гнезд, нор и прочих жилищ диких животных;

промышленная заготовка ягод, грибов, лекарственно-технического сырья, древесно-веточных кормов;

движение любых механических транспортных средств вне дорог общего пользования (за исключением случаев проведения поисково-спасательных работ, тушения лесных пожаров), а также мойка автотранспорта;

нахождение на территории памятника природы лиц с оружием (за исключением специально уполномоченных должностных лиц при исполнении ими служебных обязанностей), боеприпасами, взрывчатыми веществами, собаками, ловчими птицами, капканами и другими средствами охоты либо с добытой продукцией охоты, за исключением лиц, имеющих разрешение, выданное администрацией ГКУ «Дирекция ООПТ КБР»;

любые виды загрязнения территории, включая промышленные выбросы, замусоривание территории, захоронение мусора, устройство свалок и скотомогильников.

4.2. Все собственники, владельцы и пользователи земель в границах памятника природы принимают на себя охранные обязательства по обеспечению сохранности природных и историко-культурных объектов.

4.3. Лица, виновные в нарушении установленного режима особой охраны памятника природы, несут ответственность в соответствии с законодательством.

4.4. Режим особой охраны памятника природы учитывается при разработке документов стратегического планирования, землеустроительной документации и водохозяйственных балансов.

V. Режим использования земельных участков памятника природы «Суканская теснина»

5.1. Создание памятника природы «Суканская теснина» не влечет за собой изъятия земель у собственников, владельцев и пользователей земельных участков.

5.2. Собственники, владельцы и пользователи земельных участков обязаны соблюдать установленный режим памятника природы «Суканская теснина».

VI. Допустимые виды использования памятника природы «Суканская теснина»

6.1. На территории памятника природы «Суканская теснина» допускаются:

 пребывание граждан с обязательным соблюдением установленного режима особой охраны;

 заготовка и сбор для собственных нужд дикорастущих плодов, ягод, орехов, грибов, других пригодных для употребления в пищу лесных ресурсов, а также недревесных лесных ресурсов, за исключением дикорастущих растений, их плодов и семян, виды которых занесены в Красную книгу Российской Федерации и Красную книгу Кабардино-Балкарской Республики;

 фенологические и зоологические наблюдения;

 организованный экологический туризм и экскурсии;

 проведение выборочных санитарных рубок древесных насаждений, пострадавших в результате пожаров, ветровала либо поврежденных вредителями;

 заготовка дров для нужд местного населения при проведении санитарно-оздоровительных мероприятий леса;

 проведение противопожарных мероприятий;

 проведение биотехнических мероприятий, связанных с регулированием биологической емкости угодий;

 сбор ботанических, зоологических, геологических коллекций по специальным разрешениям, выданным в установленном порядке;

 проведение научных исследований, мероприятий по экологическому просвещению и природоохранной пропаганде.

6.2. Эколого-просветительская деятельность, осуществляемая на территории памятника природы «Суканская теснина», должна быть направлена на воспитание бережного отношения к природе, рационального использования ее богатств.

6.3. На территории памятника природы «Суканская теснина» допускается ведение хозяйственной деятельности, не противоречащей целям и задачам, для которых он создан.

6.4. По согласованию с ГКУ «Дирекция ООПТ КБР» допускается:

 создание инфраструктуры экологического туризма для обслуживания посетителей памятника природы (возведение гостевых домов, кемпингов, глэмпингов, остановочных пунктов);

 создание условий для развития малого и среднего бизнеса, сопутствующего экологическому туризму (организация

крестьянско-фермерских хозяйств, традиционных промыслов и ремесел, производства экологически чистых продуктов, сувенирных изделий).

VII. Заключительные положения

7.1. Финансирование памятника природы «Суканская теснина» осуществляется за счет средств республиканского бюджета Кабардино-Балкарской Республики и других не запрещенных законодательством источников.



(Макаев А. П. 20.01.21

ПРИЛОЖЕНИЕ
к Положению
о памятнике природы
регионального значения
«Суканская теснина»

ОПИСАНИЕ
местоположения границ памятника природы
регионального значения «Суканская теснина»

Сведения о характерных точках границ памятника природы
(Система координат МСК-07)

Обозначение характерных точек границ	Координаты, м	
	X	Y
1	2	3
1	467922,01	268519,02
2	467956,73	268553,28
3	468021,81	268582,67
4	468037,62	268593,09
5	468104,95	268654,94
6	468226,89	268784,75
7	468234,45	268794,70
8	468298,41	268900,10
9	468322,98	268930,86
10	468360,39	268949,86
11	468419,45	268967,36
12	468442,66	268980,40
13	468488,37	269021,77
14	468546,38	269046,27
15	468570,63	269065,01
16	468606,79	269112,14
17	468643,77	269133,68
18	468702,31	269163,40
19	468715,80	269172,77
20	468738,45	269193,67
21	468749,54	269207,31
22	468772,97	269246,92
23	468795,73	269278,87
24	468823,43	269307,58
25	468846,13	269311,49
26	468876,77	269315,15
27	468915,35	269314,37
28	468948,01	269324,04

Обозначение характерных точек границ	Координаты, м	
	X	Y
1	2	3
29	468973,90	269340,84
30	468988,73	269354,50
31	469020,95	269396,22
32	469048,42	269416,90
33	469087,55	269440,89
34	469132,07	269461,55
35	469151,70	269476,16
36	469238,48	269573,96
37	469313,82	269667,03
38	469233,51	269917,81
39	469129,94	269857,92
40	468958,66	269731,45
41	468906,21	269683,53
42	468809,88	269655,68
43	468784,57	269640,91
44	468671,50	269535,20
45	468554,43	269426,52
46	468489,20	269366,81
47	468453,21	269332,16
48	468389,83	269295,89
49	468321,22	269288,47
50	468277,08	269261,03
51	468236,28	269196,90
52	468221,94	269175,65
53	468211,44	269172,52
54	468171,59	269186,60
55	468150,15	269190,00
56	468044,24	269187,42
57	467999,59	269165,84
58	467943,82	269098,87
59	467932,03	269076,21
60	467911,61	269001,08
61	467909,89	268978,63
62	467916,38	268920,87
63	467903,17	268897,52
64	467859,73	268876,22
65	467834,19	268852,35
66	467802,19	268774,37
67	467779,61	268763,45
68	467740,28	268744,53
69	467714,34	268720,46
70	467711,71	268715,36
71	467678,43	268642,37
72	467660,97	268628,06

Обозначение характерных точек границ	Координаты, м	
	X	Y
1	2	3
73	467637,03	268626,80
74	467589,60	268599,16
75	467566,92	268563,62
76	467560,62	268551,66
77	467525,79	268535,32
78	467447,53	268479,49
79	467442,47	268430,81
80	467449,15	268410,41
81	467417,89	268393,50
82	467376,57	268347,44
83	467369,59	268337,92
84	467338,68	268285,67
85	467332,53	268271,27
86	467325,15	268244,86
87	467306,48	268196,75
88	467281,67	268190,20
89	467219,19	268195,27
90	467190,36	268190,48
91	467132,32	268165,19
92	467111,29	268149,87
93	467024,51	268051,49
94	467017,55	268041,80
95	467010,42	268022,22
96	467003,50	267982,98
97	467001,18	267977,48
98	466995,32	267976,78
99	466970,75	268005,98
100	466906,69	268024,54
101	466860,03	268009,73
102	466824,35	267979,05
103	466806,55	267942,90
104	466765,84	267957,66
105	466737,43	267960,16
106	466709,41	267955,86
107	466677,68	267940,52
108	466652,86	267917,47
109	466641,73	267903,50
110	466634,90	267860,13
111	466593,73	267860,72
112	466567,84	267846,01
113	466545,52	267823,84
114	466540,83	267813,61
115	466524,43	267766,63
116	466512,96	267727,59

Обозначение характерных точек границ	Координаты, м	
	X	Y
1	2	3
117	466499,77	267725,59
118	466456,80	267696,27
119	466433,50	267677,22
120	466492,14	267485,53
121	466641,74	267305,79
122	466672,82	267321,57
123	466694,90	267340,79
124	466701,54	267350,33
125	466737,94	267376,93
126	466758,57	267403,90
127	466781,58	267463,97
128	466806,60	267519,93
129	466810,49	267531,82
130	466820,63	267579,04
131	466831,42	267592,09
132	466940,02	267623,01
133	466956,01	267630,23
134	467017,53	267669,74
135	467089,29	267713,41
136	467156,01	267753,62
137	467203,82	267771,75
138	467234,66	267798,12
139	467245,99	267817,98
140	467253,66	267842,67
141	467256,97	267881,97
142	467280,64	267909,96
143	467310,71	267926,19
144	467359,73	267934,63
145	467427,25	267938,08
146	467473,97	267942,47
147	467500,13	267951,31
148	467540,51	267976,51
149	467558,53	267993,93
150	467592,74	268045,41
151	467617,35	268092,05
152	467702,87	268156,34
153	467726,07	268194,91
154	467744,34	268310,18
155	467790,23	268384,00
156	467856,86	268424,89
157	467876,77	268444,91
1	467922,01	268519,02

СХЕМА
расположения границ памятника природы
регионального значения «Суканская теснина»



[Handwritten signature]
(11/10/2008 11:11:11)

УТВЕРЖДЕНО
постановлением Правительства
Кабардино-Балкарской Республики
от 12 февраля 2021 г. № 15-ПП

ПОЛОЖЕНИЕ
о памятнике природы регионального значения
«Черек-Балкарская теснина»

I. Общие положения

1.1. В соответствии с Федеральным законом от 14 марта 1995 г. № 33-ФЗ «Об особо охраняемых природных территориях» и постановлением Совета Министров Кабардино-Балкарской Автономной Советской Социалистической Республики от 4 апреля 1978 г. № 180 «Об утверждении ряда ценных природных объектов республики памятниками природы» природный объект естественного происхождения «Черек-Балкарская теснина» является особо охраняемой природной территорией – памятником природы регионального значения.

1.2. Памятник природы «Черек-Балкарская теснина» входит в перечень особо охраняемых природных территорий Кабардино-Балкарской Республики, утвержденный постановлением Правительства Кабардино-Балкарской Республики от 26 февраля 2000 г. № 75 «Об упорядочении организации учета и охраны особо охраняемых природных территорий Кабардино-Балкарской Республики».

1.3. Памятник природы «Черек-Балкарская теснина» создан и функционирует в целях сохранения уникальных, невозполнимых, ценных в экологическом, научном, культурном и эстетическом отношениях природных комплексов.

1.4. Памятник природы «Черек-Балкарская теснина» обеспечивает решение следующих задач:

- сохранение природных комплексов в естественном состоянии;
- восстановление ценных в хозяйственном, научном и культурном отношениях, редких и исчезающих видов растений;
- сохранение мест произрастания с оптимальными экологическими условиями для жизнедеятельности охраняемых видов растений;
- осуществление экологического мониторинга;
- выполнение научно-исследовательских работ по изучению объектов растительного и животного мира;
- создание условий для поддержания рекреационного потенциала занятой территории;

экологическое просвещение населения.

II. Сведения о площади, местонахождении и границах памятника природы «Черек-Балкарская теснина»

2.1. Площадь памятника природы «Черек-Балкарская теснина» – 30 га.

2.2. Памятник природы «Черек-Балкарская теснина» расположен на территории Черекского муниципального района Кабардино-Балкарской Республики, в ущелье реки Черек-Балкарский.

Памятник природы «Черек-Балкарская теснина» пересекает Скалистый хребет, северо-восточнее села Верхняя Балкария. Протяженность теснины 3 км.

2.3. Границы памятника природы «Черек-Балкарская теснина».

Северо-восточная граница. От точки, расположенной севернее места слияния левого безымянного притока и реки Черек-Балкарский, граница идет на северо-восток по краю теснины до начала поворота горного хребта на северо-запад. Далее граница поворачивает на юго-восток, пересекает реку Черек Балкарский и идет до места пересечения гравийной дороги А-154 Урвань – Верхняя Балкария – Уштулу с правым безымянным притоком реки Черек-Балкарский.

Восточная граница. От места пересечения гравийной дороги А-154 Урвань – Верхняя Балкария – Уштулу с правым безымянным притоком реки Черек-Балкарский граница поворачивает на юго-запад и идет по краю теснины до места слияния левого безымянного притока и реки Черек-Балкарский. Далее граница поворачивает на юго-восток и по краю теснины идет до тоннеля, пересекает тоннель, и в том же направлении идет по гравийной дороге А-154 Урвань – Верхняя Балкария – Уштулу до моста.

Южная граница. От моста граница поворачивает на северо-запад, пересекает реку Черек-Балкарский и идет на край теснины, расположенный у юго-восточной опушки леса.

Западная граница. От юго-восточной опушки леса граница поворачивает на север и в общем северо-восточном направлении идет по краю теснины до точки, расположенной севернее места слияния левого безымянного притока и реки Черек-Балкарский.

2.4. Границы памятника природы «Черек-Балкарская теснина» обозначаются на местности предупредительными аншлагами и информационными знаками.

2.5. Сведения о характерных точках границ памятника природы и схема расположения границ памятника природы приведены в приложении к настоящему Положению.

III. Организация, осуществляющая управление памятником природы «Черек-Балкарская теснина»

3.1. Управление и контроль деятельности памятника природы «Черек-Балкарская теснина» осуществляет уполномоченный исполнительный орган государственной власти Кабардино-Балкарской Республики в области охраны окружающей среды – Министерство природных ресурсов и экологии Кабардино-Балкарской Республики (далее – Минприроды КБР).

3.2. Обеспечение функционирования, соблюдение режима особой охраны, сохранения и воспроизводства объектов животного и растительного мира в отношении памятника природы «Черек-Балкарская теснина» осуществляет государственное казенное учреждение «Дирекция особо охраняемых природных территорий Кабардино-Балкарской Республики», подведомственное Минприроды КБР (далее – ГКУ «Дирекция ООПТ КБР»).

IV. Режим особой охраны памятника природы «Черек-Балкарская теснина»

4.1. На территории памятника природы запрещается всякая деятельность, влекущая за собой нарушение сохранности памятника природы, в том числе:

промысловая, любительская и спортивная охота, лов рыбы и иные виды пользования животным миром, за исключением:

охоты в целях осуществления научно-исследовательской деятельности, образовательной деятельности;

охоты в целях регулирования численности охотничьих ресурсов;

охоты в целях акклиматизации, переселения и гибридизации охотничьих ресурсов;

нахождение на территории памятника природы лиц с оружием (за исключением специально уполномоченных должностных лиц при исполнении ими служебных обязанностей), боеприпасами, взрывчатыми веществами, собаками, ловчими птицами, капканами и другими средствами охоты либо с добытой продукцией охоты, за исключением лиц, имеющих разрешение, выданное администрацией ГКУ «Дирекция ООПТ КБР»;

все виды рубок древесно-кустарниковой растительности, за исключением выборочных санитарных рубок древесных насаждений, пострадавших в результате пожаров, ветровала либо поврежденных вредителями;

добыча воды из поверхностных источников (водоемов, водотоков) или подземных водных горизонтов;

проведение несанкционированных раскопок;

проведение работ по геологической разведке недр, разработке полезных ископаемых;

распашка земель;

строительство зданий, строений, сооружений, дорог, трубопроводов, линий электропередач и иных коммуникаций;

разведение костров вне специально отведенных и оборудованных мест;

выжигание естественной растительности;

применение химических средств защиты растений, горюче-смазочных материалов и взрывчатых веществ;

разорение муравейников, гнезд, нор и прочих жилищ диких животных;

промышленная заготовка ягод, грибов, лекарственно-технического сырья, древесно-веточных кормов;

движение любых механических транспортных средств вне дорог общего пользования (за исключением случаев проведения поисково-спасательных работ, тушения лесных пожаров), а также мойка автотранспорта;

любые виды загрязнения территории, включая промышленные выбросы, замусоривание территории, захоронение мусора, устройство свалок и скотомогильников.

4.2. Все собственники, владельцы и пользователи земель в границах памятника природы принимают на себя охранные обязательства по обеспечению сохранности природных и историко-культурных объектов.

4.3. Лица, виновные в нарушении установленного режима особой охраны памятника природы, несут ответственность в соответствии с законодательством.

4.4. Режим особой охраны памятника природы учитывается при разработке документов стратегического планирования, землеустроительной документации и водохозяйственных балансов.

V. Режим использования земельных участков памятника природы «Черек-Балкарская теснина»

5.1. Создание памятника природы «Черек-Балкарская теснина» не влечет за собой изъятия земель у собственников, владельцев и пользователей земельных участков.

5.2. Собственники, владельцы и пользователи земельных участков обязаны соблюдать установленный режим памятника природы «Черек-Балкарская теснина».

VI. Допустимые виды использования памятника природы «Черек-Балкарская теснина»

6.1. На территории памятника природы «Черек-Балкарская теснина» допускаются:

 пребывание граждан с обязательным соблюдением установленного режима особой охраны;

 заготовка и сбор для собственных нужд дикорастущих плодов, ягод, орехов, грибов, других пригодных для употребления в пищу лесных ресурсов, а также недревесных лесных ресурсов, за исключением дикорастущих растений, их плодов и семян, виды которых занесены в Красную книгу Российской Федерации и Красную книгу Кабардино-Балкарской Республики;

 фенологические и зоологические наблюдения;

 организованный экологический туризм и экскурсии;

 проведение выборочных санитарных рубок древесных насаждений, пострадавших в результате пожаров, ветровала либо поврежденных вредителями;

 заготовка дров для нужд местного населения при проведении санитарно-оздоровительных мероприятий леса;

 проведение противопожарных мероприятий;

 проведение биотехнических мероприятий, связанных с регулированием биологической емкости угодий;

 сбор ботанических, зоологических, геологических коллекций по специальным разрешениям, выданным в установленном порядке;

 проведение научных исследований, мероприятий по экологическому просвещению и природоохранной пропаганде.

6.2. Эколого-просветительская деятельность, осуществляемая на территории памятника природы «Черек-Балкарская теснина», должна быть направлена на воспитание бережного отношения к природе, рационального использования ее богатств.

6.3. На территории памятника природы «Черек-Балкарская теснина» допускается ведение хозяйственной деятельности, не противоречащей целям и задачам, для которых он создан.

6.4. По согласованию с ГКУ «Дирекция ООПТ КБР» допускается: создание инфраструктуры экологического туризма для обслуживания посетителей памятника природы (возведение гостевых домов, кемпингов, глэмпингов, остановочных пунктов);

создание условий для развития малого и среднего бизнеса, сопутствующего экологическому туризму (организация крестьянско-фермерских хозяйств, традиционных промыслов и ремесел, производства экологически чистых продуктов, сувенирных изделий).

VII. Заключительные положения

7.1. Финансирование памятника природы «Черек-Балкарская теснина» осуществляется за счет средств республиканского бюджета Кабардино-Балкарской Республики и других не запрещенных законодательством источников.



ПРИЛОЖЕНИЕ
к Положению
о памятнике природы
регионального значения
«Черек-Балкарская теснина»

ОПИСАНИЕ
местоположения границ памятника природы регионального
значения «Черек-Балкарская теснина»


Сведения о характерных точках границ памятника природы
(Система координат МСК-07)

Обозначение характерных точек границ	Координаты, м	
	X	Y
1	2	3
1	473925,07	261910,53
2	473972,19	261916,36
3	473995,43	261929,57
4	474079,65	261986,36
5	474134,58	262012,29
6	474147,76	262023,46
7	474153,52	262037,51
8	474172,01	262173,87
9	474183,45	262187,94
10	474205,84	262196,87
11	474309,21	262219,79
12	474362,46	262247,92
13	474424,27	262293,43
14	474459,06	262327,07
15	474497,52	262380,94
16	474616,86	262550,89
17	474609,17	262565,78
18	474596,87	262578,91
19	474585,52	262586,88
20	474496,27	262509,72
21	474480,62	262500,05
22	474451,51	262491,98
23	474435,24	262486,29
24	474417,10	262458,01
25	474406,04	262410,98
26	474391,28	262384,55
27	474359,93	262357,81
28	474319,05	262335,67
29	474260,95	262316,31
30	474195,79	262298,79

Обозначение характерных точек границ	Координаты, м	
	X	Y
1	2	3
31	474146,67	262271,46
32	474113,56	262237,31
33	474084,13	262200,70
34	474053,92	262154,33
35	474026,97	262105,62
36	474010,03	262046,27
37	473999,38	262022,98
38	473980,44	262004,81
39	473962,70	261998,19
40	473945,69	261999,30
41	473923,18	262009,64
42	473919,54	262033,38
43	473935,08	262077,46
44	473956,77	262118,93
45	473971,54	262143,65
46	473979,94	262164,89
47	473977,46	262188,09
48	473972,17	262210,26
49	473954,96	262231,78
50	473921,15	262247,76
51	473875,55	262252,71
52	473750,27	262233,56
53	473685,74	262232,91
54	473633,35	262230,38
55	473551,52	262238,05
56	473479,61	262238,77
57	473431,15	262248,87
58	473355,94	262260,74
59	473316,94	262258,03
60	473291,62	262274,03
61	473244,44	262300,69
62	473199,32	262334,53
63	473146,00	262316,07
64	473032,95	262292,83
65	473001,63	262294,31
66	472971,28	262278,59
67	472905,18	262261,63
68	472850,92	262262,43
69	472815,58	262259,47
70	472796,37	262245,53
71	472780,76	262244,69
72	472769,84	262267,18
73	472750,96	262272,48
74	472670,42	262257,53

Обозначение характерных точек границ	Координаты, м	
	X	Y
1	2	3
75	472640,22	262255,11
76	472606,98	262265,02
77	472524,75	262274,91
78	472378,84	262324,25
79	472437,23	262079,06
80	472506,85	262112,94
81	472558,02	262109,39
82	472695,31	262126,04
83	472745,39	262141,14
84	472828,24	262145,59
85	472882,20	262147,56
86	472939,41	262160,50
87	472959,36	262165,34
88	472971,79	262162,03
89	473006,38	262139,57
90	473024,42	262119,40
91	473036,31	262099,81
92	473042,82	262072,06
93	473076,26	262071,72
94	473078,55	262092,38
95	473087,17	262112,02
96	473096,90	262127,59
97	473117,96	262136,49
98	473183,07	262131,34
99	473257,08	262135,65
100	473389,59	262159,23
101	473424,26	262161,68
102	473491,21	262163,73
103	473563,50	262157,14
104	473620,64	262162,68
105	473721,35	262173,99
106	473871,75	262174,94
107	473891,74	262165,44
108	473901,31	262139,74
109	473848,47	262018,48
110	473839,86	261974,03
111	473854,38	261931,66
112	473887,97	261914,76
1	473925,07	261910,53

СХЕМА
расположения границ памятника природы регионального значения
«Черек-Балкарская теснина»



[Handwritten signature]
1991. 10. 10. 1991.

УТВЕРЖДЕНО
постановлением Правительства
Кабардино-Балкарской Республики
от 12 февраля 2021 г. № 15-ПП

ПОЛОЖЕНИЕ
о памятнике природы регионального значения
«Черек-Безенгийская теснина»

I. Общие положения

1.1. В соответствии с Федеральным законом от 14 марта 1995 г. № 33-ФЗ «Об особо охраняемых природных территориях» и постановлением Совета Министров Кабардино-Балкарской Автономной Советской Социалистической Республики от 4 апреля 1978 г. № 180 «Об утверждении ряда ценных природных объектов республики памятниками природы» природный объект естественного происхождения «Черек-Безенгийская теснина» является особо охраняемой природной территорией - памятником природы регионального значения.

1.2. Памятник природы «Черек-Безенгийская теснина» входит в перечень особо охраняемых природных территорий Кабардино-Балкарской Республики, утвержденный постановлением Правительства Кабардино-Балкарской Республики от 26 февраля 2000 г. № 75 «Об упорядочении организации учета и охраны особо охраняемых природных территорий Кабардино-Балкарской Республики».

1.3. Памятник природы «Черек-Безенгийская теснина» создан и функционирует в целях сохранения уникальных, невозполнимых, ценных в экологическом, научном, культурном и эстетическом отношениях природных комплексов.

1.4. Памятник природы «Черек-Безенгийская теснина» обеспечивает решение следующих задач:

- сохранение природных комплексов в естественном состоянии;
- восстановление ценных в хозяйственном, научном и культурном отношениях, редких и исчезающих видов растений;
- сохранение мест произрастания с оптимальными экологическими условиями для жизнедеятельности охраняемых видов растений;
- осуществление экологического мониторинга;
- выполнение научно-исследовательских работ по изучению объектов растительного и животного мира;

создание условий для поддержания рекреационного потенциала занятой территории;
экологическое просвещение населения.

II. Сведения о площади, местонахождении и границах памятника природы «Черек-Безенгийская теснина»

2.1. Площадь памятника природы «Черек-Безенгийская теснина» - 100 га.

2.2. Памятник природы «Черек-Безенгийская теснина» расположен на территории Черекского муниципального района Кабардино-Балкарской Республики, в ущелье реки Черек-Безенгийский. «Черек-Безенгийская теснина» пересекает Скалистый хребет, юго-западнее села Карасу. Протяженность теснины 5 км.

2.3. Границы памятника природы «Черек-Безенгийская теснина».

Северная граница. От места пересечения горного хребта, реки Черек-Безенгийский и автомобильной дороги Бабугент-Безенги граница идет на юго-восток до места пересечения полевой дороги и опушки леса.

Восточная граница. От места пересечения полевой дороги и опушки леса граница поворачивает на запад и идет в общем юго-западном направлении по краю теснины до правого притока реки Черек-Безенгийский, пересекает его, и в том же направлении идет по лесному массиву до опушки леса, расположенной напротив трубного моста на автомобильной дороге Бабугент-Безенги.

Южная граница. От опушки леса, расположенной напротив трубного моста на автомобильной дороге Бабугент-Безенги, граница поворачивает на северо-запад, пересекает реку Черек-Безенгийский и идет через трубный мост на край теснины.

Западная граница. От точки, расположенной северо-западнее трубного моста на автомобильной дороге Бабугент-Безенги, граница поворачивает на северо-восток и в общем северо-восточном направлении параллельно автомобильной дороге идет по краю теснины до места пересечения горного хребта, реки Черек-Безенгийский и автомобильной дороги Бабугент-Безенги.

2.4. Границы памятника природы «Черек-Безенгийская теснина» обозначаются на местности предупредительными аншлагами и информационными знаками.

2.5. Сведения о характерных точках границ памятника природы и схема расположения границ памятника природы приведены в приложении к настоящему Положению.

III. Организация, осуществляющая управление памятником природы «Черек-Безенгийская теснина»

3.1. Управление и контроль деятельности памятника природы «Черек-Безенгийская теснина» осуществляет уполномоченный исполнительный орган государственной власти Кабардино-Балкарской Республики в области охраны окружающей среды – Министерство природных ресурсов и экологии Кабардино-Балкарской Республики (далее – Минприроды КБР).

3.2. Обеспечение функционирования, соблюдение режима особой охраны, сохранения и воспроизводства объектов животного и растительного мира в отношении памятника природы «Черек-Безенгийская теснина» осуществляет государственное казенное учреждение «Дирекция особо охраняемых природных территорий Кабардино-Балкарской Республики» (далее – ГКУ «Дирекция ООПТ КБР»).

IV. Режим особой охраны памятника природы «Черек-Безенгийская теснина»

4.1. На территории памятника природы запрещается всякая деятельность, влекущая за собой нарушение сохранности памятника природы, в том числе:

промысловая, любительская и спортивная охота, лов рыбы и иные виды пользования животным миром, за исключением:

охоты в целях осуществления научно-исследовательской деятельности, образовательной деятельности;

охоты в целях регулирования численности охотничьих ресурсов;

охоты в целях акклиматизации, переселения и гибридизации охотничьих ресурсов;

нахождение на территории памятника природы лиц с оружием (за исключением специально уполномоченных должностных лиц при исполнении ими служебных обязанностей), боеприпасами, взрывчатыми веществами, собаками, ловчими птицами, капканами и другими средствами охоты либо с добытой продукцией охоты, за исключением лиц, имеющих разрешение, выданное администрацией ГКУ «Дирекция ООПТ КБР»;

все виды рубок древесно-кустарниковой растительности, за исключением выборочных санитарных рубок древесных насаждений, пострадавших в результате пожаров, ветровала либо поврежденных вредителями;

добыча воды из поверхностных источников (водоемов, водотоков) или подземных водных горизонтов;
проведение несанкционированных раскопок;
проведение работ по геологической разведке недр, разработке полезных ископаемых;
распашка земель;
строительство зданий, строений, сооружений, дорог, трубопроводов, линий электропередач и иных коммуникаций;
разведение костров вне специально отведенных и оборудованных мест;
выжигание естественной растительности;
применение химических средств защиты растений, горюче-смазочных материалов и взрывчатых веществ;
разорение муравейников, гнезд, нор и прочих жилищ диких животных;
промышленная заготовка ягод, грибов, лекарственно-технического сырья, древесно-веточных кормов;
движение любых механических транспортных средств вне дорог общего пользования (за исключением случаев проведения поисково-спасательных работ, тушения лесных пожаров), а также мойка автотранспорта;
любые виды загрязнения территории, включая промышленные выбросы, замусоривание территории, захоронение мусора, устройство свалок и скотомогильников.

4.2. Все собственники, владельцы и пользователи земель в границах памятника природы принимают на себя охранные обязательства по обеспечению сохранности природных и историко-культурных объектов.

4.3. Лица, виновные в нарушении установленного режима особой охраны памятника природы, несут ответственность в соответствии с законодательством.

4.4. Режим особой охраны памятника природы учитывается при разработке документов стратегического планирования, землеустроительной документации и водохозяйственных балансов.

V. Режим использования земельных участков памятника природы «Черек-Безенгийская теснина»

5.1. Создание памятника природы «Черек-Безенгийская теснина» не влечет за собой изъятия земель у собственников, владельцев и пользователей земельных участков.

5.2. Собственники, владельцы и пользователи земельных участков обязаны соблюдать установленный режим памятника природы «Черек-Безенгийская теснина».

VI. Допустимые виды использования памятника природы «Черек-Безенгийская теснина»

6.1. На территории памятника природы «Черек-Безенгийская теснина» допускаются:

 пробывание граждан с обязательным соблюдением установленного режима особой охраны;

 заготовка и сбор для собственных нужд дикорастущих плодов, ягод, орехов, грибов, других пригодных для употребления в пищу лесных ресурсов, а также недревесных лесных ресурсов, за исключением дикорастущих растений, их плодов и семян, виды которых занесены в Красную книгу Российской Федерации и Красную книгу Кабардино-Балкарской Республики;

 фенологические и зоологические наблюдения;

 организованный экологический туризм и экскурсии;

 проведение выборочных санитарных рубок древесных насаждений, пострадавших в результате пожаров, ветровала либо поврежденных вредителями;

 заготовка дров для нужд местного населения при проведении санитарно-оздоровительных мероприятий леса;

 проведение противопожарных мероприятий;

 проведение биотехнических мероприятий, связанных с регулированием биологической емкости угодий;

 сбор ботанических, зоологических, геологических коллекций по специальным разрешениям, выданным в установленном порядке;

 проведение научных исследований, мероприятий по экологическому просвещению и природоохранной пропаганде.

6.2. Эколого-просветительская деятельность, осуществляемая на территории памятника природы «Черек-Безенгийская теснина», должна быть направлена на воспитание бережного отношения к природе, рационального использования ее богатств.

6.3. На территории памятника природы «Черек-Безенгийская теснина» допускается ведение хозяйственной деятельности, не противоречащей целям и задачам, для которых он создан.

VII. Заключительные положения

7.1. Финансирование памятника природы «Черек-Безенгийская теснина» осуществляется за счет средств республиканского бюджета Кабардино-Балкарской Республики и других не запрещенных законодательством источников.



(подпись и печать)

ПРИЛОЖЕНИЕ
к Положению
о памятнике природы
регионального значения
«Черек-Безенгийская теснина»

ОПИСАНИЕ
местоположения границ памятника природы
регионального значения «Черек-Безенгийская теснина»

Сведения о характерных точках границ памятника природы
(Система координат МСК-07)

Обозначение характерных точек границ	Координаты, м	
	X	Y
1	2	3
1	482835,17	250949,61
2	482932,96	250975,72
3	483000,13	251008,54
4	483061,90	251046,88
5	483097,39	251073,85
6	483142,48	251114,15
7	483252,80	251185,51
8	483317,73	251205,92
9	483344,81	251228,97
10	483432,91	251328,16
11	483566,45	251484,86
12	483612,45	251559,60
13	483629,76	251579,32
14	483678,44	251604,81
15	483714,24	251635,97
16	483725,17	251649,67
17	483752,06	251683,28
18	483757,37	251707,88
19	483780,81	251752,30
20	483826,68	251816,07
21	483871,66	251843,27
22	483891,10	251865,55
23	483911,71	251916,21
24	483961,23	251980,32
25	483988,86	252026,81
26	484015,39	252084,50
27	484093,93	252157,24
28	484122,24	252213,93

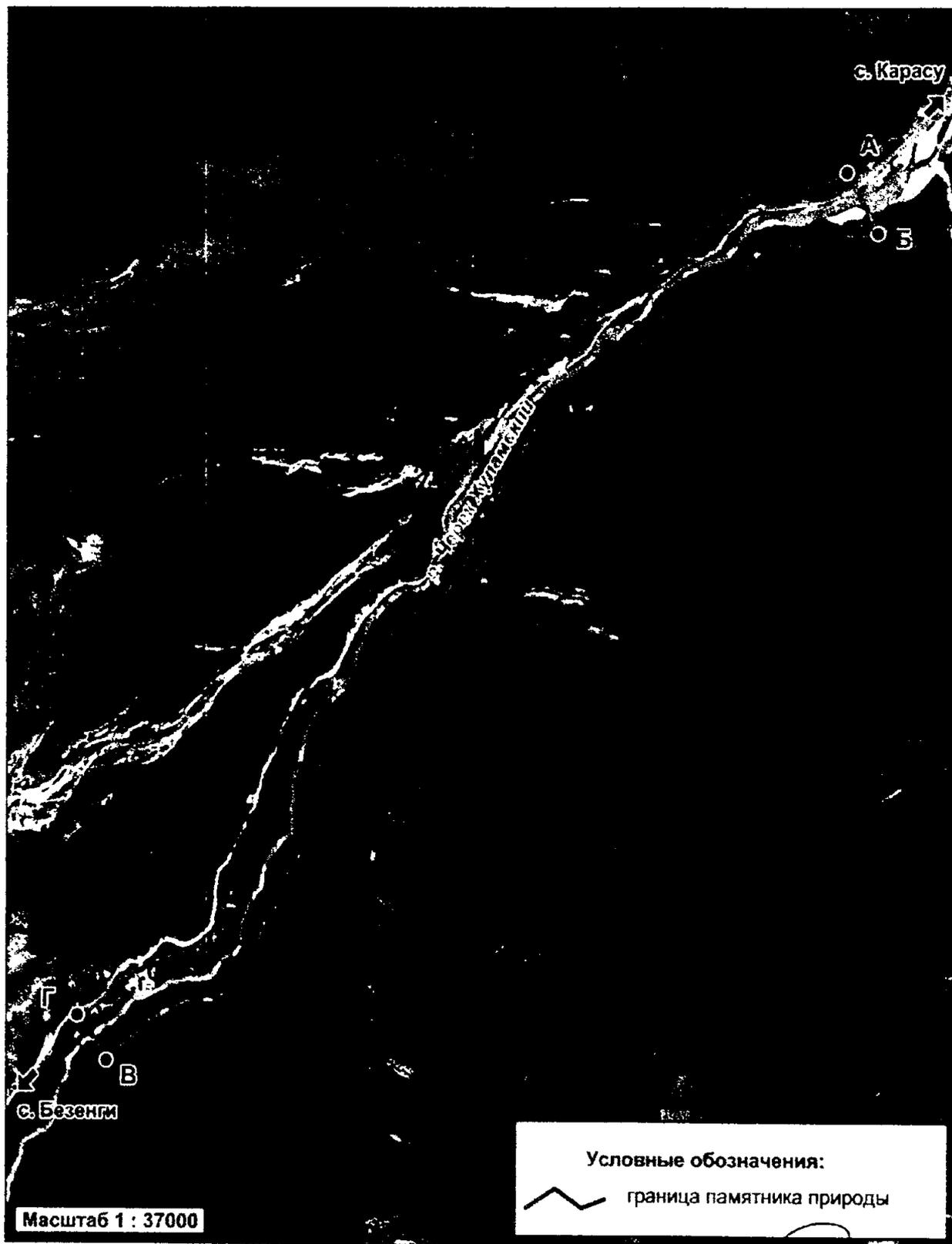
Обозначение характерных точек границ	Координаты, м	
	X	Y
1	2	3
29	484165,84	252255,05
30	484179,80	252274,65
31	484198,85	252327,37
32	484207,54	252386,02
33	484203,31	252427,68
34	484206,70	252497,38
35	484231,16	252605,38
36	484250,78	252663,61
37	484283,66	252711,03
38	484042,76	252840,94
39	484023,73	252771,81
40	484025,11	252705,05
41	484003,69	252649,79
42	484001,37	252612,85
43	483983,87	252568,13
44	483981,08	252543,97
45	483988,92	252489,90
46	483989,31	252442,74
47	483976,40	252379,05
48	483945,76	252328,04
49	483879,31	252277,95
50	483846,64	252215,33
51	483823,82	252143,40
52	483797,93	252080,40
53	483771,75	252034,91
54	483748,93	251976,13
55	483663,53	251925,46
56	483623,81	251869,98
57	483557,18	251828,32
58	483535,07	251796,25
59	483523,99	251753,71
60	483506,28	251718,27
61	483476,71	251698,26
62	483354,72	251659,25
63	483295,52	251576,24
64	483289,48	251557,64
65	483323,20	251556,48
66	483350,31	251543,42
67	483343,17	251514,79
68	483303,14	251464,65
69	483238,94	251400,49
70	483171,97	251358,04
71	483102,39	251320,34
72	483022,50	251271,17

Обозначение-характерных точек границ	Координаты, м	
	X	Y
1	2	3
73	482952,61	251209,36
74	482882,73	251175,49
75	482736,04	251127,54
76	482662,41	251091,01
77	482625,31	251056,77
78	482589,90	251038,08
79	482550,43	251008,76
80	482534,02	250987,14
81	482523,19	250947,74
82	482522,44	250896,04
83	482477,71	250846,79
84	482429,75	250807,45
85	482318,84	250755,56
86	482251,98	250738,60
87	482182,51	250703,79
88	482166,84	250690,24
89	482144,32	250659,84
90	482088,41	250602,95
91	482057,09	250569,36
92	482020,20	250547,59
93	481968,33	250529,71
94	481931,41	250511,92
95	481882,27	250503,78
96	481826,83	250485,79
97	481719,47	250477,67
98	481652,59	250477,17
99	481615,88	250471,74
100	481586,74	250459,70
101	481541,38	250416,70
102	481499,85	250379,65
103	481452,66	250355,89
104	481388,83	250342,14
105	481355,67	250324,45
106	481321,32	250297,02
107	481266,17	250272,81
108	481229,20	250260,98
109	481180,57	250261,62
110	481142,82	250256,10
111	481097,93	250229,33
112	481074,10	250181,01
113	481055,97	250163,76
114	481024,81	250148,15
115	480997,48	250110,24
116	480985,36	250082,21

Обозначение характерных точек границ	Координаты, м	
	X	Y
1	2	3
117	480979,43	250032,96
118	480981,26	249991,57
119	480968,56	249941,68
120	480950,45	249904,30
121	480924,32	249856,29
122	480898,73	249801,97
123	480886,73	249786,99
124	480854,35	249763,96
125	480816,20	249719,49
126	480787,29	249668,05
127	480756,12	249637,10
128	480748,60	249627,52
129	480926,32	249505,32
130	480947,44	249567,25
131	480985,96	249620,91
132	481063,31	249672,28
133	481081,71	249691,82
134	481097,97	249773,42
135	481121,35	249809,46
136	481146,22	249854,47
137	481168,15	249941,89
138	481166,60	249989,09
139	481177,04	250008,87
140	481226,07	250044,60
141	481242,49	250064,40
142	481263,34	250101,11
143	481341,33	250111,09
144	481387,34	250120,91
145	481443,46	250147,42
146	481507,34	250192,45
147	481553,73	250200,52
148	481606,57	250219,73
149	481678,27	250260,34
150	481715,17	250295,93
151	481750,24	250312,40
152	481806,77	250309,73
153	481882,21	250320,89
154	481919,29	250322,88
155	481958,78	250331,77
156	482006,23	250352,07
157	482058,17	250360,63
158	482122,67	250401,72
159	482186,03	250432,55
160	482280,84	250497,51

Обозначение характерных точек границ	Координаты, м	
	X	Y
1	2	3
161	482353,82	250576,38
162	482423,96	250590,37
163	482466,26	250615,78
164	482505,45	250629,66
165	482567,58	250661,11
166	482648,36	250732,36
167	482694,39	250784,92
168	482715,61	250841,12
169	482726,34	250885,54
170	482758,92	250910,99
1	482835,17	250949,61

СХЕМА
расположения границ памятника природы
регионального значения «Черек-Безенгийская теснина»



[Handwritten signature]
1999 г.

УТВЕРЖДЕНО

постановлением Правительства
Кабардино-Балкарской Республики
от 12 февраля 2021 г. № 15-ПП

ПОЛОЖЕНИЕ о памятнике природы регионального значения «Тызыльская теснина»

1. Общие положения

1.1. В соответствии с Федеральным законом от 14 марта 1995 г. № 33-ФЗ «Об особо охраняемых природных территориях» и постановлением Совета Министров Кабардино-Балкарской Автономной Советской Социалистической Республики от 4 апреля 1978 г. № 180 «Об утверждении ряда ценных природных объектов республики памятниками природы» природный объект естественного происхождения «Тызыльская теснина» является особо охраняемой природной территорией – памятником природы регионального значения.

1.2. Памятник природы «Тызыльская теснина» входит в перечень особо охраняемых природных территорий Кабардино-Балкарской Республики, утвержденный постановлением Правительства Кабардино-Балкарской Республики от 26 февраля 2000 г. № 75 «Об упорядочении организации учета и охраны особо охраняемых природных территорий Кабардино-Балкарской Республики».

1.3. Памятник природы «Тызыльская теснина» создан и функционирует в целях сохранения уникальных, невозполнимых, ценных в экологическом, научном, культурном и эстетическом отношениях природных комплексов.

1.4. Памятник природы «Тызыльская теснина» обеспечивает решение следующих задач:

- сохранение природных комплексов в естественном состоянии;
- восстановление ценных в хозяйственном, научном и культурном отношениях, редких и исчезающих видов растений;
- сохранение мест произрастания с оптимальными экологическими условиями для жизнедеятельности охраняемых видов растений;
- осуществление экологического мониторинга;
- выполнение научно-исследовательских работ по изучению объектов растительного и животного мира;

создание условий для поддержания рекреационного потенциала занятой территории;
экологическое просвещение населения.

II. Сведения о площади, местонахождении и границах памятника природы «Тызыльская теснина»

2.1. Площадь памятника природы «Тызыльская теснина» - 1750 га.

2.2. Памятник природы «Тызыльская теснина» расположен на территории Эльбрусского муниципального района Кабардино-Балкарской Республики, в ущелье реки Тызыл.

2.3. Границы памятника природы «Тызыльская теснина».

Северная граница. От левого берега безымянного левого притока реки Тызыл, исток которого находится в урочище Куданай ёзен – граница идет в общем северо-восточном направлении по долине реки Тызыл, пересекает многочисленные левые притоки, в том числе реки Кинжал и Психя. После пересечения реки Психя граница поворачивает на восток и идет в юго-восточном направлении, пересекает многочисленные левые притоки, водопады и доходит до северо-западного подъезда к мосту, расположенному западнее от устья рек Урды и Чабаклы кол.

Восточная граница. От северо-западного подъезда к мосту, расположенному западнее от устья рек Урды и Чабаклы кол, граница поворачивает на юг, пересекает реку Тызыл и идет до юго-западного подъезда к мосту, расположенному западнее от устья рек Урды и Чабаклы кол.

Юго-западная граница. От юго-западного подъезда к мосту, расположенному западнее от устья рек Урды и Чабаклы кол, граница поворачивает на запад и идет в общем северо-западном направлении по долине против течения реки Тызыл до устья реки Психя. Здесь граница поворачивает на юго-запад и идет в общем юго-западном направлении по долине против течения реки Тызыл, пересекая многочисленные правые притоки реки Тызыл по опушке леса до безымянного правого притока, исток которого находится в урочище Ташлы-Сырт.

Западная граница. От безымянного правого притока, исток которого находится в урочище Ташлы-Сырт, граница поворачивает на северо-запад и идет по правому берегу безымянного правого притока до реки Тызыл. Здесь граница поворачивает на северо-восток и идет до устья безымянного левого притока реки Тызыл, исток которого находится в урочище Куданай ёзен, поворачивает

на северо-запад и идет до левого берега безымянного левого притока реки Тызыл, исток которого находится в урочище Куданай ёзен.

2.4. Границы памятника природы «Тызыльская теснина» обозначаются на местности предупредительными аншлагами и информационными знаками.

2.5. Сведения о характерных точках границ памятника природы и схема расположения границ памятника природы приведены в приложении к настоящему Положению.

III. Организация, осуществляющая управление памятником природы «Тызыльская теснина»

3.1. Управление и контроль деятельности памятника природы «Тызыльская теснина» осуществляет уполномоченный исполнительный орган государственной власти Кабардино-Балкарской Республики в области охраны окружающей среды – Министерство природных ресурсов и экологии Кабардино-Балкарской Республики (далее – Минприроды КБР).

3.2. Обеспечение функционирования, соблюдение режима особой охраны, сохранения и воспроизводства объектов животного и растительного мира в отношении памятника природы «Тызыльская теснина» осуществляет государственное казенное учреждение «Дирекция особо охраняемых природных территорий Кабардино-Балкарской Республики» (далее – ГКУ «Дирекция ООПТ КБР»).

IV. Режим особой охраны памятника природы «Тызыльская теснина»

4.1. На территории памятника природы запрещается всякая деятельность, влекущая за собой нарушение сохранности памятника природы, в том числе:

промысловая, любительская и спортивная охота, лов рыбы и иные виды пользования животным миром, за исключением:

охоты в целях осуществления научно-исследовательской деятельности, образовательной деятельности;

охоты в целях регулирования численности охотничьих ресурсов;

охоты в целях акклиматизации, переселения и гибридизации охотничьих ресурсов;

нахождение на территории памятника природы лиц с оружием (за исключением специально уполномоченных должностных лиц

при исполнении ими служебных обязанностей), боеприпасами, взрывчатыми веществами, собаками, ловчими птицами, капканами и другими средствами охоты либо с добытой продукцией охоты, за исключением лиц, имеющих разрешение, выданное администрацией ГКУ «Дирекция ООПТ КБР»;

все виды рубок древесно-кустарниковой растительности, за исключением выборочных санитарных рубок древесных насаждений, пострадавших в результате пожаров, ветровала либо поврежденных вредителями;

добыча воды из поверхностных источников (водоемов, водотоков) или подземных водных горизонтов;

проведение несанкционированных раскопок;

проведение работ по геологической разведке недр, разработке полезных ископаемых;

распашка земель;

строительство зданий, строений, сооружений, дорог, трубопроводов, линий электропередач и иных коммуникаций;

разведение костров вне специально отведенных и оборудованных мест;

выжигание естественной растительности;

применение химических средств защиты растений, горюче-смазочных материалов и взрывчатых веществ;

разорение муравейников, гнезд, нор и прочих жилищ диких животных;

промышленная заготовка ягод, грибов, лекарственно-технического сырья, древесно-веточных кормов;

движение любых механических транспортных средств вне дорог общего пользования (за исключением случаев проведения поисково-спасательных работ, тушения лесных пожаров), а также мойка автотранспорта;

любые виды загрязнения территории, включая промышленные выбросы, замусоривание территории, захоронение мусора, устройство свалок и скотомогильников.

4.2. Все собственники, владельцы и пользователи земель в границах памятника природы принимают на себя охранные обязательства по обеспечению сохранности природных и историко-культурных объектов.

4.3. Лица, виновные в нарушении установленного режима особой охраны памятника природы, несут ответственность в соответствии с законодательством.

4.4. Режим особой охраны памятника природы учитывается при разработке документов стратегического планирования, землеустроительной документации и водохозяйственных балансов.

V. Режим использования земельных участков памятника природы «Тызыльская теснина»

5.1. Создание памятника природы «Тызыльская теснина» не влечет за собой изъятия земель у собственников, владельцев и пользователей земельных участков.

5.2. Собственники, владельцы и пользователи земельных участков обязаны соблюдать установленный режим памятника природы «Тызыльская теснина».

VI. Допустимые виды использования памятника природы «Тызыльская теснина»

6.1. На территории памятника природы «Тызыльская теснина» допускаются:

пребывание граждан с обязательным соблюдением установленного режима особой охраны;

заготовка и сбор для собственных нужд дикорастущих плодов, ягод, орехов, грибов, других пригодных для употребления в пищу лесных ресурсов, а также недревесных лесных ресурсов, за исключением дикорастущих растений, их плодов и семян, виды которых занесены в Красную книгу Российской Федерации и Красную книгу Кабардино-Балкарской Республики;

фенологические и зоологические наблюдения;

организованный экологический туризм и экскурсии;

проведение выборочных санитарных рубок древесных насаждений, пострадавших в результате пожаров, ветровала либо поврежденных вредителями;

заготовка дров для нужд местного населения при проведении санитарно-оздоровительных мероприятий леса;

проведение противопожарных мероприятий;

проведение биотехнических мероприятий, связанных с регулированием биологической емкости угодий;

сбор ботанических, зоологических, геологических коллекций по специальным разрешениям, выданным в установленном порядке;

проведение научных исследований, мероприятий по экологическому просвещению и природоохранной пропаганде;

ПРИЛОЖЕНИЕ
к Положению о памятнике
природы регионального значения
«Тызыльская теснина»

ОПИСАНИЕ
местоположения границ памятника природы
регионального значения «Тызыльская теснина»

Сведения о характерных точках границ памятника природы
(Система координат МСК-07)

Обозначение характерных точек границ	Координаты, м	
	X	Y
1	2	3
1	518092,19	209518,22
2	518089,75	209559,54
3	518232,32	209704,54
4	518252,29	209752,85
5	518302,34	209797,05
6	518316,62	209824,52
7	518321,45	209867,84
8	518403,08	209930,53
9	518493,02	209876,27
10	518568,56	209855,86
11	518598,85	209858,83
12	518660,94	209889,56
13	518681,33	209911,01
14	518701,67	209957,99
15	518740,49	209987,41
16	518757,09	210015,59
17	518774,62	210157,84
18	518817,68	210185,25
19	518838,84	210241,84
20	518855,95	210322,21
21	518921,06	210379,34
22	518933,25	210397,36
23	518962,02	210478,97
24	518977,06	210578,60
25	518975,75	210596,78
26	518945,41	210700,01
27	519004,29	210705,15

Обозначение характерных точек границ	Координаты, м	
	X	Y
1	2	3
28	519030,93	210717,56
29	519077,21	210763,77
30	519089,75	210791,55
31	519093,02	210844,62
32	519108,26	210905,10
33	519103,80	210937,10
34	519088,21	210957,04
35	519096,13	211028,04
36	519146,90	211085,01
37	519207,07	211176,75
38	519244,95	211224,13
39	519252,32	211264,05
40	519218,69	211379,17
41	519259,85	211422,59
42	519271,63	211451,40
43	519273,92	211578,85
44	519310,94	211626,57
45	519349,21	211713,00
46	519383,85	211774,71
47	519389,29	211793,58
48	519392,10	211848,96
49	519548,28	212100,37
50	519549,78	212145,79
51	519524,17	212188,03
52	519541,45	212220,95
53	519582,55	212243,24
54	519731,00	212265,52
55	519754,03	212276,67
56	519899,64	212405,96
57	519911,43	212404,03
58	519943,97	212418,92
59	519987,46	212469,26
60	519992,16	212518,87
61	519975,46	212535,15
62	519863,71	212595,91
63	519821,67	212631,77
64	519788,83	212728,50
65	519756,14	212781,80
66	519722,82	212905,91

Обозначение характерных точек границ	Координаты, м	
	X	Y
1	2	3
67	519680,45	213119,87
68	519625,30	213200,51
69	519579,33	213217,89
70	519564,76	213214,21
71	519597,16	213249,11
72	519610,27	213318,75
73	519653,08	213473,94
74	519698,02	213595,56
75	519837,19	213700,58
76	519853,06	213750,27
77	519836,63	213794,23
78	519822,50	213808,99
79	519774,83	213839,37
80	519743,93	213897,42
81	519721,34	213917,37
82	519717,77	213956,58
83	519683,83	213987,09
84	519658,40	214060,48
85	519594,14	214332,67
86	519593,53	214379,99
87	519562,86	214437,84
88	519536,64	214573,10
89	519499,73	214622,68
90	519483,61	214677,07
91	519399,35	214812,05
92	519424,51	214870,96
93	519513,75	214912,11
94	519536,15	214936,68
95	519559,60	215002,49
96	519559,27	215032,24
97	519534,18	215086,35
98	519476,36	215140,57
99	519425,79	215168,35
100	519402,31	215232,05
101	519386,76	215247,68
102	519322,61	215285,16
103	519297,39	215404,66
104	519332,02	215693,94
105	519375,65	215897,45

Обозначение характерных точек границ	Координаты, м	
	X	Y
1	2	3
106	519375,59	215941,97
107	519351,43	216012,54
108	519324,96	216032,67
109	519250,91	216051,83
110	519229,28	216102,15
111	519249,20	216199,31
112	519243,41	216237,93
113	519201,08	216321,12
114	519180,19	216340,87
115	519139,09	216373,74
116	519108,82	216432,86
117	519059,27	216500,40
118	519026,05	216569,19
119	518971,77	216738,16
120	518935,12	216780,98
121	518836,19	217073,86
122	518839,70	217257,39
123	518793,60	217409,09
124	518783,64	217425,79
125	518743,00	217468,07
126	518719,48	217562,22
127	518642,67	217706,78
128	518576,78	217781,70
129	518538,86	217958,16
130	518525,98	217980,72
131	518487,71	218016,05
132	518444,81	218168,93
133	518392,59	218267,87
134	518310,71	218371,80
135	518267,59	218442,92
136	518278,91	218458,59
137	518285,03	218496,74
138	518265,57	218558,20
139	518272,43	218638,12
140	518266,83	218663,30
141	518226,03	218718,83
142	518215,31	218760,24
143	518204,42	218777,23
144	518152,69	218831,83

Обозначение характерных точек границ	Координаты, м	
	X	Y
1	2	3
145	518148,12	218850,99
146	518152,50	218941,51
147	518146,74	219002,13
148	518132,58	219051,93
149	518106,97	219106,59
150	518114,09	219161,66
151	518134,50	219234,76
152	518203,51	219346,32
153	518213,13	219372,15
154	518208,61	219392,09
155	518172,41	219440,89
156	518161,03	219495,73
157	518166,48	219569,34
158	518174,24	219624,68
159	518236,79	219672,54
160	518371,02	219717,98
161	518452,75	219778,70
162	518469,47	219805,84
163	518486,88	219905,79
164	518486,05	219924,30
165	518460,91	220018,10
166	518445,94	220040,79
167	518360,86	220104,18
168	518215,94	220150,50
169	518192,31	220165,37
170	518183,83	220314,62
171	518178,56	220333,36
172	518126,43	220428,30
173	518080,83	220484,41
174	518044,17	220564,04
175	518040,02	220595,85
176	518052,30	220602,47
177	518074,42	220634,00
178	518085,02	220705,37
179	518080,00	220732,71
180	518055,39	220776,63
181	518038,05	220793,59
182	517980,54	220823,26
183	517885,17	220852,60

Обозначение характерных точек границ	Координаты, м	
	X	Y
1	2	3
184	517885,04	220865,23
185	517900,22	220906,86
186	517894,22	220950,71
187	517880,27	220965,36
188	517836,08	220993,83
189	517825,24	221007,31
190	517889,27	221051,84
191	517902,20	221065,52
192	517932,90	221117,15
193	517933,18	221160,63
194	517909,50	221188,76
195	517864,12	221201,27
196	517836,29	221192,34
197	517801,08	221196,62
198	517762,00	221220,99
199	517742,44	221227,39
200	517693,48	221231,05
201	517684,46	221241,60
202	517681,57	221299,60
203	517675,86	221318,96
204	517659,05	221335,30
205	517627,60	221352,28
206	517600,65	221390,46
207	517613,07	221406,96
208	517644,31	221388,49
209	517680,99	221399,95
210	517723,80	221392,18
211	517751,37	221402,18
212	517789,38	221433,94
213	517802,53	221453,11
214	517810,79	221477,43
215	517809,12	221509,27
216	517796,04	221537,63
217	517767,99	221561,19
218	517726,33	221572,22
219	517731,59	221588,00
220	517728,03	221623,09
221	517689,80	221658,51
222	517686,09	221693,90

Обозначение характерных точек границ	Координаты, м	
	X	Y
1	2	3
223	517670,65	221716,17
224	517709,78	221748,47
225	517753,48	221780,45
226	517779,68	221790,07
227	517786,44	221818,00
228	517762,00	221836,97
229	517748,96	221855,37
230	517768,84	221914,17
231	517877,43	221935,56
232	517888,41	221967,12
233	517871,36	222020,46
234	517875,32	222044,07
235	517850,73	222075,17
236	517855,37	222109,44
237	517838,30	222132,37
238	517812,42	222176,79
239	517808,07	222238,86
240	517828,60	222301,96
241	517831,45	222374,56
242	517764,48	222504,75
243	517360,56	222463,15
244	517340,93	222255,43
245	517356,23	222173,69
246	517331,43	222081,61
247	517200,51	221927,10
248	517169,96	221761,36
249	517171,41	221691,28
250	517164,94	221615,88
251	517125,89	221554,46
252	517119,79	221524,15
253	517144,66	221394,59
254	517211,96	221284,68
255	517221,05	221149,10
256	517214,58	221101,22
257	517193,64	221055,48
258	517197,00	221013,66
259	517227,31	220968,37
260	517250,50	220951,16
261	517369,29	220911,02

Обозначение характерных точек границ	Координаты, м	
	X	Y
1	2	3
262	517393,62	220847,62
263	517402,76	220807,25
264	517383,09	220715,09
265	517381,66	220632,18
266	517346,13	220546,93
267	517322,43	220523,89
268	517274,64	220477,58
269	517302,48	220415,10
270	517408,03	220400,21
271	517468,67	220328,69
272	517496,53	220264,79
273	517571,62	220180,06
274	517688,70	220133,66
275	517731,18	220011,54
276	517763,70	219947,06
277	517764,43	219878,02
278	517743,48	219756,16
279	517745,99	219678,19
280	517706,98	219613,42
281	517592,57	219546,26
282	517635,01	219455,40
283	517615,23	219333,76
284	517533,38	219279,87
285	517459,31	219174,67
286	517472,79	219012,03
287	517514,89	218946,88
288	517517,35	218755,55
289	517403,99	218607,00
290	517325,32	218527,44
291	517405,84	218352,82
292	517432,68	218257,48
293	517576,52	218137,94
294	517685,53	218037,24
295	517782,31	217934,48
296	517835,10	217834,27
297	517830,85	217736,17
298	517904,66	217432,43
299	517942,21	217326,10
300	517948,93	217212,72

Обозначение характерных точек границ	Координаты, м	
	X	Y
1	2	3
301	517938,88	217088,35
302	517941,25	216890,53
303	517979,39	216775,42
304	518088,22	216690,71
305	518260,06	216607,23
306	518309,63	216515,04
307	518330,17	216411,06
308	518472,52	216297,21
309	518486,03	216131,72
310	518526,74	216009,43
311	518585,98	215940,21
312	518612,99	215720,63
313	518540,31	215618,30
314	518534,86	215541,77
315	518535,85	215522,49
316	518595,25	215335,79
317	518608,68	215316,38
318	518646,78	215285,11
319	518669,64	215203,72
320	518565,54	215094,51
321	518514,32	214982,46
322	518451,65	214766,01
323	518443,14	214653,09
324	518519,70	214564,10
325	518616,52	214449,67
326	518702,93	214369,38
327	518767,82	214299,33
328	518773,31	214273,57
329	518767,62	214236,70
330	518746,75	214173,32
331	518745,08	214113,00
332	518726,35	214078,29
333	518713,84	214041,62
334	518711,88	214003,72
335	518741,37	213898,98
336	518737,81	213823,40
337	518705,10	213757,46
338	518686,56	213650,83
339	518698,73	213589,58

Обозначение характерных точек границ	Координаты, м	
	X	Y
1	2	3
340	518762,86	213471,87
341	518805,04	213424,36
342	518820,35	213373,97
343	518859,76	213305,89
344	518863,71	213264,66
345	518893,10	213192,21
346	518878,88	213080,63
347	518871,30	213007,29
348	518852,06	212953,19
349	518831,18	212917,22
350	518828,16	212820,07
351	519005,40	212726,83
352	519003,05	212676,16
353	518978,10	212576,55
354	518993,09	212499,63
355	518976,28	212455,31
356	518950,94	212437,61
357	518893,84	212350,19
358	518881,35	212239,35
359	518902,13	212107,23
360	518962,38	212035,71
361	518950,80	211946,54
362	518975,87	211813,02
363	518960,85	211773,25
364	518898,71	211728,09
365	518809,59	211584,70
366	518783,28	211464,44
367	518803,63	211329,20
368	518768,94	211270,47
369	518730,11	211240,33
370	518679,80	211168,77
371	518662,02	211075,81
372	518608,62	211029,38
373	518561,41	210972,19
374	518524,40	210892,63
375	518479,91	210830,42
376	518435,07	210749,32
377	518381,36	210679,21
378	518318,31	210670,38

Обозначение характерных точек границ	Координаты, м	
	X	Y
1	2	3
379	518213,42	210618,07
380	518178,76	210582,62
381	518147,10	210503,88
382	518112,40	210425,48
383	518040,33	210401,40
384	518018,88	210349,04
385	517897,25	210273,82
386	517749,74	210111,41
387	517723,69	210092,80
388	517592,54	210029,01
389	517530,78	209979,74
390	517496,60	209934,13
391	517476,83	209878,28
392	517472,39	209823,45
393	517476,58	209792,00
394	517438,01	209732,45
395	517415,62	209729,30
396	517363,87	209770,05
397	517274,04	209797,40
398	517226,03	209780,54
399	517239,47	209762,07
400	517217,58	209693,24
401	517169,95	209581,99
402	517140,77	209561,77
403	517103,83	209524,97
404	517080,33	209479,69
405	517061,13	209454,76
406	516986,79	209412,72
407	516936,49	209419,72
408	516899,02	209344,97
409	516838,99	209365,62
410	516812,37	209443,83
411	516769,10	209488,97
412	516678,77	209430,69
413	516710,87	209258,30
414	516697,50	209191,01
415	516706,83	209129,72
416	516651,20	209062,74
417	516595,01	209082,58

Обозначение характерных точек границ	Координаты, м	
	X	Y
1	2	3
418	516516,74	209083,00
419	516419,17	209034,62
420	516398,43	208987,23
421	516355,39	208903,84
422	516350,71	208825,24
423	516343,69	208780,94
424	516244,16	208731,18
425	516204,73	208667,70
426	516126,11	208695,25
427	516058,84	208676,80
428	515937,88	208645,69
429	515856,60	208656,29
430	515744,37	208623,55
431	515683,77	208573,64
432	515521,87	208540,39
433	515441,74	208463,67
434	515397,52	208361,71
435	515353,65	208275,09
436	515318,52	208217,66
437	515197,59	208112,18
438	515148,55	208024,33
439	515017,35	207957,24
440	514973,81	207928,03
441	514915,33	207859,51
442	514851,35	207834,82
443	514807,27	207802,68
444	514719,09	207705,55
445	514675,22	207604,62
446	514625,59	207572,87
447	514584,24	207528,72
448	514562,85	207458,78
449	514507,87	207436,76
450	514442,70	207383,13
451	514390,60	207300,24
452	514376,72	207260,05
453	514370,75	207213,47
454	514337,18	207151,68
455	514297,13	207060,84
456	514232,89	206988,90

Обозначение характерных точек границ	Координаты, м	
	X	Y
1	2	3
457	514182,83	206954,32
458	514147,41	206913,42
459	514126,03	206865,70
460	514072,50	206822,32
461	514009,79	206830,08
462	513871,04	206885,42
463	513771,31	206894,14
464	513722,98	206760,72
465	513659,37	206602,32
466	513594,99	206467,41
467	513496,20	206343,92
468	513405,86	206228,90
469	513376,52	206055,05
470	513285,05	205891,90
471	513210,19	205820,13
472	513186,98	205709,28
473	513211,98	205570,24
474	513057,65	205477,32
475	513037,22	205459,94
476	512932,94	205289,40
477	512869,28	205242,27
478	512943,06	205098,70
479	512917,15	204973,08
480	512933,09	204899,28
481	512959,02	204885,33
482	512899,18	204765,67
483	512897,20	204703,86
484	512935,09	204604,16
485	512877,26	204494,49
486	512879,60	204470,61
487	512900,68	204435,89
488	512950,45	204383,69
489	513021,70	204343,43
490	513097,31	204306,32
491	513132,40	204233,22
492	513110,86	204192,96
493	513101,58	204140,00
494	512982,87	204019,94
495	512947,65	203937,37

Обозначение характерных точек границ	Координаты, м	
	X	Y
1	2	3
496	512831,68	203825,21
497	512849,21	203734,75
498	512898,56	203659,69
499	512919,33	203619,55
500	512931,81	203453,04
501	512888,37	203345,38
502	512842,56	203255,53
503	512746,11	203175,75
504	512709,84	203063,89
505	512680,26	203039,95
506	512627,44	203052,83
507	512555,21	203026,20
508	512459,70	202927,86
509	512470,17	202888,72
510	512464,87	202857,95
511	512402,05	202818,58
512	512356,58	202813,00
513	512258,59	202852,44
514	512179,43	202867,13
515	512120,49	202857,81
516	512091,15	202815,30
517	512024,01	202779,45
518	511896,49	202792,09
519	511887,47	202774,29
520	511684,49	202735,44
521	511605,06	202705,45
522	511505,05	202692,75
523	511451,33	202641,01
524	511410,14	202556,34
525	511305,03	202473,16
526	511208,14	202371,95
527	511158,56	202299,19
528	511160,20	202226,38
529	511128,33	202215,26
530	511105,38	202173,55
531	511069,89	202167,38
532	510976,81	202211,89
533	510865,12	202201,24
534	510827,17	202173,55

Обозначение характерных точек границ	Координаты, м	
	X	Y
1	2	3
535	510854,31	202054,58
536	510851,05	201928,92
537	510860,85	201857,11
538	510872,18	201833,55
539	510945,92	201736,33
540	511089,97	201674,28
541	511121,72	201652,32
542	511139,77	201645,17
543	511201,59	201635,85
544	511319,84	201569,38
545	511407,84	201540,16
546	511469,65	201519,56
547	511531,67	201510,19
548	511561,43	201481,91
549	511583,27	201369,80
550	511611,69	201381,54
551	511659,77	201379,88
552	511707,40	201431,46
553	511779,40	201368,22
554	511844,32	201291,70
555	511869,83	201445,29
556	511872,20	201479,63
557	511900,78	201523,87
558	511956,28	201564,27
559	512050,64	201572,71
560	512104,47	201591,96
561	512121,15	201602,81
562	512188,54	201673,66
563	512261,75	201802,57
564	512297,35	201839,23
565	512429,22	201935,37
566	512525,58	201972,16
567	512677,19	202062,72
568	512818,89	202126,41
569	513067,69	202317,28
570	513181,56	202462,11
571	513213,07	202556,77
572	513211,01	202643,09
573	513311,84	202730,68

Обозначение характерных точек границ	Координаты, м	
	X	Y
1	2	3
574	513372,89	202803,40
575	513454,33	202884,42
576	513531,57	203005,83
577	513537,63	203022,22
578	513553,37	203126,68
579	513557,60	203193,34
580	513581,60	203222,36
581	513649,90	203333,20
582	513680,31	203426,10
583	513681,69	203445,91
584	513660,48	203574,60
585	513655,18	203682,10
586	513681,82	203775,62
587	513679,38	203883,45
588	513643,98	203989,84
589	513644,10	204082,45
590	513638,34	204104,01
591	513606,03	204159,37
592	513632,45	204235,35
593	513629,08	204270,98
594	513565,76	204363,29
595	513572,49	204409,58
596	513567,93	204435,91
597	513527,64	204511,91
598	513553,25	204610,35
599	513552,47	204634,67
600	513488,13	204820,49
601	513464,45	204937,06
602	513430,86	205040,34
603	513422,42	205192,59
604	513448,37	205261,29
605	513549,96	205302,85
606	513593,79	205334,77
607	513661,30	205432,79
608	513701,46	205553,35
609	513724,01	205699,34
610	513750,70	205749,98
611	513827,21	205825,93
612	513866,09	205900,69

Обозначение характерных точек границ	Координаты, м	
	X	Y
1	2	3
613	513882,18	205975,47
614	513870,38	206056,22
615	513888,80	206114,13
616	513944,89	206206,38
617	514056,09	206481,26
618	514132,10	206488,67
619	514156,98	206499,77
620	514214,71	206545,13
621	514310,60	206587,45
622	514345,13	206611,81
623	514372,95	206639,67
624	514416,63	206709,81
625	514448,26	206726,09
626	514506,26	206746,35
627	514555,13	206773,81
628	514600,35	206811,62
629	514631,01	206857,94
630	514649,12	206863,73
631	514670,40	206878,85
632	514713,69	206936,42
633	514722,27	206964,40
634	514719,69	207015,98
635	514747,47	207033,21
636	514808,54	207000,42
637	514828,88	206995,30
638	514871,87	207037,27
639	514926,68	207064,94
640	514948,66	207090,79
641	514963,66	207139,44
642	514965,03	207193,91
643	514990,70	207257,53
644	514993,74	207276,35
645	514989,67	207340,26
646	515035,12	207383,22
647	515077,81	207357,37
648	515198,06	207332,16
649	515222,21	207339,58
650	515260,61	207365,65
651	515348,51	207350,30

Обозначение характерных точек границ	Координаты, м	
	X	Y
1	2	3
652	515420,78	207362,63
653	515440,90	207371,84
654	515465,26	207391,92
655	515509,53	207394,66
656	515544,28	207458,78
657	515529,68	207484,54
658	515546,85	207549,09
659	515542,53	207581,64
660	515503,00	207639,71
661	515604,71	207704,54
662	515626,01	207750,82
663	515616,97	207794,77
664	515654,68	207807,68
665	515679,22	207829,16
666	515711,49	207893,80
667	515798,83	207912,27
668	515821,62	207925,28
669	515889,59	207999,40
670	515938,46	208032,29
671	516079,35	208023,16
672	516088,53	207986,71
673	516109,24	207959,68
674	516176,48	207922,07
675	516197,47	207916,60
676	516236,90	207942,43
677	516260,43	207996,50
678	516304,39	208046,65
679	516401,98	208114,98
680	516460,43	208099,44
681	516539,29	208033,92
682	516566,77	208023,99
683	516657,94	208054,69
684	516681,83	208076,37
685	516704,66	208123,70
686	516755,07	208151,60
687	516872,95	208261,44
688	516989,11	208427,69
689	517060,29	208435,32
690	517087,31	208448,92

Обозначение характерных точек границ	Координаты, м	
	X	Y
1	2	3
691	517140,54	208506,61
692	517250,95	208698,99
693	517318,87	208757,30
694	517412,10	208764,50
695	517648,97	208745,08
696	517688,25	208764,08
697	517817,49	208969,27
698	517819,15	209014,92
699	517797,85	209043,01
700	517834,03	209165,03
701	517836,85	209289,51
702	517903,96	209304,63
703	517975,81	209349,74
704	518042,84	209424,32
705	518085,88	209493,12
1	518092,19	209518,22

СХЕМА
расположения границ памятника природы регионального значения «Гызыльская теснина»



Handwritten signature and date: 1990.01.20

УТВЕРЖДЕНО
постановлением Правительства
Кабардино-Балкарской Республики
от 12 февраля 2021 г. № 15-ПП

ПОЛОЖЕНИЕ
о памятнике природы регионального значения
«Чегемская теснина»

I. Общие положения

1.1. В соответствии с Федеральным законом от 14 марта 1995 г. № 33-ФЗ «Об особо охраняемых природных территориях» и постановлением Совета Министров Кабардино-Балкарской Автономной Советской Социалистической Республики от 4 апреля 1978 г. № 180 «Об утверждении ряда ценных природных объектов республики памятниками природы» природный объект естественного происхождения «Чегемская теснина» является особо охраняемой природной территорией – памятником природы регионального значения.

1.2. Памятник природы «Чегемская теснина» входит в перечень особо охраняемых природных территорий Кабардино-Балкарской Республики, утвержденный постановлением Правительства Кабардино-Балкарской Республики от 26 февраля 2000 г. № 75 «Об упорядочении организации учета и охраны особо охраняемых природных территорий Кабардино-Балкарской Республики».

1.3. Памятник природы «Чегемская теснина» создан и функционирует в целях сохранения уникальных, невозполнимых, ценных в экологическом, научном, культурном и эстетическом отношениях природных комплексов.

1.4. Памятник природы «Чегемская теснина» обеспечивает решение следующих задач:

- сохранение природных комплексов в естественном состоянии;
- восстановление ценных в хозяйственном, научном и культурном отношениях, редких и исчезающих видов растений;
- сохранение мест произрастания с оптимальными экологическими условиями для жизнедеятельности охраняемых видов растений;
- осуществление экологического мониторинга;
- выполнение научно-исследовательских работ по изучению объектов растительного и животного мира;

создание условий для поддержания рекреационного потенциала занятой территории;
экологическое просвещение населения.

II. Сведения о площади, местонахождении и границах памятника природы «Чегемская теснина»

2.1. Площадь памятника природы «Чегемская теснина» – 50 га.

2.2. Памятник природы «Чегемская теснина» расположен на территории Чегемского муниципального района Кабардино-Балкарской Республики, в ущелье реки Чегем. «Чегемская теснина» пересекает Скалистый хребет, южнее села Хушто-Сырт. Протяженность теснины – 5 км.

2.3. Границы памятника природы «Чегемская теснина».

Северная граница. От точки, расположенной севернее места слияния рек Сакал-Туп и Чегем на левом берегу реки Чегем, граница идет на северо-восток по левому краю теснины до Хушто-Сыртской долины, далее граница поворачивает на юго-восток, пересекает реку Чегем и идет до угловой опоры линии электропередачи, стоящей на опушке леса.

Восточная граница. От угловой опоры линии электропередачи, стоящей на опушке леса, граница поворачивает на юго-запад и идет по краю теснины до реки Сакал-Туп, пересекает ее, поворачивает на юг и идет до водораздела рек Сакал-Туп и Каяарты. Далее граница поворачивает на юго-запад и идет по краю теснины до траверса угловых опор линии электропередачи.

Южная граница. От траверса угловых опор линии электропередачи граница поворачивает на северо-запад, идет до угловой опоры линии электропередачи, далее пересекает реку Чегем, идет до угловой опоры линии электропередачи и поднимается на край теснины.

Западная граница. От края теснины, находящейся севернее западнее угловой опоры линии электропередачи, граница поворачивает на северо-восток и идет в общем северо-восточном направлении по краю теснины до точки, расположенной севернее места слияния рек Сакал-Туп и Чегем.

2.4. Границы памятника природы «Чегемская теснина» обозначаются на местности предупредительными аншлагами и информационными знаками.

2.5. Сведения о характерных точках границ памятника природы и схема расположения границ памятника природы приведены в приложении к настоящему Положению.

III. Организация, осуществляющая управление памятником природы «Чегемская теснина»

3.1. Управление и контроль деятельности памятника природы «Чегемская теснина» осуществляет уполномоченный исполнительный орган государственной власти Кабардино-Балкарской Республики в области охраны окружающей среды - Министерство природных ресурсов и экологии Кабардино-Балкарской Республики (далее – Минприроды КБР).

3.2. Обеспечение функционирования, соблюдение режима особой охраны, сохранения и воспроизводства объектов животного и растительного мира в отношении памятника природы «Чегемская теснина» осуществляет государственное казенное учреждение «Дирекция особо охраняемых природных территорий Кабардино-Балкарской Республики» (далее – ГКУ «Дирекция ООПТ КБР»).

IV. Режим особой охраны памятника природы «Чегемская теснина»

4.1. На территории памятника природы запрещается всякая деятельность, влекущая за собой нарушение сохранности памятника природы, в том числе:

промысловая, любительская и спортивная охота, лов рыбы и иные виды пользования животным миром, за исключением:

охоты в целях осуществления научно-исследовательской деятельности, образовательной деятельности;

охоты в целях регулирования численности охотничьих ресурсов;

охоты в целях акклиматизации, переселения и гибридизации охотничьих ресурсов;

нахождение на территории памятника природы лиц с оружием (за исключением специально уполномоченных должностных лиц при исполнении ими служебных обязанностей), боеприпасами, взрывчатыми веществами, собаками, ловчими птицами, капканами и другими средствами охоты либо с добытой продукцией охоты, за исключением лиц, имеющих разрешение, выданное администрацией ГКУ «Дирекция ООПТ КБР»;

все виды рубок древесно-кустарниковой растительности, за исключением выборочных санитарных рубок древесных насаждений, пострадавших в результате пожаров, ветровала либо поврежденных вредителями;

добыча воды из поверхностных источников (водоемов, водотоков) или подземных водных горизонтов;

проведение несанкционированных раскопок;
 проведение работ по геологической разведке недр, разработке
 полезных ископаемых;
 распашка земель;
 строительство зданий, строений, сооружений, дорог,
 трубопроводов, линий электропередач и иных коммуникаций;
 разведение костров вне специально отведенных и оборудованных
 мест;
 выжигание естественной растительности;
 применение химических средств защиты растений,
 горюче-смазочных материалов и взрывчатых веществ;
 разорение муравейников, гнезд, нор и прочих жилищ диких
 животных;
 промышленная заготовка ягод, грибов, лекарственно-технического
 сырья, древесно-веточных кормов;
 движение любых механических транспортных средств вне дорог
 общего пользования (за исключением случаев проведения
 поисково-спасательных работ, тушения лесных пожаров), а также мойка
 автотранспорта;
 любые виды загрязнения территории, включая промышленные
 выбросы, замусоривание территории, захоронение мусора, устройство
 свалок и скотомогильников.

4.2. Все собственники, владельцы и пользователи земель в границах памятника природы принимают на себя охранные обязательства по обеспечению сохранности природных и историко-культурных объектов.

4.3. Лица, виновные в нарушении установленного режима особой охраны памятника природы, несут ответственность в соответствии с законодательством.

4.4. Режим особой охраны памятника природы учитывается при разработке документов стратегического планирования, землеустроительной документации и водохозяйственных балансов.

V. Режим использования земельных участков памятника природы «Чегемская теснина»

5.1. Создание памятника природы «Чегемская теснина» не влечет за собой изъятия земель у собственников, владельцев и пользователей земельных участков.

5.2. Собственники, владельцы и пользователи земельных участков обязаны соблюдать установленный режим памятника природы «Чегемская теснина».

VI. Допустимые виды использования памятника природы «Чегемская теснина»

6.1. На территории памятника природы «Чегемская теснина» допускаются:

 пробывание граждан с обязательным соблюдением установленного режима особой охраны;

 заготовка и сбор для собственных нужд дикорастущих плодов, ягод, орехов, грибов, других пригодных для употребления в пищу лесных ресурсов, а также недревесных лесных ресурсов, за исключением дикорастущих растений, их плодов и семян, виды которых занесены в Красную книгу Российской Федерации и Красную книгу Кабардино-Балкарской Республики;

 фенологические и зоологические наблюдения;

 организованный экологический туризм и экскурсии;

 проведение выборочных санитарных рубок древесных насаждений, пострадавших в результате пожаров, ветровала либо поврежденных вредителями;

 заготовка дров для нужд местного населения при проведении санитарно-оздоровительных мероприятий леса;

 проведение противопожарных мероприятий;

 проведение биотехнических мероприятий, связанных с регулированием биологической емкости угодий;

 сбор ботанических, зоологических, геологических коллекций по специальным разрешениям, выданным в установленном порядке;

 проведение научных исследований, мероприятий по экологическому просвещению и природоохранной пропаганде.

6.2. Эколого-просветительская деятельность, осуществляемая на территории памятника природы «Чегемская теснина», должна быть направлена на воспитание бережного отношения к природе, рационального использования ее богатств.

6.3. На территории памятника природы «Чегемская теснина» допускается ведение хозяйственной деятельности, не противоречащей целям и задачам, для которых он создан.

6.4. По согласованию с ГКУ «Дирекция ООПТ КБР» допускается:

 создание инфраструктуры экологического туризма для обслуживания посетителей памятника природы (возведение гостевых домов, кемпингов, глэмпингов, остановочных пунктов);

 создание условий для развития малого и среднего бизнеса, сопутствующего экологическому туризму (организация

крестьянско-фермерских хозяйств, традиционных промыслов и ремесел, производства экологически чистых продуктов, сувенирных изделий).

VII. Заключительные положения

7.1. Финансирование памятника природы «Чегемская теснина» осуществляется за счет средств республиканского бюджета Кабардино-Балкарской Республики и других не запрещенных законодательством источников.



(1) 10/2008 11 17 20 01. 21)

ПРИЛОЖЕНИЕ
к Положению
о памятнике природы
регионального значения
«Чегемская теснина»

ОПИСАНИЕ
местоположения границ памятника природы
регионального значения «Чегемская теснина»


Сведения о характерных точках границ памятника природы
(Система координат МСК-07)

Обозначение характерных точек границ	Координаты, м	
	X	Y
1	2	3
1	498381,71	237892,54
2	498375,00	237898,49
3	498361,32	237906,67
4	498356,79	237917,78
5	498360,41	237931,63
6	498363,41	237938,92
7	498387,29	237973,02
8	498427,16	238018,91
9	498433,97	238024,26
10	498480,75	238046,28
11	498537,75	238057,57
12	498577,32	238083,67
13	498619,00	238111,40
14	498627,89	238113,92
15	498702,28	238110,93
16	498736,84	238119,04
17	498746,88	238159,38
18	498741,42	238185,99
19	498742,41	238192,73
20	498772,09	238247,95
21	498792,28	238282,66
22	498801,35	238321,19
23	498783,66	238357,61
24	498784,39	238390,83
25	498791,97	238480,51
26	498803,61	238527,16
27	498831,32	238563,49
28	498854,29	238583,17
29	498862,94	238585,35
30	498904,74	238576,18

Обозначение характерных точек границ	Координаты, м	
	X	Y
1	2	3
31	498923,45	238580,12
32	498925,73	238607,75
33	498917,08	238613,66
34	498879,35	238627,31
35	498873,33	238633,35
36	498868,19	238647,74
37	498868,44	238655,08
38	498894,06	238714,16
39	498920,16	238782,44
40	498942,85	238852,57
41	498968,66	238916,71
42	499015,01	239006,86
43	499020,50	239012,43
44	499049,46	239030,00
45	499086,57	239076,74
46	499089,08	239120,08
47	499091,21	239125,69
48	499115,08	239155,97
49	499069,94	239221,61
50	499056,86	239190,78
51	499051,02	239165,18
52	498992,22	239058,06
53	498922,63	238983,86
54	498876,90	238917,38
55	498797,75	238748,53
56	498735,45	238693,91
57	498680,68	238634,85
58	498655,88	238568,58
59	498666,95	238505,64
60	498681,41	238400,72
61	498634,02	238350,74
62	498523,38	238348,19
63	498428,94	238371,30
64	498381,11	238367,85
65	498341,08	238331,45
66	498323,43	238299,76
67	498309,32	238211,07
68	498263,60	238143,10
69	498219,31	238082,64
70	498198,63	237977,38
71	498118,16	237946,60
72	498073,55	237919,16
73	497966,77	237825,09
74	497892,51	237770,35

Обозначение характерных точек границ	Координаты, м	
	X	Y
1	2	3
75	497821,33	237706,64
76	497739,78	237598,79
77	497620,29	237458,58
78	497554,64	237403,17
79	497815,74	237147,28
80	497819,67	237166,46
81	497816,05	237202,26
82	497826,80	237249,97
83	497830,70	237259,17
84	497870,80	237307,66
85	497938,66	237356,55
86	497972,00	237370,70
87	497988,76	237404,56
88	498010,63	237452,57
89	498039,18	237489,14
90	498085,16	237513,48
91	498099,00	237521,31
92	498107,05	237568,59
93	498111,55	237606,36
94	498108,40	237646,17
95	498142,43	237700,34
96	498187,61	237733,39
97	498279,92	237764,08
98	498318,01	237786,64
99	498317,55	237795,67
100	498319,55	237802,19
101	498329,67	237815,66
102	498328,46	237833,29
103	498330,42	237839,94
104	498352,05	237869,03
105	498354,89	237871,61
106	498379,35	237886,44
1	498381,71	237892,54

СХЕМА
расположения границ памятника природы
регионального значения «Чегемская теснина»



[Handwritten signature]
[Handwritten text]

УТВЕРЖДЕНО
постановлением Правительства
Кабардино-Балкарской Республики
от 12 февраля 2021 г. № 15-ПП

ПОЛОЖЕНИЕ
о памятнике природы регионального значения
«Чернореченская впадина»

I. Общие положения

1.1. В соответствии с Федеральным законом от 14 марта 1995 г. № 33-ФЗ «Об особо охраняемых природных территориях» и постановлением Совета Министров Кабардино-Балкарской Автономной Советской Социалистической Республики от 4 апреля 1978 г. № 180 «Об утверждении ряда ценных природных объектов республики памятниками природы» природный объект естественного происхождения «Чернореченская впадина» является особо охраняемой природной территорией – памятником природы регионального значения.

1.2. Памятник природы «Чернореченская впадина» входит в перечень особо охраняемых природных территорий Кабардино-Балкарской Республики, утвержденный постановлением Правительства Кабардино-Балкарской Республики от 26 февраля 2000 г. № 75 «Об упорядочении организации учета и охраны особо охраняемых природных территорий Кабардино-Балкарской Республики».

1.3. Памятник природы «Чернореченская впадина» создан и функционирует в целях сохранения уникальных, невозполнимых, ценных в экологическом, научном, культурном и эстетическом отношениях природных комплексов.

1.4. Памятник природы «Чернореченская впадина» обеспечивает решение следующих задач:

- сохранение природных комплексов в естественном состоянии;
- восстановление ценных в хозяйственном, научном и культурном отношениях, редких и исчезающих видов растений;
- сохранение мест произрастания с оптимальными экологическими условиями для жизнедеятельности охраняемых видов растений;
- осуществление экологического мониторинга;
- выполнение научно-исследовательских работ по изучению объектов растительного и животного мира;

создание условий для поддержания рекреационного потенциала занятой территории;
экологическое просвещение населения.

II. Сведения о площади, местонахождении и границах памятника природы «Чернореченская впадина»

2.1. Площадь памятника природы «Чернореченская впадина» – 15 га.

2.2. Памятник природы «Чернореченская впадина» расположен на территории Урванского муниципального района Кабардино-Балкарской Республики, северо-восточнее моста через реку Урвань по дороге от села Черная речка в город Нарткалу.

2.3. Границы памятника природы «Чернореченская впадина».

Северная граница. От точки, расположенной в 50 метрах юго-западнее от крутой излучины реки Урвань, граница идет на юго-восток до полевой дороги, разделяющей впадину от пахотных земель, в 170 метрах на северо-восток от силосных ям фермы.

Восточная граница. От полевой дороги, разделяющей впадину от пахотных земель, в 170 метрах на северо-восток от силосных ям фермы, граница поворачивает на северо-запад и идет по полевой дороге до места пересечения с автомобильной дорогой Нарткала – Черная Речка.

Южная граница. От места пересечения полевой дороги с автомобильной дорогой Нарткала – Черная Речка граница поворачивает на северо-запад и идет до моста через реку Урвань.

Западная граница. От моста на автомобильной дороге Нарткала – Черная Речка через реку Урвань граница поворачивает на северо-восток и идет по правому берегу реки Урвань по течению до точки, расположенной в 50 метрах юго-западнее от крутой излучины реки Урвань.

2.4. Границы памятника природы «Чернореченская впадина» обозначаются на местности предупредительными аншлагами и информационными знаками.

2.5. Сведения о характерных точках границ памятника природы и схема расположения границ памятника природы приведены в приложении к настоящему Положению.

III. Организация, осуществляющая управление памятником природы «Чернореченская впадина»

3.1. Управление и контроль деятельности памятника природы

«Чернореченская впадина» осуществляет уполномоченный исполнительный орган государственной власти Кабардино-Балкарской Республики в области охраны окружающей среды – Министерство природных ресурсов и экологии Кабардино-Балкарской Республики (далее – Минприроды КБР).

3.2. Обеспечение функционирования, соблюдение режима особой охраны, сохранения и воспроизводства объектов животного и растительного мира в отношении памятника природы «Чернореченская впадина» осуществляет государственное казенное учреждение «Дирекция особо охраняемых природных территорий Кабардино-Балкарской Республики» (далее – ГКУ «Дирекция ООПТ КБР»).

IV. Режим особой охраны памятника природы «Чернореченская впадина»

4.1. На территории памятника природы запрещается всякая деятельность, влекущая за собой нарушение сохранности памятника природы, в том числе:

промысловая, любительская и спортивная охота, лов рыбы и иные виды пользования животным миром, за исключением:

охоты в целях осуществления научно-исследовательской деятельности, образовательной деятельности;

охоты в целях регулирования численности охотничьих ресурсов;

охоты в целях акклиматизации, переселения и гибридизации охотничьих ресурсов;

все виды рубок древесно-кустарниковой растительности, за исключением выборочных санитарных рубок древесных насаждений, пострадавших в результате пожаров, ветровала либо поврежденных вредителями;

добыча воды из поверхностных источников (водоемов, водотоков) или подземных водных горизонтов;

проведение несанкционированных раскопок;

проведение работ по геологической разведке недр, разработке полезных ископаемых;

распашка земель;

строительство зданий, строений, сооружений, дорог, трубопроводов, линий электропередач и иных коммуникаций;

разведение костров вне специально отведенных и оборудованных мест;

выжигание естественной растительности;

применение химических средств защиты растений, горюче-смазочных материалов и взрывчатых веществ;

разорение муравейников, гнезд, нор и прочих жилищ диких животных;

промышленная заготовка ягод, грибов, лекарственно-технического сырья, древесно-веточных кормов;

движение любых механических транспортных средств вне дорог общего пользования (за исключением случаев проведения поисково-спасательных работ, тушения лесных пожаров), а также мойка автотранспорта;

нахождение на территории памятника природы лиц с оружием (за исключением специально уполномоченных должностных лиц при исполнении ими служебных обязанностей), боеприпасами, взрывчатыми веществами, собаками, ловчими птицами, капканами и другими средствами охоты либо с добытой продукцией охоты, за исключением лиц, имеющих разрешение, выданное администрацией ГКУ «Дирекция ООПТ КБР»;

любые виды загрязнения территории, включая промышленные выбросы, замусоривание территории, захоронение мусора, устройство свалок и скотомогильников.

4.2. Все собственники, владельцы и пользователи земель в границах памятника природы принимают на себя охраняющие обязательства по обеспечению сохранности природных и историко-культурных объектов.

4.3. Лица, виновные в нарушении установленного режима особой охраны памятника природы, несут ответственность в соответствии с законодательством.

4.4. Режим особой охраны памятника природы учитывается при разработке документов стратегического планирования, землеустроительной документации и водохозяйственных балансов.

V. Режим использования земельных участков памятника природы «Чернореченская впадина»

5.1. Создание памятника природы «Чернореченская впадина» не влечет за собой изъятия земель у собственников, владельцев и пользователей земельных участков.

5.2. Собственники, владельцы и пользователи земельных участков обязаны соблюдать установленный режим памятника природы «Чернореченская впадина».

VI. Допустимые виды использования памятника природы «Чернореченская впадина»

6.1. На территории памятника природы «Чернореченская впадина» допускаются:

 пробывание граждан с обязательным соблюдением установленного режима особой охраны;

 заготовка и сбор для собственных нужд дикорастущих плодов, ягод, орехов, грибов, других пригодных для употребления в пищу лесных ресурсов, а также недревесных лесных ресурсов, за исключением дикорастущих растений, их плодов и семян, виды которых занесены в Красную книгу Российской Федерации и Красную книгу Кабардино-Балкарской Республики;

 фенологические и зоологические наблюдения;

 организованный экологический туризм и экскурсии;

 проведение выборочных санитарных рубок древесных насаждений, пострадавших в результате пожаров, ветровала либо поврежденных вредителями;

 заготовка дров для нужд местного населения при проведении санитарно-оздоровительных мероприятий леса;

 проведение противопожарных мероприятий;

 проведение биотехнических мероприятий, связанных с регулированием биологической емкости угодий;

 сбор ботанических, зоологических, геологических коллекций по специальным разрешениям, выданным в установленном порядке;

 проведение научных исследований, мероприятий по экологическому просвещению и природоохранной пропаганде.

6.2. Эколого-просветительская деятельность, осуществляемая на территории памятника природы «Чернореченская впадина», должна быть направлена на воспитание бережного отношения к природе, рационального использования ее богатств.

6.3. На территории памятника природы «Чернореченская впадина» допускается ведение хозяйственной деятельности, не противоречащей целям и задачам, для которых он создан.

6.4. По согласованию с ГКУ «Дирекция ООПТ КБР» допускается:

 создание инфраструктуры экологического туризма для обслуживания посетителей памятника природы (возведение гостевых домов, кемпингов, глэмпингов, остановочных пунктов);

 создание условий для развития малого и среднего бизнеса, сопутствующего экологическому туризму (организация

крестьянско-фермерских хозяйств, традиционных промыслов и ремесел, производства экологически чистых продуктов, сувенирных изделий).

VII. Заключительные положения

7.1. Финансирование памятника природы «Чернореченская впадина» осуществляется за счет средств республиканского бюджета Кабардино-Балкарской Республики и других не запрещенных законодательством источников.



1911-1-1 20 11 2011

ПРИЛОЖЕНИЕ
к Положению
о памятнике природы
регионального значения
«Чернореченская впадина»

ОПИСАНИЕ
местоположения границ памятника природы
регионального значения «Чернореченская впадина»

Сведения о характерных точках границ памятника природы
(Система координат МСК-07)

Обозначение характерных точек границ	Координаты, м	
	X	Y
1	2	3
1	518577,95	289564,37
2	518613,06	289600,17
3	518633,71	289640,79
4	518649,55	289676,59
5	518649,55	289696,55
6	518645,34	289749,23
7	518645,34	289805,58
8	518656,97	289855,03
9	518685,48	289898,65
10	518706,42	289931,23
11	518713,40	289957,41
12	518718,05	289984,16
13	518740,74	290024,30
14	518764,00	290044,66
15	518784,07	290072,59
16	518789,46	290088,73
17	518652,03	290159,84
18	518635,82	290140,35
19	518622,07	290106,90
20	518605,78	290066,77
21	518601,13	290051,64
22	518592,99	290017,90
23	518595,31	289980,09
24	518592,99	289955,66
25	518577,86	289919,60
26	518556,92	289872,48
27	518531,33	289836,41
28	518503,99	289803,26
29	518492,59	289790,18
30	518423,74	289671,77

Обозначение характерных точек границ	Координаты, м	
	X	Y
1	2	3
31	518422,37	289649,74
32	518426,50	289627,02
33	518400,34	289576,77
34	518354,90	289516,87
35	518311,53	289436,32
36	518285,37	289392,95
37	518245,44	289359,22
38	518196,56	289317,91
39	518164,90	289262,15
40	518113,95	289168,52
41	518084,35	289129,97
42	518027,90	289075,58
43	518017,92	289067,33
44	518086,07	289025,68
45	518137,01	289093,83
46	518191,06	289155,79
47	518239,24	289217,40
48	518294,32	289262,84
49	518338,38	289277,30
50	518360,41	289291,75
51	518383,13	289345,45
52	518384,51	289404,66
53	518390,70	289441,15
54	518416,17	289474,19
55	518458,17	289503,79
56	518486,39	289520,31
57	518526,32	289534,08
1	518577,95	289564,37

СХЕМА
расположения границ памятника природы
регионального значения «Чернореченская впадина»



(составил 22.11.20.01.212)

УТВЕРЖДЕНО
постановлением Правительства
Кабардино-Балкарской Республики
от 12 февраля 2021 г. № 15-ПП

ПОЛОЖЕНИЕ
о памятнике природы регионального значения
«Молокановская впадина»

I. Общие положения

1.1. В соответствии с Федеральным законом от 14 марта 1995 г. № 33-ФЗ «Об особо охраняемых природных территориях» и постановлением Совета Министров Кабардино-Балкарской Автономной Советской Социалистической Республики от 4 апреля 1978 г. № 180 «Об утверждении ряда ценных природных объектов республики памятниками природы» природный объект естественного происхождения «Молокановская впадина» является особо охраняемой природной территорией – памятником природы регионального значения.

1.2. Памятник природы «Молокановская впадина» входит в перечень особо охраняемых природных территорий Кабардино-Балкарской Республики, утвержденный постановлением Правительства Кабардино-Балкарской Республики от 26 февраля 2000 г. № 75 «Об упорядочении организации учета и охраны особо охраняемых природных территорий Кабардино-Балкарской Республики».

1.3. Памятник природы «Молокановская впадина» создан и функционирует в целях сохранения уникальных, невозполнимых, ценных в экологическом, научном, культурном и эстетическом отношениях природных комплексов.

1.4. Памятник природы «Молокановская впадина» обеспечивает решение следующих задач:

- сохранение природных комплексов в естественном состоянии;
- восстановление ценных в хозяйственном, научном и культурном отношениях, редких и исчезающих видов растений;
- сохранение мест произрастания с оптимальными экологическими условиями для жизнедеятельности охраняемых видов растений;
- осуществление экологического мониторинга;
- выполнение научно-исследовательских работ по изучению объектов растительного и животного мира;
- создание условий для поддержания рекреационного потенциала занятой территории;

экологическое просвещение населения.

II. Сведения о площади, местонахождении и границах памятника природы «Молокановская впадина»

2.1. Площадь памятника природы «Молокановская впадина» - 10 га.

2.2. Памятник природы «Молокановская впадина» расположен на территории сельского поселения Молокановское Прохладненского муниципального района Кабардино-Балкарской Республики, в пойме реки Кура на границе со Ставропольским краем.

2.3. Границы памятника природы «Молокановская впадина».

Северная граница. От места, где наиболее близко сходятся полевая дорога, лесной массив и оросительный канал, граница памятника природы идет на северо-восток, вдоль опушки лесного массива до поворота полевой дороги на юго-восток, напротив бывшей фермы.

Восточная граница. От поворота полевой дороги на юго-восток, напротив бывшей фермы, граница поворачивает на юго-восток и идет по полевой дороге, разделяющей впадину и лесной массив до перекрестка полевых дорог.

Южная граница. От перекрестка полевых дорог граница поворачивает на юго-запад и идет по полевой дороге, разделяющей впадину и пахотные земли, до оросительного канала.

Западная граница. От места примыкания полевой дороги к оросительному каналу граница поворачивает на север и идет вдоль оросительного канала, перед полевой дорогой граница поворачивает на юго-запад и идет до места, где наиболее близко сходятся полевая дорога, лесной массив и оросительный канал.

2.4. Границы памятника природы «Молокановская впадина» обозначаются на местности предупредительными аншлагами и информационными знаками.

2.5. Сведения о характерных точках границ памятника природы и схема расположения границ памятника природы приведены в приложении к настоящему Положению.

III. Организация, осуществляющая управление памятником природы «Молокановская впадина»

3.1. Управление и контроль деятельности памятника природы «Молокановская впадина» осуществляет уполномоченный исполнительный орган государственной власти Кабардино-Балкарской Республики в области охраны окружающей среды – Министерство

природных ресурсов и экологии Кабардино-Балкарской Республики (далее – Минприроды КБР).

3.2. Обеспечение функционирования, соблюдение режима особой охраны, сохранения и воспроизводства объектов животного и растительного мира в отношении памятника природы «Молокановская впадина» осуществляет государственное казенное учреждение «Дирекция особо охраняемых природных территорий Кабардино-Балкарской Республики» (далее – ГКУ «Дирекция ООПТ КБР»).

IV. Режим особой охраны памятника природы «Молокановская впадина»

4.1. На территории памятника природы запрещается всякая деятельность, влекущая за собой нарушение сохранности памятника природы, в том числе:

промысловая, любительская и спортивная охота, лов рыбы и иные виды пользования животным миром, за исключением:

охоты в целях осуществления научно-исследовательской деятельности, образовательной деятельности;

охоты в целях регулирования численности охотничьих ресурсов;

охоты в целях акклиматизации, переселения и гибридизации охотничьих ресурсов;

нахождение на территории памятника природы лиц с оружием (за исключением специально уполномоченных должностных лиц при исполнении ими служебных обязанностей), боеприпасами, взрывчатыми веществами, собаками, ловчими птицами, капканами и другими средствами охоты либо с добытой продукцией охоты, за исключением лиц, имеющих разрешение, выданное администрацией ГКУ «Дирекция ООПТ КБР»;

все виды рубок древесно-кустарниковой растительности, за исключением выборочных санитарных рубок древесных насаждений, пострадавших в результате пожаров, ветровала либо поврежденных вредителями;

добыча воды из поверхностных источников (водоемов, водотоков) или подземных водных горизонтов;

проведение несанкционированных раскопок;

проведение работ по геологической разведке недр, разработке полезных ископаемых;

распашка земель;

строительство зданий, строений, сооружений, дорог, трубопроводов, линий электропередач и иных коммуникаций;

разведение костров вне специально отведенных и оборудованных мест;

выжигание естественной растительности;

применение химических средств защиты растений, горюче-смазочных материалов и взрывчатых веществ;

разорение муравейников, гнезд, нор и прочих жилищ диких животных;

промышленная заготовка ягод, грибов, лекарственно-технического сырья, древесно-веточных кормов;

движение любых механических транспортных средств вне дорог общего пользования (за исключением случаев проведения поисково-спасательных работ, тушения лесных пожаров), а также мойка автотранспорта;

любые виды загрязнения территории, включая промышленные выбросы, замусоривание территории, захоронение мусора, устройство свалок и скотомогильников.

4.2. Все собственники, владельцы и пользователи земель в границах памятника природы принимают на себя охранные обязательства по обеспечению сохранности природных и историко-культурных объектов.

4.3. Лица, виновные в нарушении установленного режима особой охраны памятника природы, несут ответственность в соответствии с законодательством.

4.4. Режим особой охраны памятника природы учитывается при разработке документов стратегического планирования, землеустроительной документации и водохозяйственных балансов.

V. Режим использования земельных участков памятника природы «Молокановская впадина»

5.1. Создание памятника природы «Молокановская впадина» не влечет за собой изъятия земель у собственников, владельцев и пользователей земельных участков.

5.2. Собственники, владельцы и пользователи земельных участков обязаны соблюдать установленный режим памятника природы «Молокановская впадина».

VI. Допустимые виды использования памятника природы «Молокановская впадина»

6.1. На территории памятника природы «Молокановская впадина» допускаются:

пребывание граждан с обязательным соблюдением установленного режима особой охраны;

заготовка и сбор для собственных нужд дикорастущих плодов, ягод, орехов, грибов, других пригодных для употребления в пищу лесных ресурсов, а также недревесных лесных ресурсов, за исключением дикорастущих растений, их плодов и семян, виды которых занесены в Красную книгу Российской Федерации и Красную книгу Кабардино-Балкарской Республики;

фенологические и зоологические наблюдения;

организованный экологический туризм и экскурсии;

проведение выборочных санитарных рубок древесных насаждений, пострадавших в результате пожаров, ветровала либо поврежденных вредителями;

заготовка дров для нужд местного населения при проведении санитарно-оздоровительных мероприятий леса;

проведение противопожарных мероприятий;

проведение биотехнических мероприятий, связанных с регулированием биологической емкости угодий;

сбор ботанических, зоологических, геологических коллекций по специальным разрешениям, выданным в установленном порядке;

проведение научных исследований, мероприятий по экологическому просвещению и природоохранной пропаганде.

6.2. Эколого-просветительская деятельность, осуществляемая на территории памятника природы «Молокановская впадина», должна быть направлена на воспитание бережного отношения к природе, рационального использования ее богатств.

6.3. На территории памятника природы «Молокановская впадина» допускается ведение хозяйственной деятельности, не противоречащей целям и задачам, для которых он создан.


6.4. По согласованию с ГКУ «Дирекция ООПТ КБР» допускается:

создание инфраструктуры экологического туризма для обслуживания посетителей памятника природы (возведение гостевых домов, кемпингов, глэмпингов, остановочных пунктов);

создание условий для развития малого и среднего бизнеса, сопутствующего экологическому туризму (организация крестьянско-фермерских хозяйств, традиционных промыслов и ремесел, производства экологически чистых продуктов, сувенирных изделий).

VII. Заключительные положения

7.1. Финансирование памятника природы «Молокановская впадина» осуществляется за счет средств республиканского бюджета Кабардино-Балкарской Республики и других не запрещенных законодательством источников.



ПРИЛОЖЕНИЕ
к Положению
о памятнике природы
регионального значения
«Молокановская впадина»

ОПИСАНИЕ
местоположения границ памятника природы
регионального значения «Молокановская впадина»

Сведения о характерных точках границ памятника природы
(Система координат МСК-07)

Обозначение характерных точек границ	Координаты, м	
	X	Y
1	2	3
1	563608,67	331661,52
2	563603,09	331681,61
3	563593,80	331699,46
4	563584,59	331724,00
5	563567,11	331742,97
6	563557,44	331770,49
7	563556,98	331786,85
8	563570,74	331811,03
9	563585,70	331844,13
10	563597,60	331860,49
11	563600,58	331872,76
12	563599,09	331889,32
13	563602,07	331901,96
14	563608,39	331910,89
15	563623,64	331919,26
16	563629,03	331928,18
17	563628,84	331938,78
18	563618,24	331951,43
19	563607,09	331963,51
20	563589,42	331973,93
21	563573,25	331988,05
22	563567,30	331995,12
23	563558,00	332011,67
24	563555,40	332031,20
25	563557,07	332050,16
26	563559,68	332064,67
27	563557,35	332066,53
28	563534,85	332064,11
29	563500,26	332057,41
30	563464,47	332040,12
31	563458,89	332021,15
32	563448,85	332010,37
33	563430,63	332001,44

Обозначение характерных точек границ	Координаты, м	
	X	Y
1	2	3
34	563409,43	331991,03
35	563402,36	331982,85
36	563400,13	331976,90
37	563396,36	331956,07
38	563390,09	331937,11
39	563383,77	331925,95
40	563374,14	331914,98
41	563356,29	331901,49
42	563333,56	331885,41
43	563325,19	331875,00
44	563318,22	331850,36
45	563311,99	331824,33
46	563311,25	331816,24
47	563315,13	331811,54
48	563410,50	331799,97
49	563414,26	331796,53
50	563376,54	331518,99
51	563360,83	331405,29
52	563392,78	331401,20
53	563397,62	331420,16
54	563410,26	331445,82
55	563423,28	331463,30
56	563429,60	331478,92
57	563428,11	331482,64
58	563421,05	331484,13
59	563413,98	331494,17
60	563416,96	331507,93
61	563426,63	331516,12
62	563436,30	331516,86
63	563457,50	331537,69
64	563463,45	331549,96
65	563464,75	331562,60
66	563470,33	331569,67
67	563485,76	331582,32
68	563510,68	331602,77
69	563527,60	331617,23
70	563544,71	331628,43
71	563583,38	331633,26
72	563599,00	331643,67
1	563608,67	331661,52

СХЕМА
расположения границ памятника природы
регионального значения «Молокановская впадина»



[Handwritten signature]
(11.10.2017 г.)

УТВЕРЖДЕНО
постановлением Правительства
Кабардино-Балкарской Республики
от 12 февраля 2021 г. № 15-ПП

ПОЛОЖЕНИЕ
о памятнике регионального значения
«Екатериноградская впадина»

I. Общие положения

1.1. В соответствии с Федеральным законом от 14 марта 1995 г. № 33-ФЗ «Об особо охраняемых природных территориях» и постановлением Совета Министров Кабардино-Балкарской Автономной Советской Социалистической Республики от 4 апреля 1978 г. № 180 «Об утверждении ряда ценных природных объектов республики памятниками природы» природный объект естественного происхождения «Екатериноградская впадина» является особо охраняемой природной территорией - памятником природы регионального значения.

1.2. Памятник природы «Екатериноградская впадина» входит в перечень особо охраняемых природных территорий Кабардино-Балкарской Республики, утвержденный постановлением Правительства Кабардино-Балкарской Республики от 26 февраля 2000 г. № 75 «Об упорядочении организации учета и охраны особо охраняемых природных территорий Кабардино-Балкарской Республики».

1.3. Памятник природы «Екатериноградская впадина» создан и функционирует в целях сохранения уникальных, невозполнимых, ценных в экологическом, научном, культурном и эстетическом отношениях природных комплексов.

1.4. Памятник природы «Екатериноградская впадина» обеспечивает решение следующих задач:

- сохранение природных комплексов в естественном состоянии;
- восстановление ценных в хозяйственном, научном и культурном отношениях, редких и исчезающих видов растений;
- сохранение мест произрастания с оптимальными экологическими условиями для жизнедеятельности охраняемых видов растений;
- осуществление экологического мониторинга;
- выполнение научно-исследовательских работ по изучению объектов растительного и животного мира;

создание условий для поддержания рекреационного потенциала занятой территории;
экологическое просвещение населения.

II. Сведения о площади, местонахождении и границах памятника природы «Екатериноградская впадина»

2.1. Площадь памятника природы «Екатериноградская впадина» – 20 га.

2.2. Памятник природы «Екатериноградская впадина» расположен на территории сельского поселения станица Екатериноградская Прохладненского муниципального района Кабардино-Балкарской Республики, на равнине левобережья реки Малка.

2.3. Границы памятника природы «Екатериноградская впадина».

Северная граница. От места пересечения полевой дороги с лесным массивом граница идет в северо-восточном направлении по дороге, разделяющей впадину и пахотные земли, до пересечения с линией электропередачи.

Восточная граница. От места пересечения полевой дороги с линией электропередачи граница идет на юго-восток, юг, юго-запад до начала лесного массива.

Южная граница. От начала лесного массива граница поворачивает на юго-запад и идет в вдоль кромки, разделяющей лесной массив и впадину, до угла, где лесной массив поворачивает на север.

Западная граница. От угла, где лесной массив поворачивает на север, граница в общем северо-восточном направлении идет вдоль опушки лесного массива до полевой дороги.

2.4. Границы памятника природы «Екатериноградская впадина» обозначаются на местности предупредительными аншлагами и информационными знаками.

2.5. Сведения о характерных точках границ памятника природы и схема расположения границ памятника природы приведены в приложении к настоящему Положению.

III. Организация, осуществляющая управление памятником природы «Екатериноградская впадина»

3.1. Управление и контроль деятельности памятника природы «Екатериноградская впадина» осуществляет уполномоченный исполнительный орган государственной власти Кабардино-Балкарской Республики в области охраны окружающей среды – Министерство

природных ресурсов и экологии Кабардино-Балкарской Республики (далее – Минприроды КБР).

3.2. Обеспечение функционирования, соблюдение режима особой охраны, сохранения и воспроизводства объектов животного и растительного мира в отношении памятника природы «Екатериноградская впадина» осуществляет государственное казенное учреждение «Дирекция особо охраняемых природных территорий Кабардино-Балкарской Республики» (далее – ГКУ «Дирекция ООПТ КБР»).

IV. Режим особой охраны памятника природы «Екатериноградская впадина»

4.1. На территории памятника природы запрещается всякая деятельность, влекущая за собой нарушение сохранности памятника природы, в том числе:

промысловая, любительская и спортивная охота, лов рыбы и иные виды пользования животным миром, за исключением:

охоты в целях осуществления научно-исследовательской деятельности, образовательной деятельности;

охоты в целях регулирования численности охотничьих ресурсов;

охоты в целях акклиматизации, переселения и гибридизации охотничьих ресурсов;

нахождение на территории памятника природы лиц с оружием (за исключением специально уполномоченных должностных лиц при исполнении ими служебных обязанностей), боеприпасами, взрывчатыми веществами, собаками, ловчими птицами, капканами и другими средствами охоты либо с добытой продукцией охоты, за исключением лиц, имеющих разрешение, выданное администрацией ГКУ «Дирекция ООПТ КБР»;

все виды рубок древесно-кустарниковой растительности, за исключением выборочных санитарных рубок древесных насаждений, пострадавших в результате пожаров, ветровала либо поврежденных вредителями;

добыча воды из поверхностных источников (водоемов, водотоков) или подземных водных горизонтов;

проведение несанкционированных раскопок;

проведение работ по геологической разведке недр, разработке полезных ископаемых;

распашка земель;

строительство зданий, строений, сооружений, дорог, трубопроводов, линий электропередач и иных коммуникаций;

разведение костров вне специально отведенных и оборудованных мест;

выжигание естественной растительности;

применение химических средств защиты растений, горюче-смазочных материалов и взрывчатых веществ;

разорение муравейников, гнезд, нор и прочих жилищ диких животных;

промышленная заготовка ягод, грибов, лекарственно-технического сырья, древесно-веточных кормов;

движение любых механических транспортных средств вне дорог общего пользования (за исключением случаев проведения поисково-спасательных работ, тушения лесных пожаров), а также мойка автотранспорта;

любые виды загрязнения территории, включая промышленные выбросы, замусоривание территории, захоронение мусора, устройство свалок и скотомогильников.

4.2. Все собственники, владельцы и пользователи земель в границах памятника природы принимают на себя охранные обязательства по обеспечению сохранности природных и историко-культурных объектов.

4.3. Лица, виновные в нарушении установленного режима особой охраны памятника природы, несут ответственность в соответствии с законодательством.

4.4. Режим особой охраны памятника природы учитывается при разработке документов стратегического планирования, землеустроительной документации и водохозяйственных балансов.

V. Режим использования земельных участков памятника природы «Екатериноградская впадина»

5.1. Создание памятника природы «Екатериноградская впадина» не влечет за собой изъятия земель у собственников, владельцев и пользователей земельных участков.

5.2. Собственники, владельцы и пользователи земельных участков обязаны соблюдать установленный режим памятника природы «Екатериноградская впадина».

VI. Допустимые виды использования памятника природы «Екатериноградская впадина»

6.1. На территории памятника природы «Екатериноградская впадина» допускаются:

пребывание граждан с обязательным соблюдением установленного режима особой охраны;

заготовка и сбор для собственных нужд дикорастущих плодов, ягод, орехов, грибов, других пригодных для употребления в пищу лесных ресурсов, а также недревесных лесных ресурсов, за исключением дикорастущих растений, их плодов и семян, виды которых занесены в Красную книгу Российской Федерации и Красную книгу Кабардино-Балкарской Республики;

фенологические и зоологические наблюдения;

организованный экологический туризм и экскурсии;

проведение выборочных санитарных рубок древесных насаждений, пострадавших в результате пожаров, ветровала либо поврежденных вредителями;

заготовка дров для нужд местного населения при проведении санитарно-оздоровительных мероприятий леса;

проведение противопожарных мероприятий;

проведение биотехнических мероприятий, связанных с регулированием биологической емкости угодий;

сбор ботанических, зоологических, геологических коллекций по специальным разрешениям, выданным в установленном порядке;

проведение научных исследований, мероприятий по экологическому просвещению и природоохранной пропаганде.

6.2. Эколого-просветительская деятельность, осуществляемая на территории памятника природы «Екатериноградская впадина», должна быть направлена на воспитание бережного отношения к природе, рационального использования ее богатств.

6.3. На территории памятника природы «Екатериноградская впадина» допускается ведение хозяйственной деятельности, не противоречащей целям и задачам, для которых он создан.

6.4. По согласованию с ГКУ «Дирекция ООПТ КБР» допускается:

создание инфраструктуры экологического туризма для обслуживания посетителей памятника природы (возведение гостевых домов, кемпингов, глэмпингов, остановочных пунктов);

создание условий для развития малого и среднего бизнеса, сопутствующего экологическому туризму (организация крестьянско-фермерских хозяйств, традиционных промыслов и ремесел, производства экологически чистых продуктов, сувенирных изделий).

VII. Заключительные положения

7.1. Финансирование памятника природы «Екатериноградская впадина» осуществляется за счет средств республиканского бюджета Кабардино-Балкарской Республики и других не запрещенных законодательством источников.



Мухомов А. П. 20.01.20

ПРИЛОЖЕНИЕ
к Положению о памятнике
регионального значения
«Екатериноградская впадина»

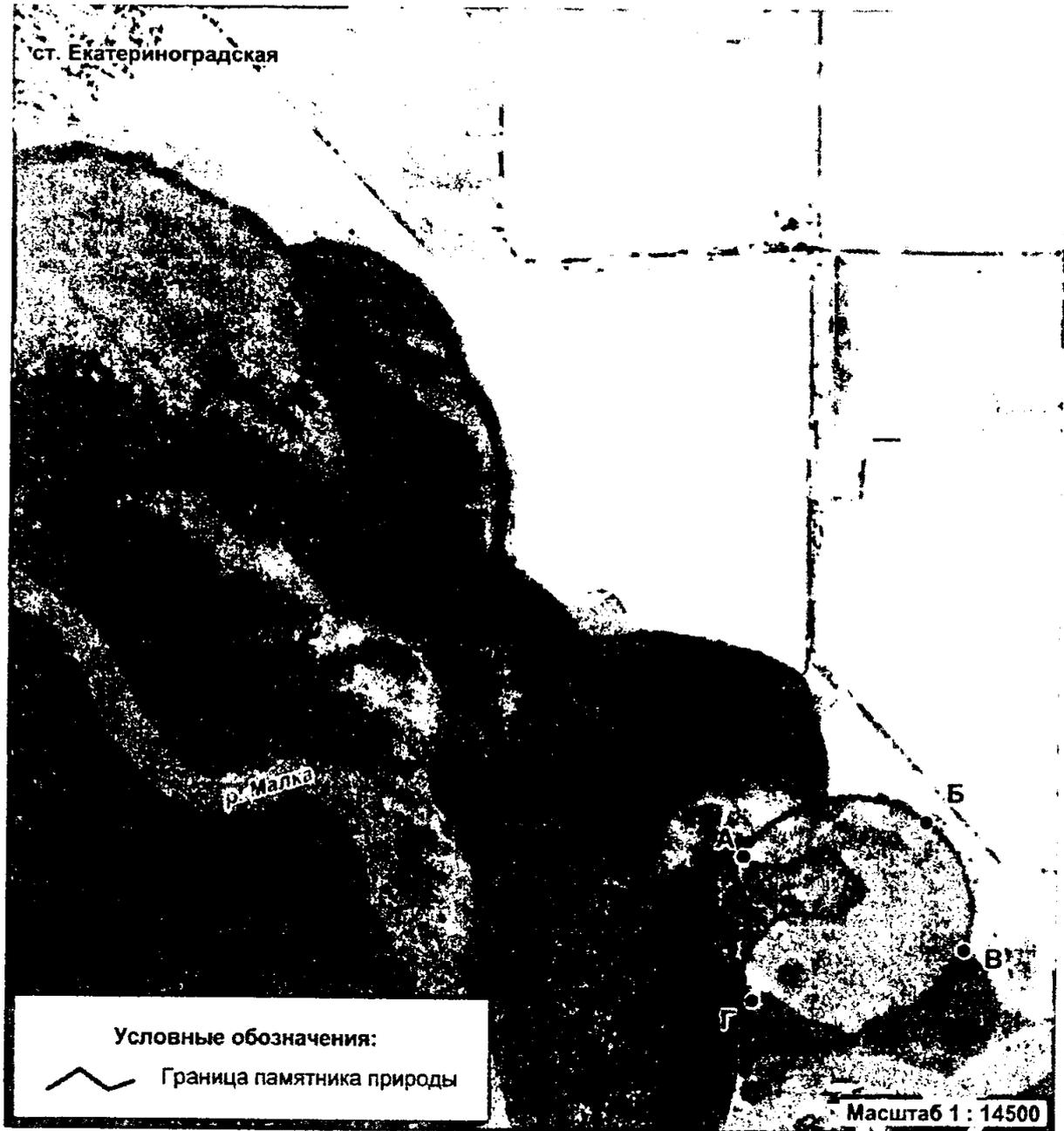
ОПИСАНИЕ
местоположения границ памятника природы
регионального значения «Екатериноградская впадина»

Сведения о характерных точках границ памятника природы
(Система координат МСК-07)

Обозначение характерных точек границ	Координаты, м	
	X	Y
1	2	3
1	534288,75	322891,88
2	534315,34	322937,36
3	534335,16	322981,63
4	534347,77	323022,81
5	534354,22	323098,42
6	534339,47	323184,78
7	534300,43	323263,77
8	534250,64	323317,25
9	534190,03	323356,14
10	534120,29	323373,78
11	534063,63	323374,41
12	534002,76	323357,51
13	533931,15	323306,49
14	533871,87	323248,28
15	533835,56	323161,43
16	533826,04	323128,23
17	533799,76	323107,33
18	533794,99	323091,66
19	533795,46	323075,06
20	533815,74	323042,17
21	533828,04	322982,85
22	533888,74	322893,72
23	533878,59	322868,21
24	533881,05	322852,84
25	533913,94	322833,17
26	533953,90	322826,41
27	534005,22	322850,69
28	534062,24	322900,79
29	534081,78	322947,05
30	534075,45	323013,89
31	534070,84	323036,33

Обозначение характерных точек границ	Координаты, м	
	X	Y
1	2	3
32	534072,99	323057,23
33	534102,19	323080,90
34	534114,18	323104,54
35	534127,09	323112,25
36	534162,43	323104,56
37	534168,89	323088,58
38	534229,13	323038,79
39	534235,47	323020,79
40	534224,52	322991,15
41	534193,94	322933,67
42	534191,48	322893,72
43	534195,63	322862,06
44	534201,93	322838,08
45	534217,61	322829,48
46	534247,88	322849,77
1	534288,75	322891,88

СХЕМА
расположения границ памятника природы
регионального значения «Екатериноградская впадина»



(Шабалов Е. П. 20.01.92)

УТВЕРЖДЕНО
постановлением Правительства
Кабардино-Балкарской Республики
от 12 февраля 2021 г. № 15-ПП

ПОЛОЖЕНИЕ
о памятнике природы регионального значения
«Урочище Таркан»

I. Общие положения

1.1. В соответствии с Федеральным законом от 14 марта 1995 г. № 33-ФЗ «Об особо охраняемых природных территориях» и постановлением Совета Министров Кабардино-Балкарской Автономной Советской Социалистической Республики от 4 апреля 1978 г. № 180 «Об утверждении ряда ценных природных объектов республики памятниками природы» природный объект естественного происхождения «Урочище Таркан» является особо охраняемой природной территорией – памятником природы регионального значения.

1.2. Памятник природы «Урочище Таркан» входит в перечень особо охраняемых природных территорий Кабардино-Балкарской Республики, утвержденный постановлением Правительства Кабардино-Балкарской Республики от 26 февраля 2000 г. № 75 «Об упорядочении организации учета и охраны особо охраняемых природных территорий Кабардино-Балкарской Республики».

1.3. Памятник природы «Урочище Таркан» создан и функционирует в целях сохранения уникальных, невозполнимых, ценных в экологическом, научном, культурном и эстетическом отношениях природных комплексов.

1.4. Памятник природы «Урочище Таркан» обеспечивает решение следующих задач:

- сохранение природных комплексов в естественном состоянии;
- восстановление ценных в хозяйственном, научном и культурном отношениях, редких и исчезающих видов растений;
- сохранение мест произрастания с оптимальными экологическими условиями для жизнедеятельности охраняемых видов растений;
- осуществление экологического мониторинга;
- выполнение научно-исследовательских работ по изучению объектов растительного и животного мира;

создание условий для поддержания рекреационного потенциала занятой территории;
экологическое просвещение населения.

II. Сведения о площади, местонахождении и границах памятника природы «Урочище Таркан»

2.1. Площадь памятника природы «Урочище Таркан» - 18 га.

2.2. Памятник природы «Урочище Таркан» расположен на территории Лескенского муниципального района Кабардино-Балкарской Республики, на северо-восток от села Ташлы-Тала.

2.3. Границы памятника природы «Урочище Таркан».

Северная граница. От точки, расположенной в 185 метрах восточнее изгиба канала, граница идет на северо-восток до пересечения полевой дороги и лесополосы, далее граница поворачивает на юго-восток и идет до угла начала лесокустарниковой растительности.

Восточная граница. От угла начала лесокустарниковой растительности граница поворачивает на юг и идет в общем юго-восточном направлении по полевой дороге до восточного угла лесного массива, места пересечения полевых дорог.

Южная граница. От места пересечения полевых дорог граница поворачивает на юго-запад и идет вдоль леса в общем юго-западном направлении до возвышенности, расположенной в 140 метрах от брода на канале.

Западная граница. От возвышенности, расположенной в 140 метрах от брода на канале, граница поворачивает на север и идет в общем северо-восточном направлении 540 метров до точки, расположенной в 185 метрах восточнее изгиба канала.

2.4. Границы памятника природы «Урочище Таркан» обозначаются на местности предупредительными аншлагами и информационными знаками.

2.5. Сведения о характерных точках границ памятника природы и схема расположения границ памятника природы приведены в приложении к настоящему Положению.

III. Организация, осуществляющая управление памятником природы «Урочище Таркан»

3.1. Управление и контроль деятельности памятника природы «Урочище Таркан» осуществляет уполномоченный исполнительный орган государственной власти Кабардино-Балкарской Республики

в области охраны окружающей среды – Министерство природных ресурсов и экологии Кабардино-Балкарской Республики (далее – Минприроды КБР).

3.2. Обеспечение функционирования, соблюдение режима особой охраны, сохранения и воспроизводства объектов животного и растительного мира в отношении памятника природы «Урочище Таркан» осуществляет государственное казенное учреждение «Дирекция особо охраняемых природных территорий Кабардино-Балкарской Республики» (далее – ГКУ «Дирекция ООПТ КБР»).

IV. Режим особой охраны памятника природы «Урочище Таркан»

4.1. На территории памятника природы запрещается всякая деятельность, влекущая за собой нарушение сохранности памятника природы, в том числе:

промысловая, любительская и спортивная охота, лов рыбы и иные виды пользования животным миром, за исключением:

охоты в целях осуществления научно-исследовательской деятельности, образовательной деятельности;

охоты в целях регулирования численности охотничьих ресурсов;

охоты в целях акклиматизации, переселения и гибридизации охотничьих ресурсов;

нахождение на территории памятника природы лиц с оружием (за исключением специально уполномоченных должностных лиц при исполнении ими служебных обязанностей), боеприпасами, взрывчатыми веществами, собаками, ловчими птицами, капканами и другими средствами охоты либо с добытой продукцией охоты, за исключением лиц, имеющих разрешение, выданное администрацией ГКУ «Дирекция ООПТ КБР»;

все виды рубок древесно-кустарниковой растительности, за исключением выборочных санитарных рубок древесных насаждений, пострадавших в результате пожаров, ветровала либо поврежденных вредителями;

добыча воды из поверхностных источников (водоемов, водотоков) или подземных водных горизонтов;

проведение несанкционированных раскопок;

проведение работ по геологической разведке недр, разработке полезных ископаемых;

распашка земель;

строительство зданий, строений, сооружений, дорог, трубопроводов, линий электропередач и иных коммуникаций;

разведение костров вне специально отведенных и оборудованных мест;

выжигание естественной растительности;

применение химических средств защиты растений, горюче-смазочных материалов и взрывчатых веществ;

разорение муравейников, гнезд, нор и прочих жилищ диких животных;

промышленная заготовка ягод, грибов, лекарственно-технического сырья, древесно-веточных кормов;

движение любых механических транспортных средств вне дорог общего пользования (за исключением случаев проведения поисково-спасательных работ, тушения лесных пожаров), а также мойка автотранспорта;

любые виды загрязнения территории, включая промышленные выбросы, замусоривание территории, захоронение мусора, устройство свалок и скотомогильников.

4.2. Все собственники, владельцы и пользователи земель в границах памятника природы принимают на себя охранные обязательства по обеспечению сохранности природных и историко-культурных объектов.

4.3. Лица, виновные в нарушении установленного режима особой охраны памятника природы, несут ответственность в соответствии с законодательством.

4.4. Режим особой охраны памятника природы учитывается при разработке документов стратегического планирования, землеустроительной документации и водохозяйственных балансов.

V. Режим использования земельных участков памятника природы «Урочище Таркан»

5.1. Создание памятника природы «Урочище Таркан» не влечет за собой изъятия земель у собственников, владельцев и пользователей земельных участков.

5.2. Собственники, владельцы и пользователи земельных участков обязаны соблюдать установленный режим памятника природы «Урочище Таркан».

VI. Допустимые виды использования памятника природы «Урочище Таркан»

6.1. На территории памятника природы «Урочище Таркан» допускаются:

пребывание граждан с обязательным соблюдением установленного режима особой охраны;

заготовка и сбор для собственных нужд дикорастущих плодов, ягод, орехов, грибов, других пригодных для употребления в пищу лесных ресурсов, а также недревесных лесных ресурсов, за исключением дикорастущих растений, их плодов и семян, виды которых занесены в Красную книгу Российской Федерации и Красную книгу Кабардино-Балкарской Республики;

фенологические и зоологические наблюдения;

организованный экологический туризм и экскурсии;

проведение выборочных санитарных рубок древесных насаждений, пострадавших в результате пожаров, ветровала либо поврежденных вредителями;

заготовка дров для нужд местного населения при проведении санитарно-оздоровительных мероприятий леса;

проведение противопожарных мероприятий;

проведение биотехнических мероприятий, связанных с регулированием биологической емкости угодий;

сбор ботанических, зоологических, геологических коллекций по специальным разрешениям, выданным в установленном порядке;

проведение научных исследований, мероприятий по экологическому просвещению и природоохранной пропаганде.

6.2. Эколого-просветительская деятельность, осуществляемая на территории памятника природы «Урочище Таркан», должна быть направлена на воспитание бережного отношения к природе, рационального использования ее богатств.

6.3. На территории памятника природы «Урочище Таркан» допускается ведение хозяйственной деятельности, не противоречащей целям и задачам, для которых он создан.


6.4. По согласованию с ГКУ «Дирекция ООПТ КБР» допускается:

создание инфраструктуры экологического туризма для обслуживания посетителей памятника природы (возведение гостевых домов, кемпингов, глэмпингов, остановочных пунктов);

создание условий для развития малого и среднего бизнеса, сопутствующего экологическому туризму (организация крестьянско-фермерских хозяйств, традиционных промыслов и ремесел, производства экологически чистых продуктов, сувенирных изделий).

VII. Заключительные положения

7.1. Финансирование памятника природы «Урочище Таркан» осуществляется за счет средств республиканского бюджета Кабардино-Балкарской Республики и других не запрещенных законодательством источников.



(Магомед У.?? 20.01.24)

ПРИЛОЖЕНИЕ
к Положению о памятнике
регионального значения
«Урочище Таркан»

ОПИСАНИЕ
местоположения границ памятника природы
регионального значения «Урочище Таркан»

Сведения о характерных точках границ памятника природы
(Система координат МСК-07)

Обозначение характерных точек границ	Координаты, м	
	X	Y
1	2	3
1	469951,68	279327,26
2	470072,85	279474,86
3	470043,18	279521,84
4	469827,77	279401,41
5	469642,98	279464,06
6	469535,25	279654,79
7	469442,82	279632,41
8	469353,47	279609,73
9	469298,67	279420,89
10	469413,80	279174,08
1	469951,68	279327,26

СХЕМА
расположения границ памятника природы
регионального значения «Урочище Таркан»



1999 г. 11.08.99

УТВЕРЖДЕНО
постановлением Правительства
Кабардино-Балкарской Республики
от 12 февраля 2021 г. № 15-ПП

ПОЛОЖЕНИЕ
о памятнике природы регионального значения
«Урочище Подкова»

I. Общие положения

1.1. В соответствии с Федеральным законом от 14 марта 1995 г. № 33-ФЗ «Об особо охраняемых природных территориях» и постановлением Совета Министров Кабардино-Балкарской Автономной Советской Социалистической Республики от 4 апреля 1978 г. № 180 «Об утверждении ряда ценных природных объектов республики памятниками природы» природный объект естественного происхождения «Урочище Подкова» является особо охраняемой природной территорией – памятником природы регионального значения.

1.2. Памятник природы «Урочище Подкова» входит в перечень особо охраняемых природных территорий Кабардино-Балкарской Республики, утвержденный постановлением Правительства Кабардино-Балкарской Республики от 26 февраля 2000 г. № 75 «Об упорядочении организации учета и охраны особо охраняемых природных территорий Кабардино-Балкарской Республики».

1.3. Памятник природы «Урочище Подкова» создан и функционирует в целях сохранения уникальных, невозполнимых, ценных в экологическом, научном, культурном и эстетическом отношениях природных комплексов.

1.4. Памятник природы «Урочище Подкова» обеспечивает решение следующих задач:

- сохранение природных комплексов в естественном состоянии;
- восстановление ценных в хозяйственном, научном и культурном отношениях, редких и исчезающих видов растений;
- сохранение мест произрастания с оптимальными экологическими условиями для жизнедеятельности охраняемых видов растений;
- осуществление экологического мониторинга;
- выполнение научно-исследовательских работ по изучению объектов растительного и животного мира;

создание условий для поддержания рекреационного потенциала занятой территории;
экологическое просвещение населения.

II. Сведения о площади, местонахождении и границах памятника природы «Урочище Подкова»

2.1. Площадь памятника природы «Урочище Подкова» – 10 га.

2.2. Памятник природы «Урочище Подкова» расположен на территории городского округа Прохладный Кабардино-Балкарской Республики, в пойме реки Малка.

2.3. Границы памятника природы «Урочище Подкова».

Северная граница. От места пересечения полевой дороги и лесополосы граница идет в общем юго-западном направлении по полевой дороге до места пересечения полевой дороги с лесополосой.

Восточная граница. От места пересечения полевой дороги с лесополосой граница поворачивает на юго-восток и идет вдоль лесополосы до реки Малка.

Южная граница. От места примыкания лесополосы к реке Малка граница поворачивает на северо-запад и идет по левому берегу против течения реки Малка до лесополосы.

Западная граница. От места примыкания лесополосы к реке Малка граница поворачивает на северо-восток и идет вдоль лесополосы до места пересечения полевой дороги и лесополосы.

2.4. Границы памятника природы «Урочище Подкова» обозначаются на местности предупредительными аншлагами и информационными знаками.

2.5. Сведения о характерных точках границ памятника природы и схема расположения границ памятника природы приведены в приложении к настоящему Положению.

III. Организация, осуществляющая управление памятником природы «Урочище Подкова»

3.1. Управление и контроль деятельности памятника природы «Урочище Подкова» осуществляет уполномоченный исполнительный орган государственной власти Кабардино-Балкарской Республики в области охраны окружающей среды – Министерство природных ресурсов и экологии Кабардино-Балкарской Республики (далее – Минприроды КБР).

3.2. Обеспечение функционирования, соблюдение режима особой охраны, сохранения и воспроизводства объектов животного

и растительного мира в отношении памятника природы «Урочище Подкова» осуществляет государственное казенное учреждение «Дирекция особо охраняемых природных территорий Кабардино-Балкарской Республики» (далее – ГКУ «Дирекция ООПТ КБР»).

IV. Режим особой охраны памятника природы «Урочище Подкова»

4.1. На территории памятника природы запрещается всякая деятельность, влекущая за собой нарушение сохранности памятника природы, в том числе:

промысловая, любительская и спортивная охота, лов рыбы и иные виды пользования животным миром, за исключением:

охоты в целях осуществления научно-исследовательской деятельности, образовательной деятельности;

охоты в целях регулирования численности охотничьих ресурсов;

охоты в целях акклиматизации, переселения и гибридизации охотничьих ресурсов;

нахождение на территории памятника природы лиц с оружием (за исключением специально уполномоченных должностных лиц при исполнении ими служебных обязанностей), боеприпасами, взрывчатыми веществами, собаками, ловчими птицами, капканами и другими средствами охоты либо с добытой продукцией охоты, за исключением лиц, имеющих разрешение, выданное администрацией ГКУ «Дирекция ООПТ КБР»;

все виды рубок древесно-кустарниковой растительности, за исключением выборочных санитарных рубок древесных насаждений, пострадавших в результате пожаров, ветровала, либо поврежденных вредителями;

добыча воды из поверхностных источников (водоемов, водотоков) или подземных водных горизонтов;

проведение несанкционированных раскопок;

проведение работ по геологической разведке недр, разработке полезных ископаемых;

распашка земель;

строительство зданий, строений, сооружений, дорог, трубопроводов, линий электропередач и иных коммуникаций;

разведение костров вне специально отведенных и оборудованных мест;

выжигание естественной растительности;

применение химических средств защиты растений, горюче-смазочных материалов и взрывчатых веществ;

разорение муравейников, гнезд, нор и прочих жилищ диких животных;

промышленная заготовка ягод, грибов, лекарственно-технического сырья, древесно-веточных кормов;

движение любых механических транспортных средств вне дорог общего пользования (за исключением случаев проведения поисково-спасательных работ, тушения лесных пожаров), а также мойка автотранспорта;

любые виды загрязнения территории, включая промышленные выбросы, замусоривание территории, захоронение мусора, устройство свалок и скотомогильников.

4.2. Все собственники, владельцы и пользователи земель в границах памятника природы принимают на себя охранные обязательства по обеспечению сохранности природных и историко-культурных объектов.

4.3. Лица, виновные в нарушении установленного режима особой охраны памятника природы, несут ответственность в соответствии с законодательством.

4.4. Режим особой охраны памятника природы учитывается при разработке документов стратегического планирования, землеустроительной документации и водохозяйственных балансов.

V. Режим использования земельных участков памятника природы «Урочище Подкова»

5.1. Создание памятника природы «Урочище Подкова» не влечет за собой изъятия земель у собственников, владельцев и пользователей земельных участков.

5.2. Собственники, владельцы и пользователи земельных участков обязаны соблюдать установленный режим памятника природы «Урочище Подкова».

VI. Допустимые виды использования памятника природы «Урочище Подкова»

6.1. На территории памятника природы «Урочище Подкова» допускаются:

пребывание граждан с обязательным соблюдением установленного режима особой охраны;

заготовка и сбор для собственных нужд дикорастущих плодов, ягод, орехов, грибов, других пригодных для употребления в пищу лесных ресурсов, а также недревесных лесных ресурсов, за исключением дикорастущих растений, их плодов и семян, виды которых занесены в Красную книгу Российской Федерации и Красную книгу Кабардино-Балкарской Республики;

фенологические и зоологические наблюдения;

организованный экологический туризм и экскурсии;

проведение выборочных санитарных рубок древесных насаждений, пострадавших в результате пожаров, ветровала либо поврежденных вредителями;

заготовка дров для нужд местного населения при проведении санитарно-оздоровительных мероприятий леса;

проведение противопожарных мероприятий;

проведение биотехнических мероприятий, связанных с регулированием биологической емкости угодий;

сбор ботанических, зоологических, геологических коллекций по специальным разрешениям, выданным в установленном порядке;

проведение научных исследований, мероприятий по экологическому просвещению и природоохранной пропаганде.

6.2. Эколого-просветительская деятельность, осуществляемая на территории памятника природы «Урочище Подкова», должна быть направлена на воспитание бережного отношения к природе, рационального использования ее богатств.

6.3. На территории памятника природы «Урочище Подкова» допускается ведение хозяйственной деятельности, не противоречащей целям и задачам, для которых он создан.

6.4. По согласованию с ГКУ «Дирекция ООПТ КБР» допускается:


создание инфраструктуры экологического туризма для обслуживания посетителей памятника природы (возведение гостевых домов, кемпингов, глэмпингов, остановочных пунктов);

создание условий для развития малого и среднего бизнеса, сопутствующего экологическому туризму (организация крестьянско-фермерских хозяйств, традиционных промыслов и ремесел, производства экологически чистых продуктов, сувенирных изделий).

VII. Заключительные положения

7.1. Финансирование памятника природы «Урочище Подкова» осуществляется за счет средств республиканского бюджета

Кабардино-Балкарской Республики и других не запрещенных
законодательством источников.

A handwritten signature in black ink, consisting of a large, stylized initial 'M' followed by a surname.

(Мамаев У. П. 20.01.21)

ПРИЛОЖЕНИЕ
к Положению
о памятнике природы
регионального значения
«Урочище Подкова»


ОПИСАНИЕ
местоположения границ памятника природы
регионального значения «Урочище Подкова»

Сведения о характерных точках границ памятника природы
(Система координат МСК-07)

Обозначение характерных точек границ	Координаты, м	
	X	Y
1	2	3
1	533774,14	305862,79
2	533772,41	305884,12
3	533761,96	305912,44
4	533738,12	305981,95
5	533716,46	306020,58
6	533714,17	306048,39
7	533725,44	306087,67
8	533743,85	306111,19
9	533751,26	306175,90
10	533733,57	306235,48
11	533726,04	306241,18
12	533703,15	306244,33
13	533686,98	306248,02
14	533680,64	306256,67
15	533661,39	306310,73
16	533645,58	306319,94
17	533437,87	306353,59
18	533434,19	306342,56
19	533436,93	306333,55
20	533464,93	306285,54
21	533471,15	306256,49
22	533471,11	306205,01
23	533474,40	306192,14
24	533508,20	306157,55
25	533522,88	306131,43
26	533527,64	306101,27
27	533526,50	306066,71
28	533536,23	306049,79
29	533558,28	306033,96
30	533573,33	306007,84

31	533572,95	305992,76
32	533564,48	305980,27
33	533572,19	305964,45
34	533592,03	305948,99
35	533604,51	305925,82
36	533610,36	305894,93
37	533599,66	305846,77
38	533619,02	305804,47
1	533774,14	305862,79

СХЕМА
расположения границ памятника природы
регионального значения «Урочище Подкова»



10.11.2018 г. 17.00.01.2

УТВЕРЖДЕНО
постановлением Правительства
Кабардино-Балкарской Республики
от 12 февраля 2021 г. № 15-ПП

ПОЛОЖЕНИЕ
о памятнике природы регионального значения
«Урочище Куртимас»

I. Общие положения

1.1. В соответствии с Федеральным законом от 14 марта 1995 г. № 33-ФЗ «Об особо охраняемых природных территориях» и постановлением Совета Министров Кабардино-Балкарской Автономной Советской Социалистической Республики от 4 апреля 1978 г. № 180 «Об утверждении ряда ценных природных объектов республики памятниками природы» природный объект естественного происхождения «Урочище Куртимас» является особо охраняемой природной территорией – памятником природы регионального значения.

1.2. Памятник природы «Урочище Куртимас» входит в перечень особо охраняемых природных территорий Кабардино-Балкарской Республики, утвержденный постановлением Правительства Кабардино-Балкарской Республики от 26 февраля 2000 г. № 75 «Об упорядочении организации учета и охраны особо охраняемых природных территорий Кабардино-Балкарской Республики».

1.3. Памятник природы «Урочище Куртимас» создан и функционирует в целях сохранения уникальных, невозполнимых, ценных в экологическом, научном, культурном и эстетическом отношениях природных комплексов.

1.4. Памятник природы «Урочище Куртимас» обеспечивает решение следующих задач:

- сохранение природных комплексов в естественном состоянии;
- восстановление ценных в хозяйственном, научном и культурном отношениях, редких и исчезающих видов растений;
- сохранение мест произрастания с оптимальными экологическими условиями для жизнедеятельности охраняемых видов растений;
- осуществление экологического мониторинга;
- выполнение научно-исследовательских работ по изучению объектов растительного и животного мира;

создание условий для поддержания рекреационного потенциала занятой территории;
экологическое просвещение населения.

II. Сведения о площади, местонахождении и границах памятника природы «Урочище Куртимас»

2.1. Площадь памятника природы «Урочище Куртимас» – 20 га.

2.2. Памятник природы «Урочище Куртимас» расположен на территории Лескенского муниципального района Кабардино-Балкарской Республики, южнее села Урух, на правом берегу реки Урух.

2.3. Границы памятника природы «Урочище Куртимас».

Северная граница. От начала выступа на реке Урух граница идет на юго-восток до северо-западной опушки лесного массива.

Восточная граница. От северо-западной опушки лесного массива граница поворачивает на юго-запад и идет до ограждения огорода.

Южная граница. От места примыкания ограждения к лесному массиву граница поворачивает на северо-запад и идет вдоль ограждения до пересечения с гравийной дорогой.

Западная граница. От места пересечения с гравийной дорогой граница поворачивает на северо-восток и идет по левому берегу реки Урух по течению до начала выступа на реке Урух.

2.4. Границы памятника природы «Урочище Куртимас» обозначаются на местности предупредительными аншлагами и информационными знаками.

2.5. Сведения о характерных точках границ памятника природы и схема расположения границ памятника природы приведены в приложении к настоящему Положению.

III. Организация, осуществляющая управление памятником природы «Урочище Куртимас»

3.1. Управление и контроль деятельности памятника природы «Урочище Куртимас» осуществляет уполномоченный исполнительный орган государственной власти Кабардино-Балкарской Республики в области охраны окружающей среды – Министерство природных ресурсов и экологии Кабардино-Балкарской Республики (далее – Минприроды КБР).

3.2. Обеспечение функционирования, соблюдение режима особой охраны, сохранения и воспроизводства объектов животного и растительного мира в отношении памятника природы «Урочище

Куртимас» осуществляет государственное казенное учреждение «Дирекция особо охраняемых природных территорий Кабардино-Балкарской Республики» (далее – ГКУ «Дирекция ООПТ КБР»).

IV. Режим особой охраны памятника природы «Урочище Куртимас»

4.1. На территории памятника природы запрещается всякая деятельность, влекущая за собой нарушение сохранности памятника природы, в том числе:

промысловая, любительская и спортивная охота, лов рыбы и иные виды пользования животным миром, за исключением:

охоты в целях осуществления научно-исследовательской деятельности, образовательной деятельности;

охоты в целях регулирования численности охотничьих ресурсов;

охоты в целях акклиматизации, переселения и гибридизации охотничьих ресурсов;

нахождение на территории памятника природы лиц с оружием (за исключением специально уполномоченных должностных лиц при исполнении ими служебных обязанностей), боеприпасами, взрывчатыми веществами, собаками, ловчими птицами, капканами и другими средствами охоты либо с добытой продукцией охоты, за исключением лиц, имеющих разрешение, выданное администрацией ГКУ «Дирекция ООПТ КБР»;

все виды рубок древесно-кустарниковой растительности, за исключением выборочных санитарных рубок древесных насаждений, пострадавших в результате пожаров, ветровала либо поврежденных вредителями;

добыча воды из поверхностных источников (водоемов, водотоков) или подземных водных горизонтов;

проведение несанкционированных раскопок;

проведение работ по геологической разведке недр, разработке полезных ископаемых;

распашка земель;

строительство зданий, строений, сооружений, дорог, трубопроводов, линий электропередач и иных коммуникаций;

разведение костров вне специально отведенных и оборудованных мест;

выжигание естественной растительности;

применение химических средств защиты растений, горюче-смазочных материалов и взрывчатых веществ;

разорение муравейников, гнезд, нор и прочих жилищ диких животных;

промышленная заготовка ягод, грибов, лекарственно-технического сырья, древесно-веточных кормов;

движение любых механических транспортных средств вне дорог общего пользования (за исключением случаев проведения поисково-спасательных работ, тушения лесных пожаров), а также мойка автотранспорта;

любые виды загрязнения территории, включая промышленные выбросы, замусоривание территории, захоронение мусора, устройство свалок и скотомогильников.

4.2. Все собственники, владельцы и пользователи земель в границах памятника природы принимают на себя охранные обязательства по обеспечению сохранности природных и историко-культурных объектов.

4.3. Лица, виновные в нарушении установленного режима особой охраны памятника природы, несут ответственность в соответствии с законодательством.

4.4. Режим особой охраны памятника природы учитывается при разработке документов стратегического планирования, землеустроительной документации и водохозяйственных балансов.

V. Режим использования земельных участков памятника природы «Урочище Куртимас»

5.1. Создание памятника природы «Урочище Куртимас» не влечет за собой изъятия земель у собственников, владельцев и пользователей земельных участков.

5.2. Собственники, владельцы и пользователи земельных участков обязаны соблюдать установленный режим памятника природы «Урочище Куртимас».

VI. Допустимые виды использования памятника природы «Урочище Куртимас»

6.1. На территории памятника природы «Урочище Куртимас» допускаются:

пребывание граждан с обязательным соблюдением установленного режима особой охраны;

заготовка и сбор для собственных нужд дикорастущих плодов, ягод, орехов, грибов, других пригодных для употребления в пищу лесных ресурсов, а также недревесных лесных ресурсов,


ПРИЛОЖЕНИЕ
к Положению о памятнике
регионального значения
«Урочище Куртимас»

ОПИСАНИЕ
местоположения границ памятника природы
регионального значения «Урочище Куртимас»

Сведения о характерных точках границ памятника природы
(Система координат МСК-07)

Обозначение характерных точек границ	Координаты, м	
	X	Y
1	2	3
1	481809,99	301930,52
2	481891,83	301971,29
3	481924,53	301991,43
4	481956,52	302028,56
5	481981,65	302053,70
6	482012,48	302070,93
7	481809,71	302366,72
8	481777,51	302310,74
9	481696,36	302248,35
10	481641,82	302212,14
11	481590,77	302185,08
12	481521,83	302101,75
13	481430,21	302028,88
14	481332,04	301975,65
15	481281,86	301933,33
16	481371,74	301810,73
17	481455,95	301713,86
18	481501,26	301769,23
19	481532,68	301817,79
20	481566,34	301845,19
21	481609,79	301863,49
22	481667,48	301876,05
23	481715,47	301883,47
24	481753,08	301894,06
1	481809,99	301930,52

СХЕМА
расположения границ памятника природы
регионального значения «Урочище Куртимас»



1011-00-07/17 2020 041

УТВЕРЖДЕНО
постановлением Правительства
Кабардино-Балкарской Республики
от 12 февраля 2021 г. № 15-ПП

ПОЛОЖЕНИЕ
о памятнике природы регионального значения
«Урочище Эрокко»

I. Общие положения

1.1. В соответствии с Федеральным законом от 14 марта 1995 г. № 33-ФЗ «Об особо охраняемых природных территориях» и постановлением Совета Министров Кабардино-Балкарской Автономной Советской Социалистической Республики от 4 апреля 1978 г. № 180 «Об утверждении ряда ценных природных объектов республики памятниками природы» природный объект естественного происхождения «Урочище Эрокко» является особо охраняемой природной территорией – памятником природы регионального значения.

1.2. Памятник природы «Урочище Эрокко» входит в перечень особо охраняемых природных территорий Кабардино-Балкарской Республики, утвержденный постановлением Правительства Кабардино-Балкарской Республики от 26 февраля 2000 г. № 75 «Об упорядочении организации учета и охраны особо охраняемых природных территорий Кабардино-Балкарской Республики».

1.3. Памятник природы «Урочище Эрокко» создан и функционирует в целях сохранения уникальных, невозполнимых, ценных в экологическом, научном, культурном и эстетическом отношениях природных комплексов.

1.4. Памятник природы «Урочище Эрокко» обеспечивает решение следующих задач:

- сохранение природных комплексов в естественном состоянии;
- восстановление ценных в хозяйственном, научном и культурном отношениях, редких и исчезающих видов растений;
- сохранение мест произрастания с оптимальными экологическими условиями для жизнедеятельности охраняемых видов растений;
- осуществление экологического мониторинга;
- выполнение научно-исследовательских работ по изучению объектов растительного и животного мира;

создание условий для поддержания рекреационного потенциала занятой территории;
экологическое просвещение населения.

II. Сведения о площади, местонахождении и границах памятника природы «Урочище Эрокко»

2.1. Площадь памятника природы «Урочище Эрокко» – 10 га.

2.2. Памятник природы «Урочище Эрокко» расположен на территории Лескенского муниципального района Кабардино-Балкарской Республики, к востоку от села Ерокко на правом берегу реки Лескен.

2.3. Границы памятника природы «Урочище Эрокко».

Северная граница. От южной опушки леса граница идет на северо-восток по юго-восточной опушке леса до северного края лесной поляны.

Восточная граница. От северного края лесной поляны граница поворачивает на юго-восток и идет в общем направлении на юго-запад до пересечения с лесной дорогой.

Южная граница. От места пересечения лесной опушки с лесной дорогой граница поворачивает на юго-запад и идет по лесной дороге до южного края лесной поляны.

Западная граница. От южного края лесной поляны граница поворачивает на северо-запад и идет в общем северо-западном направлении по краю лесокустарниковой растительности до южной опушки леса.

2.4. Границы памятника природы «Урочище Эрокко» обозначаются на местности предупредительными аншлагами и информационными знаками.

2.5. Сведения о характерных точках границ памятника природы и схема расположения границ памятника природы приведены в приложении к настоящему Положению.

III. Организация, осуществляющая управление памятником природы «Урочище Эрокко»

3.1. Управление и контроль деятельности памятника природы «Урочище Эрокко» осуществляет уполномоченный исполнительный орган государственной власти Кабардино-Балкарской Республики в области охраны окружающей среды – Министерство природных ресурсов и экологии Кабардино-Балкарской Республики (далее – Минприроды КБР).

3.2. Обеспечение функционирования, соблюдение режима особой охраны, сохранения и воспроизводства объектов животного и растительного мира в отношении памятника природы «Урочище Эрокко» осуществляет государственное казенное учреждение «Дирекция особо охраняемых природных территорий Кабардино-Балкарской Республики» (далее – ГКУ «Дирекция ООПТ КБР»).

IV. Режим особой охраны памятника природы «Урочище Эрокко»

4.1. На территории памятника природы запрещается всякая деятельность, влекущая за собой нарушение сохранности памятника природы, в том числе:

промысловая, любительская и спортивная охота, лов рыбы и иные виды пользования животным миром, за исключением:

охоты в целях осуществления научно-исследовательской деятельности, образовательной деятельности;

охоты в целях регулирования численности охотничьих ресурсов;

охоты в целях акклиматизации, переселения и гибридизации охотничьих ресурсов;

нахождение на территории памятника природы лиц с оружием (за исключением специально уполномоченных должностных лиц при исполнении ими служебных обязанностей), боеприпасами, взрывчатыми веществами, собаками, ловчими птицами, капканами и другими средствами охоты либо с добытой продукцией охоты, за исключением лиц, имеющих разрешение, выданное администрацией ГКУ «Дирекция ООПТ КБР»;

все виды рубок древесно-кустарниковой растительности, за исключением выборочных санитарных рубок древесных насаждений, пострадавших в результате пожаров, ветровала либо поврежденных вредителями;

добыча воды из поверхностных источников (водоемов, водотоков) или подземных водных горизонтов;

проведение несанкционированных раскопок;

проведение работ по геологической разведке недр, разработке полезных ископаемых;

распашка земель;

строительство зданий, строений, сооружений, дорог, трубопроводов, линий электропередач и иных коммуникаций;

разведение костров вне специально отведенных и оборудованных мест;

выжигание естественной растительности;
применение химических средств защиты растений,
горюче-смазочных материалов и взрывчатых веществ;
разорение муравейников, гнезд, нор и прочих жилищ диких животных;

промышленная заготовка ягод, грибов, лекарственно-технического сырья, древесно-веточных кормов;

движение любых механических транспортных средств вне дорог общего пользования (за исключением случаев проведения поисково-спасательных работ, тушения лесных пожаров), а также мойка автотранспорта;

любые виды загрязнения территории, включая промышленные выбросы, замусоривание территории, захоронение мусора, устройство свалок и скотомогильников.

4.2. Все собственники, владельцы и пользователи земель в границах памятника природы принимают на себя охранные обязательства по обеспечению сохранности природных и историко-культурных объектов.

4.3. Лица, виновные в нарушении установленного режима особой охраны памятника природы, несут ответственность в соответствии с законодательством.

4.4. Режим особой охраны памятника природы учитывается при разработке документов стратегического планирования, землеустроительной документации и водохозяйственных балансов.

V. Режим использования земельных участков памятника природы «Урочище Эрокко»

5.1. Создание памятника природы «Урочище Эрокко» не влечет за собой изъятия земель у собственников, владельцев и пользователей земельных участков.

5.2. Собственники, владельцы и пользователи земельных участков обязаны соблюдать установленный режим памятника природы «Урочище Эрокко».

VI. Допустимые виды использования памятника природы «Урочище Эрокко»

6.1. На территории памятника природы «Урочище Эрокко» допускаются:

пробывание граждан с обязательным соблюдением установленного режима особой охраны;

заготовка и сбор для собственных нужд дикорастущих плодов, ягод, орехов, грибов, других пригодных для употребления в пищу лесных ресурсов, а также недревесных лесных ресурсов, за исключением дикорастущих растений, их плодов и семян, виды которых занесены в Красную книгу Российской Федерации и Красную книгу Кабардино-Балкарской Республики;

фенологические и зоологические наблюдения;

организованный экологический туризм и экскурсии;

проведение выборочных санитарных рубок древесных насаждений, пострадавших в результате пожаров, ветровала либо поврежденных вредителями;

заготовка дров для нужд местного населения при проведении санитарно-оздоровительных мероприятий леса;

проведение противопожарных мероприятий;

проведение биотехнических мероприятий, связанных с регулированием биологической емкости угодий;

сбор ботанических, зоологических, геологических коллекций по специальным разрешениям, выданным в установленном порядке;

проведение научных исследований, мероприятий по экологическому просвещению и природоохранной пропаганде.

6.2. Эколого-просветительская деятельность, осуществляемая на территории памятника природы «Урочище Эрокко», должна быть направлена на воспитание бережного отношения к природе, рационального использования ее богатств.

6.3. На территории памятника природы «Урочище Эрокко» допускается ведение хозяйственной деятельности, не противоречащей целям и задачам, для которых он создан.

6.4. По согласованию с ГКУ «Дирекция ООПТ КБР» допускается:

создание инфраструктуры экологического туризма для обслуживания посетителей памятника природы (возведение гостевых домов, кемпингов, глэмпингов, остановочных пунктов);

создание условий для развития малого и среднего бизнеса, сопутствующего экологическому туризму (организация крестьянско-фермерских хозяйств, традиционных промыслов и ремесел, производства экологически чистых продуктов, сувенирных изделий).

VII. Заключительные положения

7.1. Финансирование памятника природы «Урочище Эрокко» осуществляется за счет средств республиканского бюджета

Кабардино-Балкарской Республики и других не запрещенных
законодательством источников.



1911060.871 20.01.21

ПРИЛОЖЕНИЕ
к Положению о памятнике
регионального значения
«Урочище Эрокко»

ОПИСАНИЕ
местоположения границ памятника природы
регионального значения «Урочище Эрокко»


Сведения о характерных точках границ памятника природы
(Система координат МСК-07)

Обозначение характерных точек границ	Координаты, м	
	X	Y
1	2	3
1	487904,13	292974,13
2	487904,40	293011,85
3	487911,41	293041,57
4	487936,94	293064,20
5	488008,92	293112,03
6	488054,31	293157,51
7	488063,01	293192,28
8	488054,00	293218,89
9	488036,13	293233,39
10	487998,19	293231,80
11	487979,71	293234,42
12	487970,53	293240,50
13	487953,14	293252,36
14	487942,81	293252,45
15	487903,73	293249,28
16	487869,34	293236,92
17	487855,65	293219,22
18	487821,09	293198,69
19	487797,21	293183,16
20	487776,87	293167,78
21	487742,10	293162,25
22	487715,23	293153,61
23	487684,34	293141,58
24	487667,81	293144,26
25	487659,96	293154,44
26	487645,60	293159,62
27	487633,25	293154,94
28	487625,07	293139,08
29	487623,53	293121,15
30	487633,92	293083,81
31	487634,25	293063,94

Обозначение характерных точек границ	Координаты, м	
	X	Y
1	2	3
32	487606,14	293019,97
33	487581,49	293004,00
34	487579,48	292981,63
35	487593,17	292955,42
36	487626,07	292925,19
37	487674,12	292906,94
38	487717,59	292895,88
39	487753,95	292896,67
40	487847,30	292920,02
41	487882,53	292933,37
42	487897,89	292951,91
1	487904,13	292974,13

СХЕМА

**расположения границ памятника природы
регионального значения «Урочище Эрокко»**



[Handwritten signature]
11.01.2017

УТВЕРЖДЕНО
постановлением Правительства
Кабардино-Балкарской Республики
от 12 февраля 2021 г. № 15-ПП

ПОЛОЖЕНИЕ
о памятнике природы регионального значения
«Пойма реки Малка, между селом Куба и станцией Солдатская»

I. Общие положения

1.1. В соответствии с Федеральным законом от 14 марта 1995 г. № 33-ФЗ «Об особо охраняемых природных территориях» и постановлением Совета Министров Кабардино-Балкарской Автономной Советской Социалистической Республики от 4 апреля 1978 г. № 180 «Об утверждении ряда ценных природных объектов республики памятниками природы» природный объект естественного происхождения «Пойма реки Малка, между селом Куба и станцией Солдатская» является особо охраняемой природной территорией – памятником природы регионального значения.

1.2. Памятник природы «Пойма реки Малка, между селом Куба и станцией Солдатская» входит в перечень особо охраняемых природных территорий Кабардино-Балкарской Республики, утвержденный постановлением Правительства Кабардино-Балкарской Республики от 26 февраля 2000 г. № 75 «Об упорядочении организации учета и охраны особо охраняемых природных территорий Кабардино-Балкарской Республики».

1.3. Памятник природы «Пойма реки Малка, между селом Куба и станцией Солдатская» создан и функционирует в целях сохранения уникальных, невозполнимых, ценных в экологическом, научном, культурном и эстетическом отношении природных комплексов.

1.4. Памятник природы «Пойма реки Малка, между селом Куба и станцией Солдатская» обеспечивает решение следующих задач:

- сохранение природных комплексов в естественном состоянии;
- восстановление ценных в хозяйственном, научном и культурном отношениях, редких и исчезающих видов растений;
- сохранение мест произрастания с оптимальными экологическими условиями для жизнедеятельности охраняемых видов растений;
- осуществление экологического мониторинга;
- выполнение научно-исследовательских работ по изучению объектов растительного и животного мира;

создание условий для поддержания рекреационного потенциала занятой территории;
экологическое просвещение населения.

II. Сведения о площади, местонахождении
и границах памятника природы
«Пойма реки Малка, между селом Куба и станицей Солдатская»

2.1. Площадь памятника природы «Пойма реки Малка, между селом Куба и станицей Солдатская» – 80 га.

2.2. Памятник природы «Пойма реки Малка, между селом Куба и станицей Солдатская» расположен на территории Прохладненского муниципального района Кабардино-Балкарской Республики, на границе со Ставропольским краем, занимает пойму по правому берегу реки Малка, севернее села Псыхурей Баксанского муниципального района.

2.3. Границы памятника природы «Пойма реки Малка, между селом Куба и станицей Солдатская».

Северная граница. От островка с небольшим лесным массивом, севернее молочного комплекса села Псыхурей, граница идет на северо-восток по фарватеру реки Малка до самой широкой части поймы реки Малка.

Восточная граница. От самой широкой части поймы реки Малка, граница поворачивает на юго-восток и идет по фарватеру реки Малка до места сужения реки Малка в лесном массиве.

Южная граница. От места сужения реки Малка в лесном массиве граница поворачивает на юго-запад, пересекает реку Малка, поворачивает на северо-запад и идет по правому берегу реки Малка против течения до места пересечения с гравийной дорогой.

Западная граница. От места пересечения реки с гравийной дорогой граница поворачивает на северо-запад и идет до начала пойменных лесов, где поворачивает на северо-восток и идет до островка с небольшим лесным массивом севернее молочного комплекса села Псыхурей.

2.4. Границы памятника природы «Пойма реки Малка, между селом Куба и станицей Солдатская» обозначаются на местности предупредительными аншлагами и информационными знаками.

2.5. Сведения о характерных точках границ памятника природы и схема расположения границ памятника природы приведены в приложении к настоящему Положению.

III. Организация, осуществляющая управление памятником природы «Пойма реки Малка, между селом Куба и станицей Солдатская»

3.1. Управление и контроль деятельности памятника природы «Пойма реки Малка, между селом Куба и станицей Солдатская» осуществляет уполномоченный исполнительный орган государственной власти Кабардино-Балкарской Республики в области охраны окружающей среды – Министерство природных ресурсов и экологии Кабардино-Балкарской Республики (далее – Минприроды КБР).

3.2. Обеспечение функционирования, соблюдение режима особой охраны, сохранения и воспроизводства объектов животного и растительного мира в отношении памятника природы «Пойма реки Малка, между селом Куба и станицей Солдатская» осуществляет государственное казенное учреждение «Дирекция особо охраняемых природных территорий Кабардино-Балкарской Республики» (далее – ГКУ «Дирекция ООПТ КБР»).

IV. Режим особой охраны памятника природы «Пойма реки Малка, между селом Куба и станицей Солдатская»

4.1. На территории памятника природы запрещается всякая деятельность, влекущая за собой нарушение сохранности памятника природы, в том числе:

промысловая, любительская и спортивная охота, лов рыбы и иные виды пользования животным миром, за исключением:

охоты в целях осуществления научно-исследовательской деятельности, образовательной деятельности;

охоты в целях регулирования численности охотничьих ресурсов;

охоты в целях акклиматизации, переселения и гибридизации охотничьих ресурсов;

нахождение на территории памятника природы лиц с оружием (за исключением специально уполномоченных должностных лиц при исполнении ими служебных обязанностей), боеприпасами, взрывчатыми веществами, собаками, ловчими птицами, капканами и другими средствами охоты либо с добытой продукцией охоты, за исключением лиц, имеющих разрешение, выданное администрацией ГКУ «Дирекция ООПТ КБР»;

все виды рубок древесно-кустарниковой растительности, за исключением выборочных санитарных рубок древесных насаждений,

пострадавших в результате пожаров, ветровала либо поврежденных вредителями;

добыча воды из поверхностных источников (водоемов, водотоков) или подземных водных горизонтов;

проведение несанкционированных раскопок;

проведение работ по геологической разведке недр, разработке полезных ископаемых;

распашка земель;

строительство зданий, строений, сооружений, дорог, трубопроводов, линий электропередач и иных коммуникаций;

разведение костров вне специально отведенных и оборудованных мест;

выжигание естественной растительности;

применение химических средств защиты растений, горюче-смазочных материалов и взрывчатых веществ;

разорение муравейников, гнезд, нор и прочих жилищ диких животных;

промышленная заготовка ягод, грибов, лекарственно-технического сырья, древесно-веточных кормов;

движение любых механических транспортных средств вне дорог общего пользования (за исключением случаев проведения поисково-спасательных работ, тушения лесных пожаров), а также мойка автотранспорта;

любые виды загрязнения территории, включая промышленные выбросы, замусоривание территории, захоронение мусора, устройство свалок и скотомогильников.

4.2. Все собственники, владельцы и пользователи земель в границах памятника природы принимают на себя охранные обязательства по обеспечению сохранности природных и историко-культурных объектов.

4.3. Лица, виновные в нарушении установленного режима особой охраны памятника природы, несут ответственность в соответствии с законодательством.

4.4. Режим особой охраны памятника природы учитывается при разработке документов стратегического планирования, землеустроительной документации и водохозяйственных балансов.

V. Режим использования земельных участков памятника природы «Пойма реки Малка, между селом Куба и станицей Солдатская»

5.1. Создание памятника природы «Пойма реки Малка, между селом Куба и станицей Солдатская» не влечет за собой изъятия земель у собственников, владельцев и пользователей земельных участков.

5.2. Собственники, владельцы и пользователи земельных участков обязаны соблюдать установленный режим памятника природы «Пойма реки Малка, между селом Куба и станицей Солдатская».

VI. Допустимые виды использования памятника природы «Пойма реки Малка, между селом Куба и станицей Солдатская»

6.1. На территории памятника природы «Пойма реки Малка, между селом Куба и станицей Солдатская» допускаются:

 пребывание граждан с обязательным соблюдением установленного режима особой охраны;

 заготовка и сбор для собственных нужд дикорастущих плодов, ягод, орехов, грибов, других пригодных для употребления в пищу лесных ресурсов, а также недревесных лесных ресурсов, за исключением дикорастущих растений, их плодов и семян, виды которых занесены в Красную книгу Российской Федерации и Красную книгу Кабардино-Балкарской Республики;

 фенологические и зоологические наблюдения;

 организованный экологический туризм и экскурсии;

 проведение выборочных санитарных рубок древесных насаждений, пострадавших в результате пожаров, ветровала либо поврежденных вредителями;

 заготовка дров для нужд местного населения при проведении санитарно-оздоровительных мероприятий леса;

 проведение противопожарных мероприятий;

 проведение биотехнических мероприятий, связанных с регулированием биологической емкости угодий;

 сбор ботанических, зоологических, геологических коллекций по специальным разрешениям, выданным в установленном порядке;

 проведение научных исследований, мероприятий по экологическому просвещению и природоохранной пропаганде.

6.2. Эколого-просветительская деятельность, осуществляемая на территории памятника природы «Пойма реки Малка, между селом Куба и станицей Солдатская», должна быть направлена на воспитание бережного отношения к природе, рационального использования ее богатств.

6.3. На территории памятника природы «Пойма реки Малка, между селом Куба и станицей Солдатская» допускается ведение

ПРИЛОЖЕНИЕ
к Положению о памятнике природы
регионального значения
«Пойма реки Малка между селом
Куба и станицей Солдатская»

ОПИСАНИЕ
местоположения границ памятника природы регионального
значения
«Пойма реки Малка между селом Куба и станицей Солдатская»

Сведения о характерных точках границ памятника природы
(Система координат МСК-07)

Обозначение характерных точек границ	Координаты, м	
	X	Y
1	2	3
1	545929,84	266842,23
2	545922,56	266920,51
3	545914,80	267037,98
4	545918,99	267112,02
5	545897,09	267129,25
6	545874,27	267146,02
7	545875,20	267175,34
8	545895,23	267209,36
9	545888,94	267241,72
10	545917,74	267333,86
11	545987,83	267438,96
12	546097,71	267591,08
13	546123,98	267767,48
14	546063,73	267938,16
15	546081,43	268156,46
16	545709,23	268920,96
17	545656,03	269081,66
18	545642,16	269142,34
19	545621,84	269167,21
20	545607,77	269208,22
21	545619,72	269299,25
22	545549,93	269511,86
23	545487,64	269709,46
24	545449,87	269699,91
25	545434,98	269673,70
26	545433,66	269646,40
27	545446,50	269593,68
28	545487,37	269477,13
29	545499,77	269386,36

Обозначение характерных точек границ	Координаты, м	
	X	Y
1	2	3
30	545532,27	269354,08
31	545539,76	269328,55
32	545524,82	269293,33
33	545543,39	269230,86
34	545537,34	269180,84
35	545555,12	269144,35
36	545558,47	269128,90
37	545589,74	269019,40
38	545600,52	269011,86
39	545609,00	268944,92
40	545645,64	268921,98
41	545679,09	268892,92
42	545694,80	268820,18
43	545669,71	268775,22
44	545661,72	268720,85
45	545620,86	268670,14
46	545593,79	268627,18
47	545589,66	268591,86
48	545606,97	268542,72
49	545616,87	268476,43
50	545630,59	268431,58
51	545631,99	268398,27
52	545653,54	268348,73
53	545660,26	268339,21
54	545658,86	268307,31
55	545672,85	268277,64
56	545688,52	268260,85
57	545700,00	268217,47
58	545692,72	268200,40
59	545692,72	268178,85
60	545670,05	268143,58
61	545677,61	268107,20
62	545699,72	268039,47
63	545698,88	268017,36
64	545712,60	267989,09
65	545711,48	267979,86
66	545715,68	267938,71
67	545725,19	267906,80
68	545714,56	267867,06
69	545714,00	267833,76
70	545718,19	267791,22
71	545737,79	267725,73
72	545736,67	267697,18
73	545748,98	267671,99

Обозначение характерных точек границ	Координаты, м	
	X	Y
1	2	3
74	545755,14	267644,56
75	545748,42	267632,25
76	545736,94	267623,01
77	545736,66	267592,23
78	545742,26	267566,48
79	545767,17	267519,73
80	545782,28	267483,07
81	545790,48	267440,55
82	545816,99	267411,98
83	545841,99	267345,01
84	545855,33	267308,43
85	545848,61	267284,07
86	545794,88	267212,06
87	545790,20	267113,44
88	545781,24	267071,19
89	545801,93	267023,64
90	545791,80	266994,58
91	545800,61	266972,13
92	545827,90	266950,12
93	545837,15	266910,94
94	545871,42	266871,80
95	545873,35	266842,48
96	545911,05	266768,30
97	545886,06	266651,55
98	545867,78	266614,05
99	545836,70	266541,13
100	545841,55	266510,31
101	545840,36	266447,80
102	545785,64	266402,01
103	545769,79	266361,51
104	545776,39	266302,08
105	545751,35	266251,90
106	545718,33	266234,54
107	545663,58	266231,41
108	545602,38	266176,82
109	545568,04	266110,79
110	545578,95	266079,49
111	545568,92	266013,93
112	545494,97	265955,38
113	545455,78	265898,15
114	545462,61	265806,80
115	545424,74	265728,52
116	545394,70	265724,91
117	545318,55	265569,31

Обозначение характерных точек границ	Координаты, м	
	X	Y
1	2	3
118	545300,47	265422,33
119	545276,96	265410,02
120	545276,94	265389,21
121	545297,82	265335,85
122	545289,31	265302,28
123	545295,04	265275,54
124	545299,33	265247,25
125	545309,77	265213,79
126	545310,23	265181,43
127	545318,53	265148,63
128	545339,23	265113,85
129	545360,80	265088,32
130	545372,24	265071,59
131	545376,65	265051,78
132	545392,06	265027,12
133	545394,26	265009,95
134	545408,34	264954,04
135	545420,13	264930,28
136	545442,14	264877,45
137	545466,79	264842,23
138	545486,60	264821,09
139	545537,45	264801,28
140	545600,22	264915,33
141	545601,53	264946,56
142	545531,43	265158,66
143	545509,98	265414,51
144	545454,10	265440,50
145	545443,80	265487,84
146	545460,58	265556,14
147	545452,79	265607,92
148	545491,08	265668,73
149	545504,13	265728,96
150	545533,34	265785,46
151	545637,54	265873,06
152	545638,43	265940,16
153	545834,04	266380,08
1	545929,84	266842,23

СХЕМА

расположения границ памятника природы регионального значения
«Пойма реки Малка между селом Куба и станицей Солдатская»



[Handwritten signature]
Солдатская ст. 21.01

УТВЕРЖДЕНО
постановлением Правительства
Кабардино-Балкарской Республики
от 12 февраля 2021 г. № 15-ПП

ПОЛОЖЕНИЕ
о памятнике природы регионального значения
«Дуб А.С. Пушкина»

I. Общие положения

1.1. В соответствии с Федеральным законом от 14 марта 1995 г. № 33-ФЗ «Об особо охраняемых природных территориях» и постановлением Совета Министров Кабардино-Балкарской Автономной Советской Социалистической Республики от 4 апреля 1978 г. № 180 «Об утверждении ряда ценных природных объектов республики памятниками природы» природный объект естественного происхождения «Дуб А.С. Пушкина» является особо охраняемой природной территорией – памятником природы регионального значения.

1.2. Памятник природы «Дуб А.С. Пушкина» является историко-мемориальным объектом.

1.3. Памятник природы «Дуб А.С. Пушкина» входит в перечень особо охраняемых природных территорий Кабардино-Балкарской Республики, утвержденный постановлением Правительства Кабардино-Балкарской Республики от 26 февраля 2000 г. № 75 «Об упорядочении организации учета и охраны особо охраняемых природных территорий Кабардино-Балкарской Республики».

1.4. Памятник природы «Дуб А.С. Пушкина» создан и функционирует в целях сохранения уникальных, невозполнимых, ценных в экологическом, научном, культурном и эстетическом отношении природных комплексов. Представляет собой единичное трехвековое дерево, художественно оформленное по мотивам стихов великого русского поэта.

1.5. Памятник природы «Дуб А.С. Пушкина» обеспечивает решение следующих задач:

- сохранение природных комплексов в естественном состоянии;
- восстановление ценных в хозяйственном, научном и культурном отношениях, редких и исчезающих видов растений;
- сохранение мест произрастания с оптимальными экологическими условиями для жизнедеятельности охраняемых видов растений;

осуществление экологического мониторинга;
выполнение научно-исследовательских работ по изучению объектов растительного и животного мира;
создание условий для поддержания рекреационного потенциала занятой территории;
экологическое просвещение населения.

II. Сведения о площади, местонахождении и границах памятника природы «Дуб А.С. Пушкина»

2.1. Площадь памятника природы «Дуб А.С. Пушкина» – 0,03 га.

2.2. Памятник природы «Дуб А.С. Пушкина» расположен на территории Кабардино-Балкарской Республики, в городе Майском, на улице Советской, в сквере между домом № 45 и перроном железной дороги.

2.3. Границы памятника природы «Дуб А.С. Пушкина».

Северная граница. От начала аллеи, идущей по скверу через фонтан до перрона железнодорожной станции, граница идет на юго-восток по бордюру до угла проезжей части, далее поворачивает на северо-восток и идет до проезда на перрон. Далее граница поворачивает на восток и идет до перрона.

Восточная граница. От места примыкания проезжей части к перрону железной дороги, граница поворачивает на юг и идет до аллеи, идущей от перрона железной дороги к фонтану.

Южная граница. От места примыкания аллеи, идущей от перрона железной дороги к фонтану, граница поворачивает на северо-запад и идет до второго радиуса.

Западная граница. От места пересечения второго радиуса и аллеи, идущей по скверу через фонтан к проезжей части, граница поворачивает на северо-запад и в общем северо-западном направлении идет до начала аллеи к фонтану.

2.4. Границы памятника природы «Дуб А.С. Пушкина» обозначаются на местности предупредительными аншлагами и информационными знаками.

2.5. Сведения о характерных точках границ памятника природы и схема расположения границ памятника природы приведены в приложении к настоящему Положению.

III. Организация, осуществляющая управление памятником природы «Дуб А.С. Пушкина»

3.1. Управление и контроль деятельности памятника природы

«Дуб А.С. Пушкина» осуществляет уполномоченный исполнительный орган государственной власти Кабардино-Балкарской Республики в области охраны окружающей среды – Министерство природных ресурсов и экологии Кабардино-Балкарской Республики (далее – Минприроды КБР).

3.2. Обеспечение функционирования, соблюдение режима особой охраны, сохранения и воспроизводства объектов животного и растительного мира в отношении памятника природы «Дуб А.С. Пушкина» осуществляет государственное казенное учреждение «Дирекция особо охраняемых природных территорий Кабардино-Балкарской Республики» (далее – ГКУ «Дирекция ООПТ КБР»).

IV. Режим особой охраны памятника природы «Дуб А.С. Пушкина»

4.1. На территории памятника природы «Дуб А.С. Пушкина» запрещается всякая деятельность, влекущая за собой нарушение сохранности памятника природы, в том числе:

все виды рубок древесно-кустарниковой растительности, за исключением выборочных санитарных рубок древесных насаждений, пострадавших в результате пожаров, ветровала либо поврежденных вредителями;

проведение несанкционированных раскопок;

проведение работ по геологической разведке недр, разработке полезных ископаемых;

сенокосение и выпас скота, заготовка древесно-веточных кормов;

распашка земель;

строительство зданий, строений, сооружений, дорог, трубопроводов, линий электропередач и иных коммуникаций;

разведение костров вне специально отведенных и оборудованных мест;

выжигание естественной растительности;

применение химических средств защиты растений, горюче-смазочных материалов и взрывчатых веществ;

разорение муравейников, гнезд, нор и прочих жилищ диких животных;

промышленная заготовка ягод, грибов, лекарственно-технического сырья, древесно-веточных кормов;

движение любых механических транспортных средств вне дорог общего пользования (за исключением случаев проведения

поисково-спасательных работ, тушения лесных пожаров), а также мойка автотранспорта;

любые виды загрязнения территории, включая промышленные выбросы, замусоривание территории, захоронение мусора, устройство свалок и скотомогильников.

4.2. Все собственники, владельцы и пользователи земель в границах памятника природы «Дуб А.С. Пушкина» принимают на себя охранные обязательства по обеспечению сохранности природных и историко-культурных объектов.

4.3. Лица, виновные в нарушении установленного режима особой охраны памятника природы «Дуб А.С. Пушкина», несут ответственность в соответствии с законодательством.

4.4. Режим особой охраны памятника природы «Дуб А.С. Пушкина» учитывается при разработке документов стратегического планирования, землеустроительной документации и водохозяйственных балансов.

V. Режим использования земельных участков памятника природы «Дуб А.С. Пушкина»

5.1. Создание памятника природы «Дуб А.С. Пушкина» не влечет за собой изъятия земель у собственников, владельцев и пользователей земельных участков.

5.2. Собственники, владельцы и пользователи земельных участков обязаны соблюдать установленный режим памятника природы «Дуб А.С. Пушкина».

VI. Допустимые виды использования памятника природы «Дуб А.С. Пушкина»

6.1. На территории памятника природы «Дуб А.С. Пушкина» допускаются:

пребывание граждан с обязательным соблюдением установленного режима особой охраны;

заготовка и сбор для собственных нужд дикорастущих плодов, ягод, орехов, грибов, других пригодных для употребления в пищу лесных ресурсов, а также недревесных лесных ресурсов, за исключением дикорастущих растений, их плодов и семян, виды которых занесены в Красную книгу Российской Федерации и Красную книгу Кабардино-Балкарской Республики;

фенологические и зоологические наблюдения;

организованный экологический туризм и экскурсии;

проведение выборочных санитарных рубок древесных насаждений, пострадавших в результате пожаров, ветровала либо поврежденных вредителями;

заготовка дров для нужд местного населения при проведении санитарно-оздоровительных мероприятий леса;

проведение противопожарных мероприятий;

проведение биотехнических мероприятий, связанных с регулированием биологической емкости угодий;

сбор ботанических, зоологических, геологических коллекций по специальным разрешениям, выданным в установленном порядке;

проведение научных исследований, мероприятий по экологическому просвещению и природоохранной пропаганде.

6.2. Эколого-просветительская деятельность, осуществляемая на территории памятника природы «Дуб А.С. Пушкина», должна быть направлена на воспитание бережного отношения к природе, рационального использования ее богатств.

6.3. На территории памятника природы «Дуб А.С. Пушкина» допускается ведение хозяйственной деятельности, не противоречащей целям и задачам, для которых он создан.

VII. Заключительные положения

7.1. Финансирование памятника природы «Дуб А.С. Пушкина» осуществляется за счет средств республиканского бюджета Кабардино-Балкарской Республики и других не запрещенных законодательством источников.



Ильмаев У. П. 20.01.20


ПРИЛОЖЕНИЕ
к Положению о памятнике природы
регионального значения
«Дуб А.С. Пушкина»

ОПИСАНИЕ
местоположения границ памятника природы
регионального значения «Дуб А.С. Пушкина»

Сведения о характерных точках границ памятника природы
(Система координат МСК-07)

Обозначение характерных точек границ	Координаты, м	
	X	Y
1	2	3
1	521032,06	306758,35
2	521026,03	306778,30
3	521044,26	306783,32
4	521043,50	306812,23
5	520972,82	306810,44
6	520976,94	306788,92
7	520981,11	306778,73
8	520984,41	306772,27
9	520988,86	306767,82
10	520996,46	306762,23
11	521002,78	306758,92
12	521012,25	306757,06
13	521022,44	306756,91
14	521029,19	306757,92
1	521032,06	306758,35

СХЕМА
расположения границ памятника природы
регионального значения «Дуб А.С. Пушкина»



Handwritten signature and date:
1914-1927 П.А.Д. 01.2